

УТВЕРЖДАЮ:

Должность Заместитель директора департамента
начальник отдела организации
охраны, защиты и воспроизводства
лесов департамента лесного хозяйства
министерства природных ресурсов
и экологии Тульской области

Ф.И.О.

Р. Т. Вавруш

Дата

2.02.2018



Акт

лесопатологического обследования № 155

лесных насаждений Ясногорского лесничества (лесопарка)
Тульской области (субъект Российской Федерации)

Способ лесопатологического обследования:

1. Визуальный
2. Инструментальный

V

Место проверки

Участковое лесничество	Урочище (дача)	Квартал (кварталы)	Выдел (выделы)	Площадь, га
Иваньковское	Картасеньевская	135	1	8.7
Иваньковское	Картасеньевская	134	26	33.7
Иваньковское	Картасеньевская	148	10	34.5
Народное	Красноворотское	5	16	2.3
Народное	Красноворотское	5	18	1.2
Народное	Ясногорское	9	9	13.5
Народное	Ясногорское	10	3	9.1
Народное	Ясногорское	21	16	0.7
Народное	Ясногорское	45	5	0.9
Народное	Ясногорское	45	15	1.1
Народное	Ясногорское	45	16	3.3
Народное	Ясногорское	66	4	7.4
Народное	Ясногорское	77	1	6.8
Народное	Ясногорское	78	31	6.7
Народное	Народная	2	8	4.9
Народное	Народная	3	4	5
Народное	Народная	8	2	9
Народное	Народная	16	4	3.2
Народное	Народная	56	11	9.8
Народное	Народная	64	7	11
Народное	Народная	75	11	5.4
Народное	Народная	82	6	3.2
Народное	Народная	94	7	0.2
Народное	Народная	94	8	0.4
Народное	Народная	94	18	9.4
Народное	Народная	94	28	4
Народное	Народная	94	29	3.2
Народное	Народная	95	27	6.4
Народное	Народная	98	1	4.9
Народное	Народная	98	5	5.5

Лесопатологическое обследование проведено на общей площади 215.4 га.

1. Визуальное лесопатологическое обследование.*

Наземное

V

Дистанционное

1.1. На площади 215.4 га фактическая таксационная характеристика лесного насаждения соответствует (не соответствует) таксационному описанию (нужное подчеркнуть).

Причины несоответствия _____

Список участков с выявленными несоответствиями приведен в приложении 1 к настоящему Акту.

1.2. Лесные насаждения с нарушенной и утраченной устойчивостью выявлены на площади 4.9 га:

Участковое лесничество	Урочище (дача)	Площадь, га		Причина ослабления (гибели)
		с нарушенной устойчивостью	утраченно й	
Народное	Народная	4.9		
Итого		4.9		

Состояние обследованных лесных насаждений приведено в приложениях 1.1-1.4 к Акту в зависимости от метода проведения ЛПО.

1.3. В обследованных лесных участках прогнозируется:

Прогноз	Площадь, га
Ослабление лесных насаждений	4.9
Усыхание лесных насаждений различной степени	
Развитие очагов вредных организмов	

1.4. Обнаружено загрязнение лесного участка отходами и выбросами:

Промышленными _____

Бытовыми _____

Вид загрязнения	Размеры загрязнения			Объем, кубм	Площадь загрязнения
	длина, м	ширина, м	высота, м		

ЗАКЛЮЧЕНИЕ

Оценка текущего санитарного и лесопатологического состояния лесных насаждений, назначенные профилактические мероприятия по защите лесов, агитационные мероприятия:

На площади 4,9 га насаждение с нарушенной устойчивостью под действием очага короеда-типографа, необходим надзор за санитарным и лесопатологическим состоянием.

На площади 210.5 га насаждения здоровые и проведения мероприятий не требуется

Дата проведения обследований: 18.09.2017 г

Исполнитель работ по проведению лесопатологического обследования:

ФИО

Бутусова Е.А.

Подпись

Бутусова Е.А.

*Раздел включается в акт, в случае проведения лесопатологического обследования визуальным способом.

Приложение Г.1

к акту лесопатологического обследования

Результаты проведения лесопатологического обследования лесных насаждений за август 2017 г.

Субъект Российской Федерации
Участковое лесничество

(месяц)
Тульская область
Народное

Лесничество (лесопарк)
Урочища (лесная дача)

Ясногорское
Краснозоротское

Номер квартала	Номер выдела	Площадь выдела, га	Целевое назначение	Категория защитных лесов	Номер лесопатологического выдела	Площадь лесопатологического выдела	Номер лесопатологического участка	Таксационная характеристика лесного участка, кв. м										Число деревьев на участке	Распределение деревьев по категориям состояния, % от										Признаки повреждения	Домовые повреждения	Причина повреждения	Площадь, подлежащая обследованию, га	Наименование участка				
								состав	порода	возраст	средняя высота, м	средний диаметр, см	тип леса	полнота	бонитет	категория, кв. м	без признаков ослабления		ослабленные	сильно ослабленные	умершие	свежие сухостой	старый сухостой	свежий ветровал	старый ветровал	свежий ветровал	старый ветровал	свежие бурелом						старый бурелом	валявшиеся деревья		
1	2	3	4	5	6	7	8	9	10	11	12	13	14	15	16	17	18	19	20	21	22	23	24	25	26	27	28	29	30	31	32	33	34				
							8	ДН	100	23	44						89	7	3									206	1	821							
5	16	2,3					2	Б	100	26	36	0,4	3	130			89	8	1		1						206	2	821								
							8	ДН	100	23	40							91	5	2		1						206	2	821							
5	18	1,2					2	Б	100	26	36	0,4	3	140			89	6	3		1							206	2	821							
Итого		3,5																																			

Показатели, не соответствующие таксационному описанию отмечаются "ч".
Исполнитель работ по проведению лесопатологического обследования:

ФИО Бугусова Е.А.

Дата составления документа

18.08.2017

Подпись

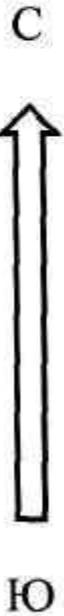
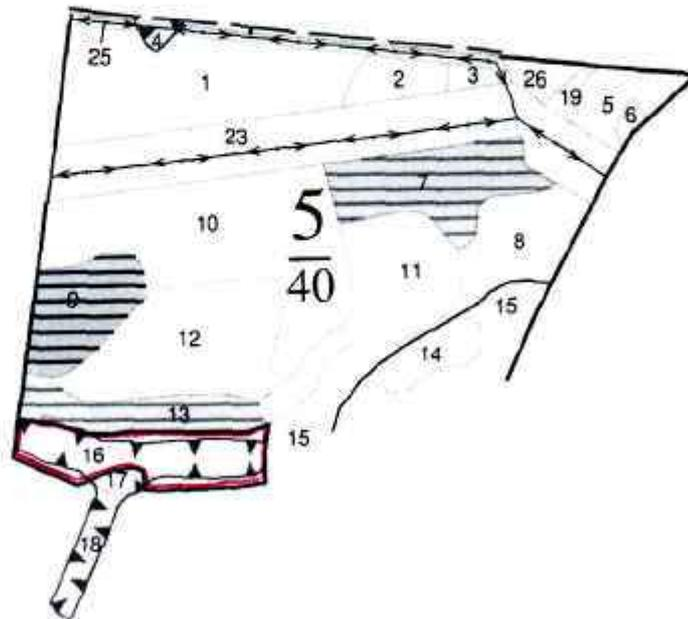
Бугусова Е.А.

8(487)341-89-27

Телефон

Абрис участка

М 1:10000



N выдела	Ленты (круговой площадки) перече́та				
	Сплошной перече́т	Длина, м	Ширина, м	Радиус, м	Площадь, га
16					

Номера точек	Координаты	Румбы линий	Длина, м

Условные обозначения: границы выдела, СОМ -

Обследуемая площадь - 2,3 га

Исполнитель работ по проведению лесопатологического обследования:

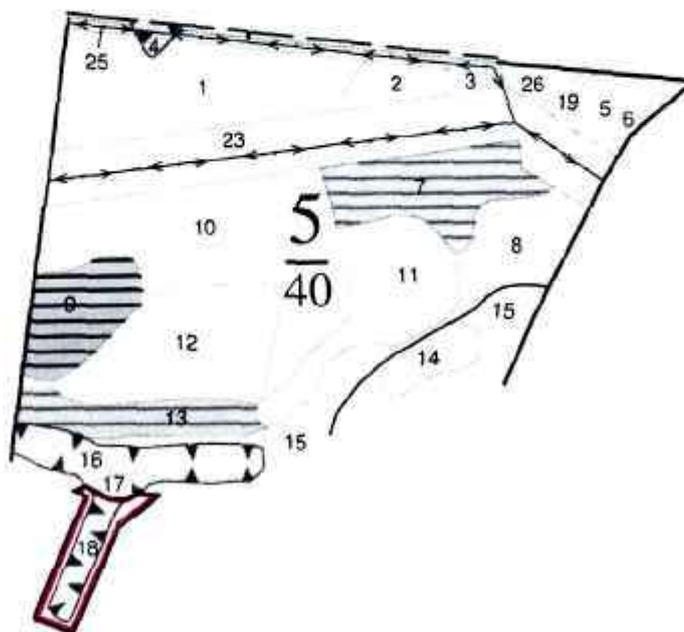
ФИО Бутусова Е.А.

Подпись

Дата составления документа 29.01.2018 Телефон 8(4872)41-89-27

Абрис участка

М 1:10000



N выдела	Ленты (круговой площадки) перечета				
	Сплошной перечет	Длина, м	Ширина, м	Радиус, м	Площадь, га
18					

Номера точек	Координаты	Румбы линий	Длина, м

Условные обозначения: границы выдела, ССМ - 

Обследуемая площадь - 1,2 га

Исполнитель работ по проведению лесопатологического обследования:

ФИО Бутусова Е.А.

Подпись 

Дата составления документа 29.01.2018 Телефон 8(4872)41-89-27

Приложение 1.1
к акту лесопатологического обследования
Результаты проведения лесопатологического обследования лесных насаждений за сентябрь 2017 г.

Субъект Российской Федерации
Участковое лесничество

Тульская область
Иваньковское

Лесничество (лесопарк)
Урочища (лесная дача)

Ясногорское
Картасеньевская

1	2	3	4	5	6	7	Таксационная характеристика лесного насаждения								Распределение деревьев по категориям состояния, % от запаса										31	32	33	34							
							8	9	10	11	12	13	14	15	16	17	18	19	20	21	22	23	24	25					26	27	28	29	30		
Номер квартала	Номер выдела	Площадь выдела, га	Целевое назначение лесов	Категория защитных лесов	Номер лесопатологического выдела	Площадь лесопатологического выдела, га	состав	порода	возраст	средняя высота, м	средний диаметр, см	тип леса	полнота	бонитет	запас, куб. м/га	Число деревьев на пробе, шт.	без признаков ослабления	ослабленные	сильно ослабленные	усыхающие	свежий сухой	старый сухой	свежий ветровал	старый ветровал	свежий бурелом	старый бурелом	аварийные деревья	Признаки повреждения деревьев	Доля поврежденных деревьев, %	Причина ослабления, повреждения	Поджиг рубки, %	Назначенные мероприятия			
135	1	8,7	защитные	лес, неопасное			5	Д	113	25	32	ДКЛСН	0,5	2	230		81	7	3									206	9	821					
134	26	33,7	защитные	лес, неопасное или историческое значение			5	Б		27	36	ДКЛСН					91	5	3			1					206	1	821						
148	10	34,5	защитные	лес, неопасное историческое значение			4	Д	70	21	24	ДКЛСН	0,6	2	260		86	5	3			1	5				206	6	821						
			защитные	лес, неопасное историческое значение			6	Б	70	27	26	ДКЛСН					90	5	2			1	2				206	3	821						
			защитные	лес, неопасное историческое значение			4	Д	110	25	36	ДКЛСН					88	5	4			1	2				206	3	821						
			защитные	лес, неопасное историческое значение			1	Я	110	25	36	ДКЛСН					89	6	2			2	1				206	3	821						
			защитные	лес, неопасное историческое значение			2	ЛП	110	25	32	ДКЛСН	0,6	2	260		97	2				1	1				206	1	821						
			защитные	лес, неопасное историческое значение			2	Б	110	25	32	ДКЛСН					87	6	5			2	2				206	1	821						
			защитные	лес, неопасное историческое значение			1	ОС	110	25	36	ДКЛСН					86	6	6			2	2				206	2	821						
		76,9																																	

Показатели, не соответствующие таксационному описанию отмечаются "*".

Исполнитель работ по проведению лесопатологического обследования:

ФИО Бутусова Е.А.

Дата составления документа 29.01.2018

Подпись

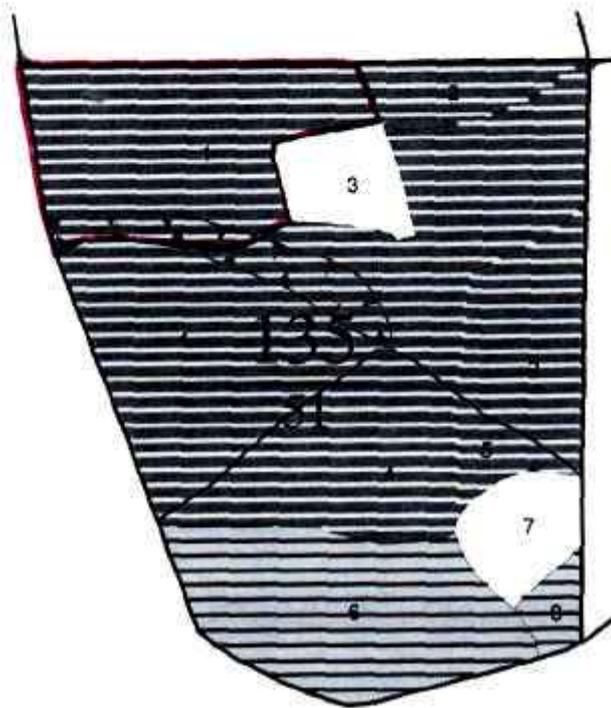
Е.А. Бутусова

Телефон

8(4872)41-89-27

Абрис участка

М 1:10000



N выдела	Ленты (круговой площадки) перече́та				
	Сплошной пере́чет	Длина, м	Ширина, м	Радиус, м	Площадь, га
1					

Номера точек	Координаты	Румбы линий	Длина, м

Условные обозначения: границы выдела, СОМ –

Обследуемая площадь – 8,7 га

Исполнитель работ по проведению лесопатологического обследования:

ФИО Бугусова Е.А.

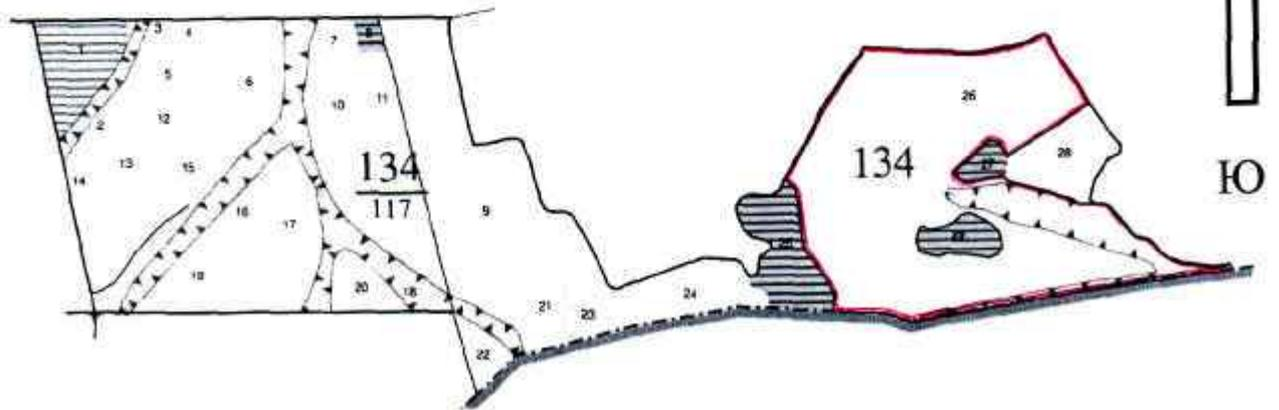
Подпись Бугусова Е.А.

Дата составления документа 29.01.18

Телефон 8(4872)41-89-27

Абрис участка

М 1:10000



N выдела	Ленты (круговой площадки) перечета				
	Сплошной перечет	Длина, м	Ширина, м	Радиус, м	Площадь, га
26					

Номера точек	Координаты	Румбы линий	Длина, м

Условные обозначения: границы выдела, COM -

Обследуемая площадь - 33,7 га

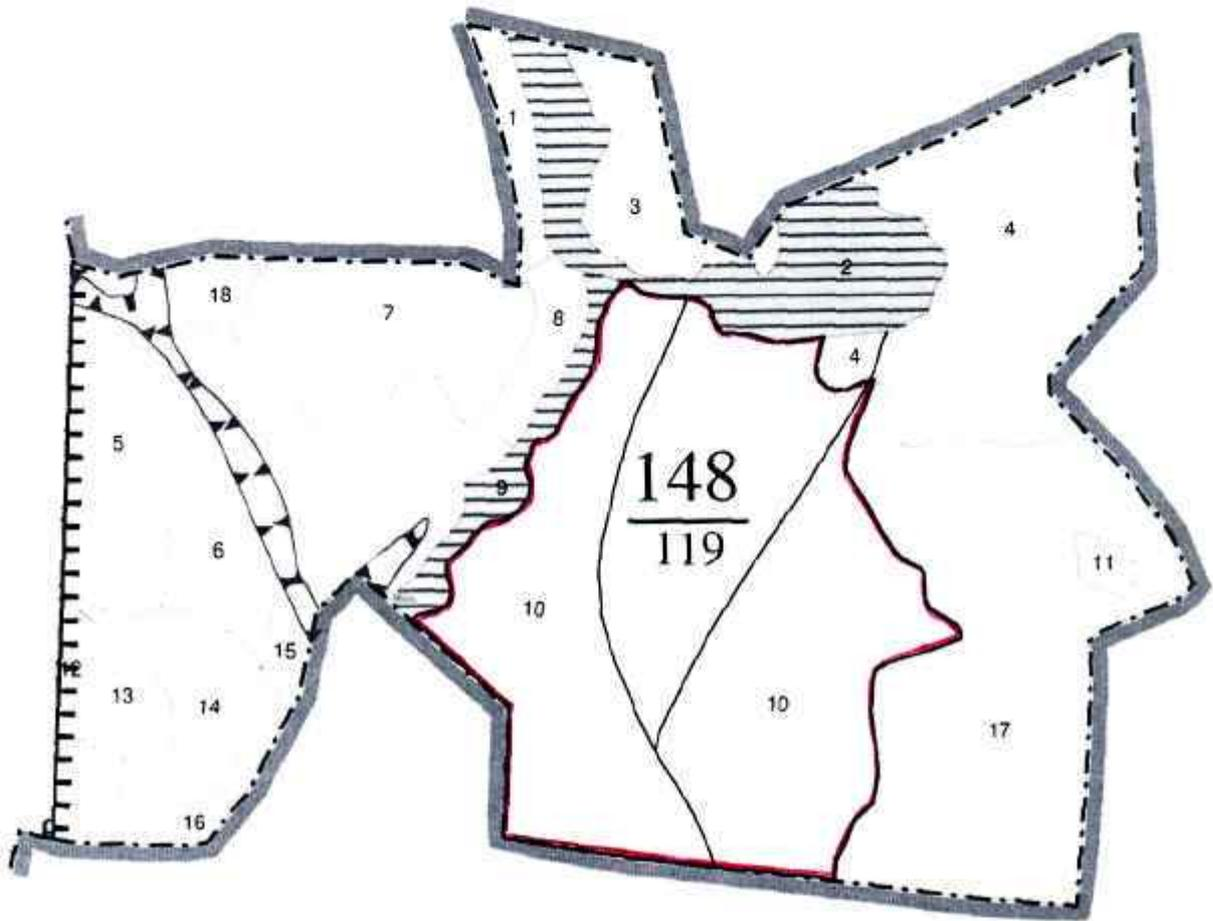
Исполнитель работ по проведению лесопатологического обследования:

ФИО Бугусова Е.А. Подпись Бугусова Е.А.

Дата составления документа 29.01.18 Телефон 8(4872)41-89-27

Абрис участка

М 1:10000



N выдела	Ленты (круговой площадки) перечета				
	Сплошной перечет	Длина, м	Ширина, м	Радиус, м	Площадь, га
10					

Номера точек	Координаты	Румбы линий	Длина, м

Условные обозначения: границы выдела, COM – 

Обследуемая площадь – 34,5 га

Исполнитель работ по проведению лесопатологического обследования:

ФИО Бутусова Е.А.

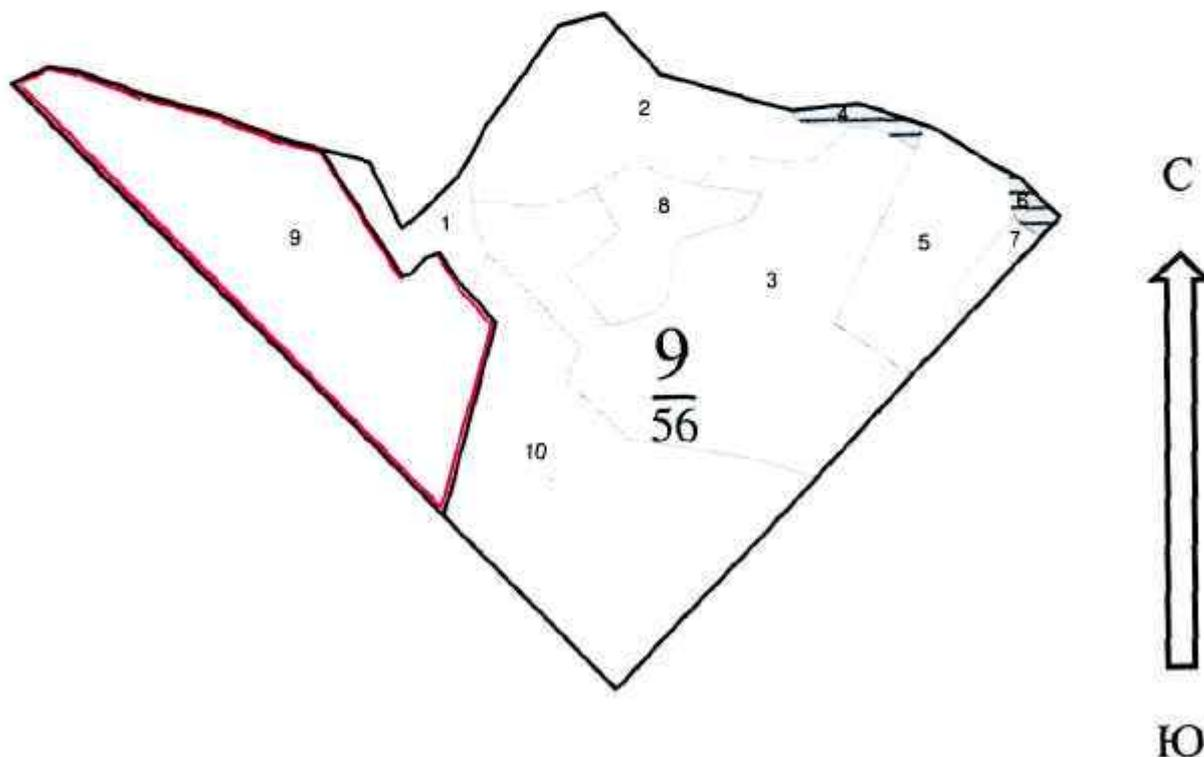
Подпись Бутусова Е.А.

Дата составления документа 29.01.18

Телефон 8(4872)41-89-27

Абрис участка

М 1:10000



N выдела	Ленты (круговой площадки) перече́та				
	Сплошной пере́чет	Длина, м	Ширина, м	Радиус, м	Площадь, га
9					

Номера точек	Координаты	Румбы линий	Длина, м

Условные обозначения: границы выдела – —

Обследуемая площадь – 13,5 га

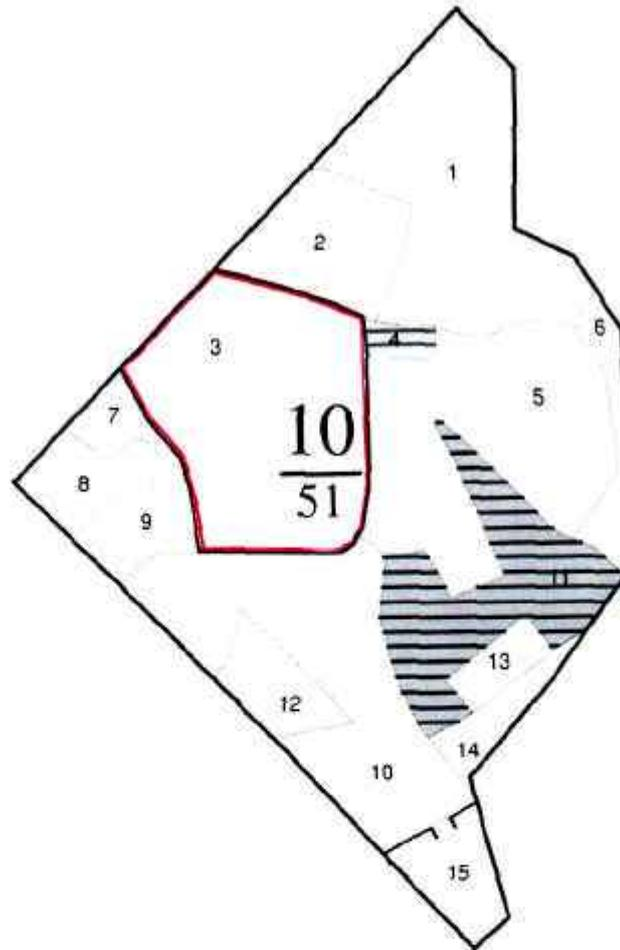
Исполнитель работ по проведению лесопатологического обследования:

ФИО Бугусова Е.А. Подпись *Бугусова Е.А.*

Дата составления документа 29.01.18 Телефон 8(4872)41-89-27

Абрис участка

М 1:10000



№ выдела	Ленты (круговой площадки) перече́та				
	Сплошной перечет	Длина, м	Ширина, м	Радиус, м	Площадь, га
3					

Номера точек	Координаты	Румбы линий	Длина, м

Условные обозначения: границы выдела – —

Обследуемая площадь – 9,1 га

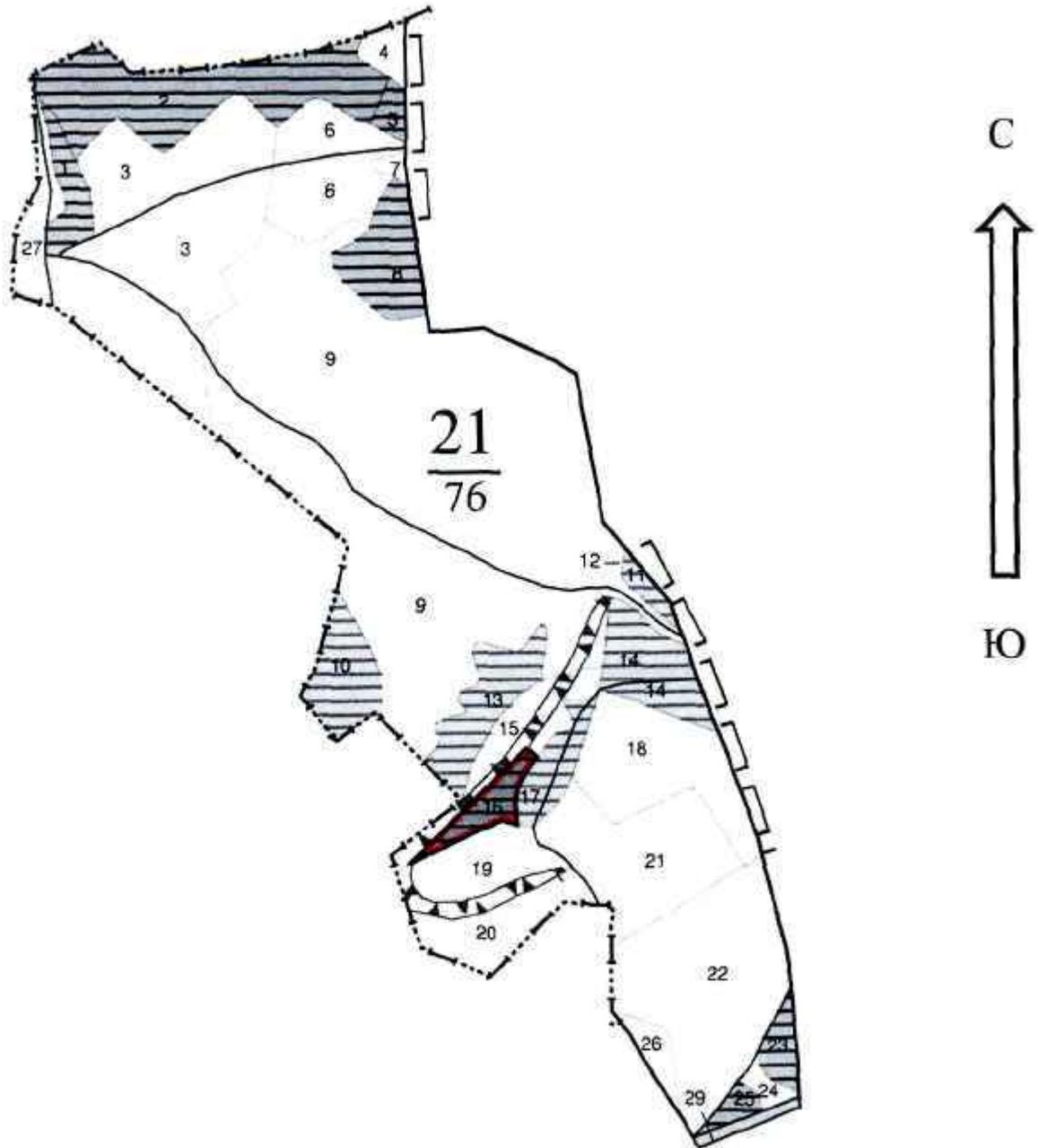
Исполнитель работ по проведению лесопатологического обследования:

ФИО Бугусова Е.А. Подпись Буг

Дата составления документа 29.01.18 Телефон 8(4872)41-89-27

Абрис участка

М 1:10000



N выдела	Ленты (круговой площадки) перече́та				
	Сплошной перечет	Длина, м	Ширина, м	Радиус, м	Площадь, га
16					

Номера точек	Координаты	Румбы линий	Длина, м

Условные обозначения: границы выдела - —

Обследуемая площадь - 0,7 га

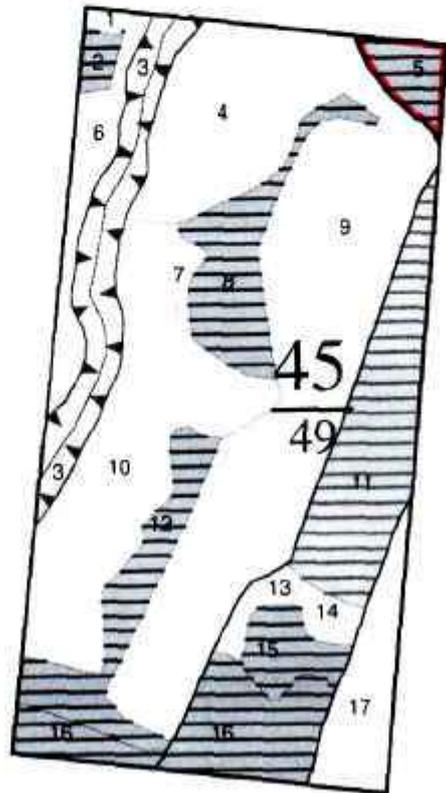
Исполнитель работ по проведению лесопатологического обследования:

ФИО Бугусова Е.А. Подпись Бугусова Е.А.

Дата составления документа 19.01.18 Телефон 8(4872)41-89-27

Абрис участка

М 1:10000



№ выдела	Ленты (круговой площадки) перече́та				
	Сплошной пере́чет	Длина, м	Ширина, м	Радиус, м	Площадь, га
5					

Номера точек	Координаты	Румбы линий	Длина, м

Условные обозначения: границы выдела – —

Обследуемая площадь – 0,9 га

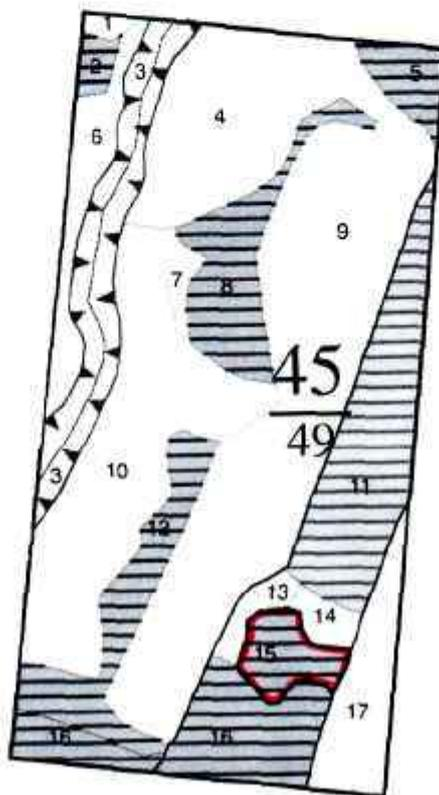
Исполнитель работ по проведению лесопатологического обследования:

ФИО Бугусова Е.А. Подпись

Дата составления документа 29.01.18 Телефон 8(4872)41-89-27

Абрис участка

М 1:10000



N выдела	Ленты (круговой площадки) перече́та				
	Сплошной перечет	Длина, м	Ширина, м	Радиус, м	Площадь, га
15					

Номера точек	Координаты	Румбы линий	Длина, м

Условные обозначения: границы выдела — —

Обследуемая площадь — 1,1 га

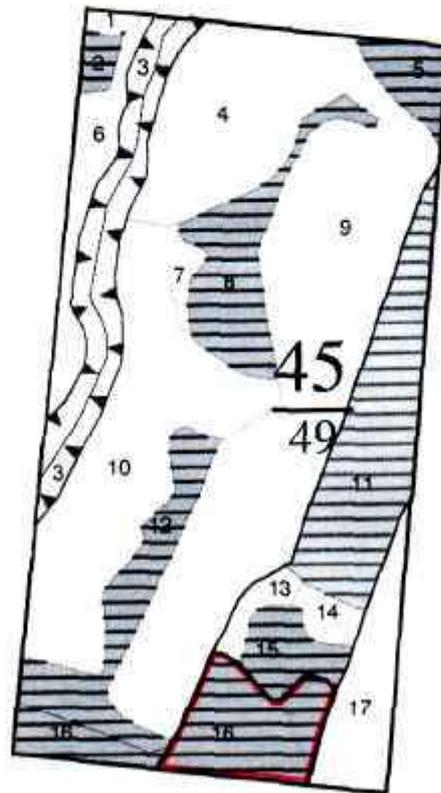
Исполнитель работ по проведению лесопатологического обследования:

ФИО Бутусова Е.А. Подпись

Дата составления документа 29.01.18 Телефон 8(4872)41-89-27

Абрис участка

М 1:10000



N выдела	Ленты (круговой площадки) пересчета				
	Сплошной пересчет	Длина, м	Ширина, м	Радиус, м	Площадь, га
16					

Номера точек	Координаты	Румбы линий	Длина, м

Условные обозначения: границы выдела – —

Обследуемая площадь – 3,3 га

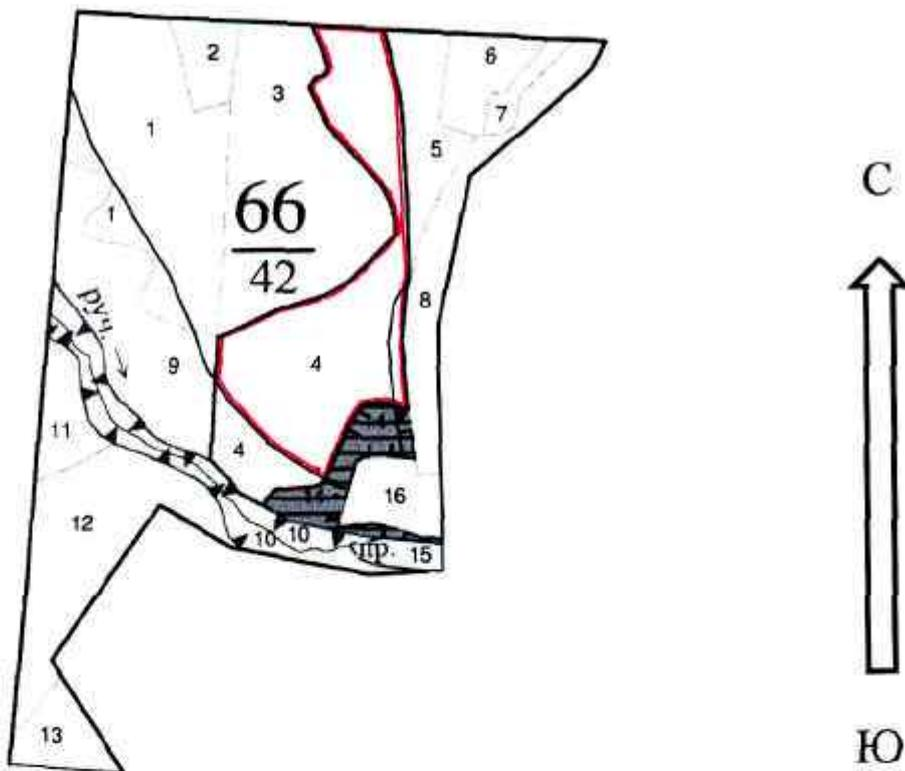
Исполнитель работ по проведению лесопатологического обследования:

ФИО Бутусова Е.А. Подпись Бутусова Е.А.

Дата составления документа 28.01.18 Телефон 8(4872)41-89-27

Абрис участка

М 1:10000



N выдела	Ленты (круговой площадки) пересчета				
	Сплошной пересчет	Длина, м	Ширина, м	Радиус, м	Площадь, га
4					

Номера точек	Координаты	Румбы линий	Длина, м

Условные обозначения: границы выдела -

Обследуемая площадь - 7,4 га

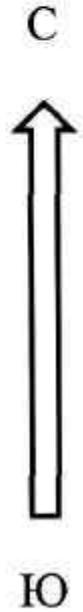
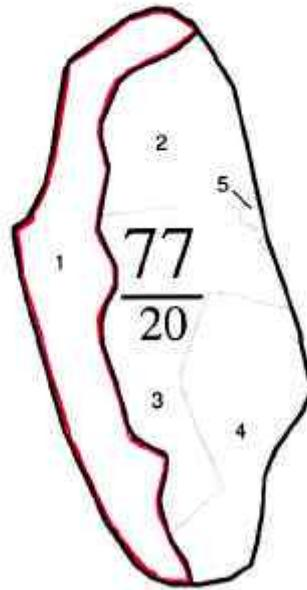
Исполнитель работ по проведению лесопатологического обследования:

ФИО Бугусова Е.А. Подпись

Дата составления документа 29.01.18 Телефон 8(4872)41-89-27

Абрис участка

М 1:10000



N выдела	Ленты (круговой площадки) перече́та				
	Сплошной перечет	Длина, м	Ширина, м	Радиус, м	Площадь, га
1					

Номера точек	Координаты	Румбы линий	Длина, м

Условные обозначения: границы выдела -

Обследуемая площадь - 6,8 га

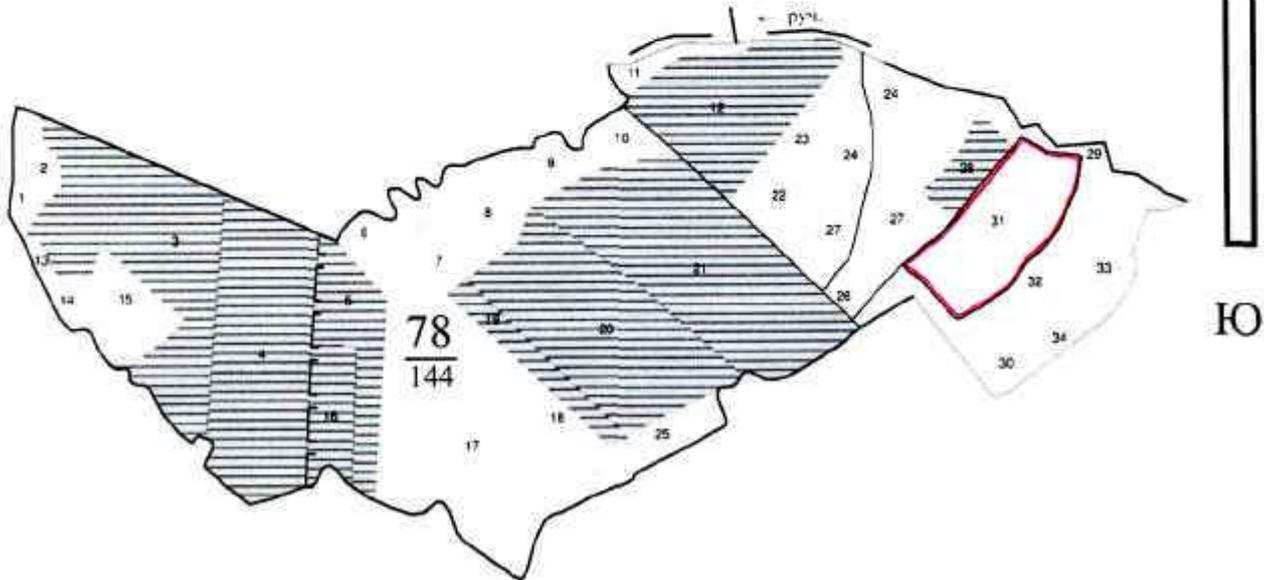
Исполнитель работ по проведению лесопатологического обследования:

ФИО Бутусова Е.А. Подпись

Дата составления документа 29.01.18 Телефон 8(4872)41-89-27

Абрис участка

М 1:10000



№ выдела	Ленты (круговой площадки) перече́та				
	Сплошной перечет	Длина, м	Ширина, м	Радиус, м	Площадь, га
31					

Номера точек	Координаты	Румбы линий	Длина, м

Условные обозначения: границы выдела — —

Обследуемая площадь — 6,7 га

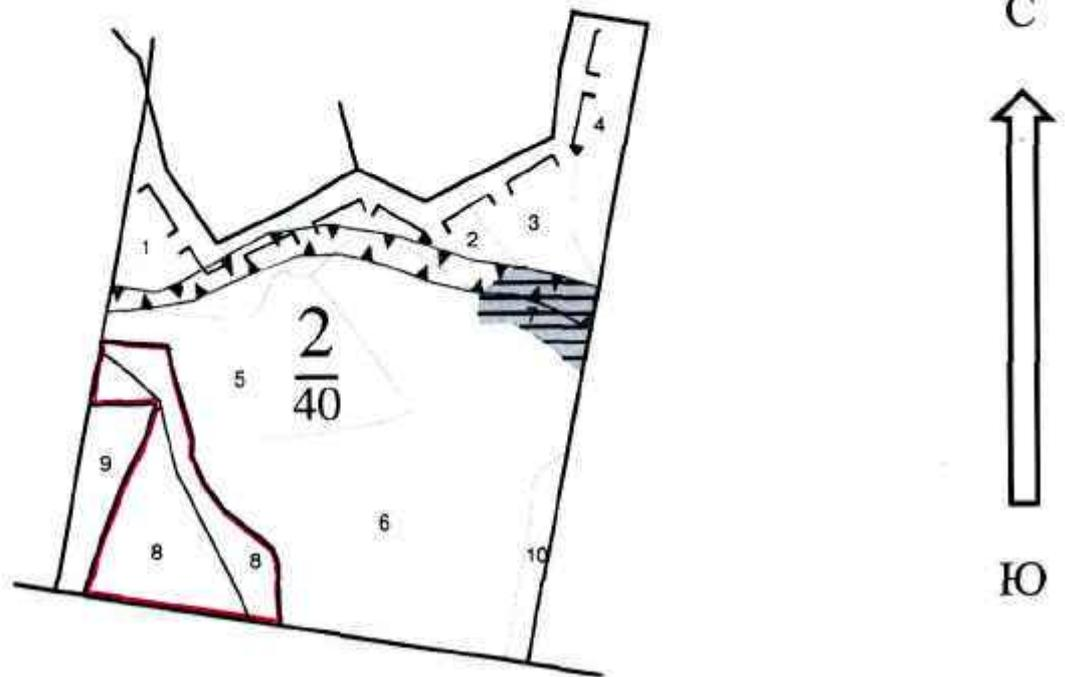
Исполнитель работ по проведению лесопатологического обследования:

ФИО Бутусова Е.А. Подпись *Бутусова Е.А.*

Дата составления документа 25.01.18 Телефон 8(4872)41-89-27

Абрис участка

М 1:10000



N выдела	Ленты (круговой площадки) перече́та				
	Сплошной перечет	Длина, м	Ширина, м	Радиус, м	Площадь, га
8					

Номера точек	Координаты	Румбы линий	Длина, м

Условные обозначения: границы выдела, COM - 

Обследуемая площадь - 4,9 га

Исполнитель работ по проведению лесопатологического обследования:

ФИО Бутусова Е.А.

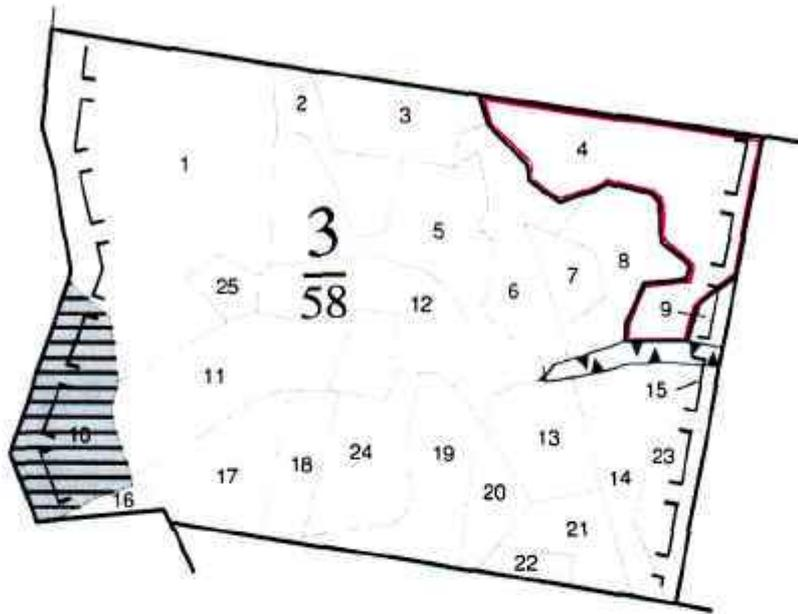
Подпись 

Дата составления документа 29.01.18

Телефон 8(4872)41-89-27

Абрис участка

М 1:10000



N выдела	Ленты (круговой площадки) перече́та				
	Сплошной перечет	Длина, м	Ширина, м	Радиус, м	Площадь, га
4					

Номера точек	Координаты	Румбы линий	Длина, м

Условные обозначения: границы выдела, COM – 

Обследуемая площадь – 5,0 га

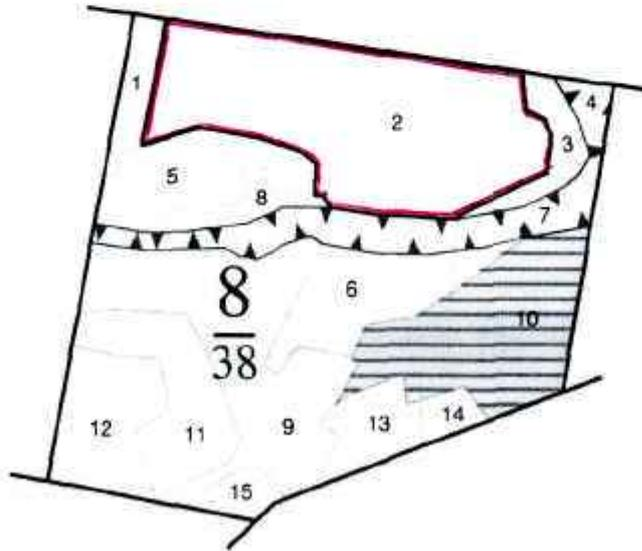
Исполнитель работ по проведению лесопатологического обследования:

ФИО Бутусова Е.А. Подпись Бутусова Е.А.

Дата составления документа 28.01.18 Телефон 8(4872)41-89-27

Абрис участка

М 1:10000



N выдела	Ленты (круговой площадки) перече́та				
	Сплошной перечет	Длина, м	Ширина, м	Радиус, м	Площадь, га
2					

Номера точек	Координаты	Румбы линий	Длина, м

Условные обозначения: границы выдела, COM –

Обследуемая площадь – 9,0 га

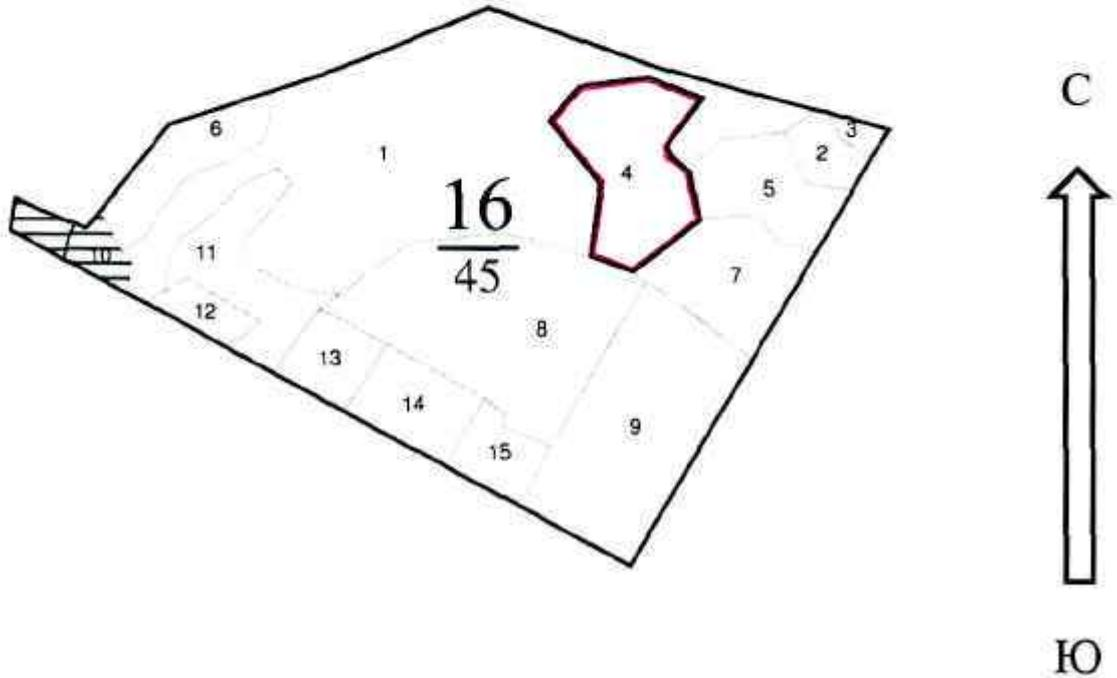
Исполнитель работ по проведению лесопатологического обследования:

ФИО Бутусова Е.А. Подпись Бутусова Е.А.

Дата составления документа 29.01.18 Телефон 8(4872)41-89-27

Абрис участка

М 1:10000



N выдела	Ленты (круговой площадки) перече́та				
	Сплошной перечет	Длина, м	Ширина, м	Радиус, м	Площадь, га
4					

Номера точек	Координаты	Румбы линий	Длина, м

Условные обозначения: границы выдела, COM – 

Обследуемая площадь – 3,2 га

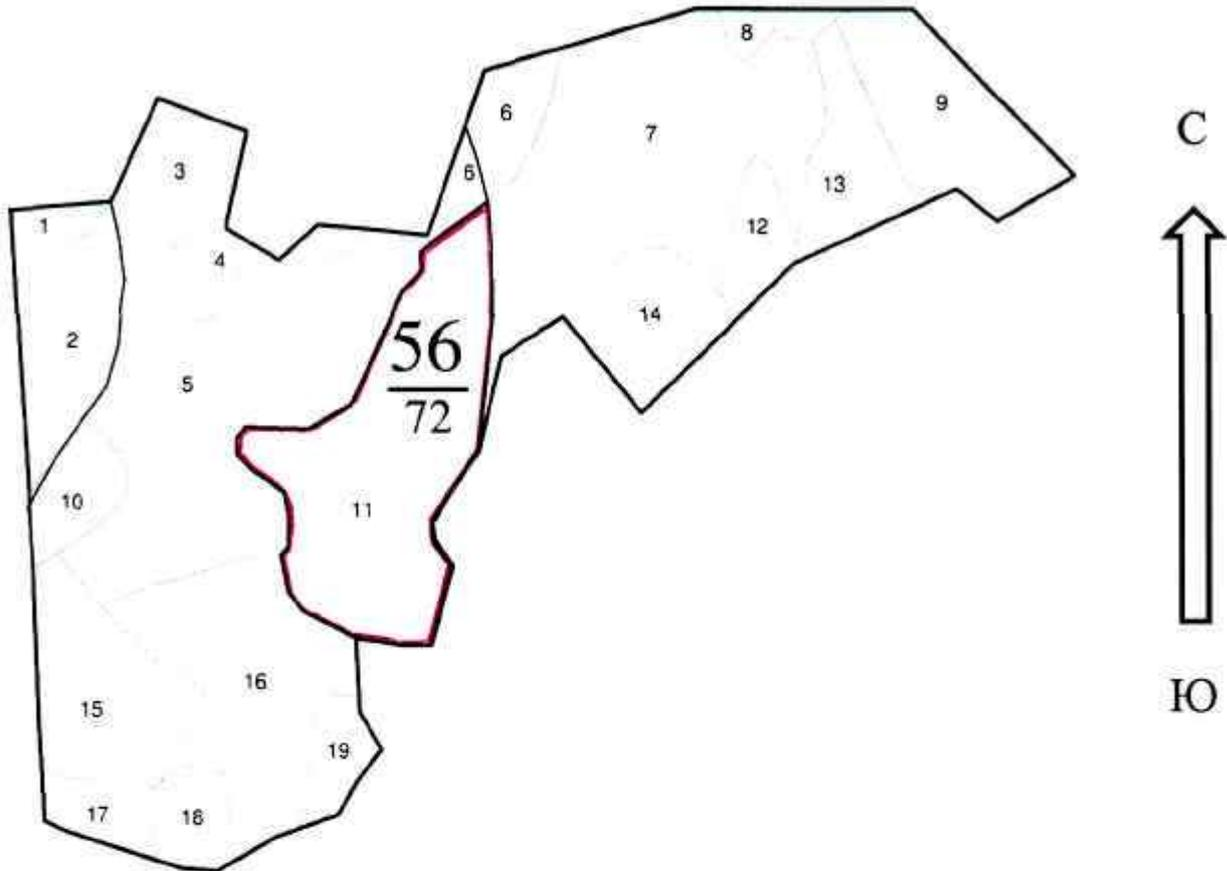
Исполнитель работ по проведению лесопатологического обследования:

ФИО Бутусова Е.А. Подпись Бутусова Е.А.

Дата составления документа 29.01.18 Телефон 8(4872)41-89-27

Абрис участка

М 1:10000



№ выдела	Ленты (круговой площадки) перечета				
	Сплошной перечет	Длина, м	Ширина, м	Радиус, м	Площадь, га
11					

Номера точек	Координаты	Румбы линий	Длина, м

Условные обозначения: границы выдела, COM –

Обследуемая площадь – 9,8

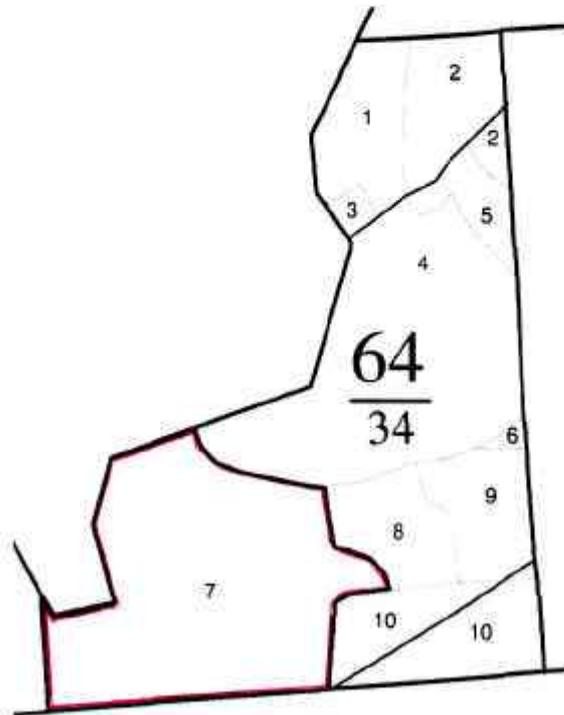
Исполнитель работ по проведению лесопатологического обследования:

ФИО Бутусова Е.А. Подпись Бутусова Е.А.

Дата составления документа 25.01.18 Телефон 8(4872)41-89-27

Абрис участка

М 1:10000



N выдела	Ленты (круговой площадки) перече́та				
	Сплошной перечет	Длина, м	Ширина, м	Радиус, м	Площадь, га
7					

Номера точек	Координаты	Румбы линий	Длина, м

Условные обозначения: границы выдела, СОМ – 

Обследуемая площадь – 11,0 га

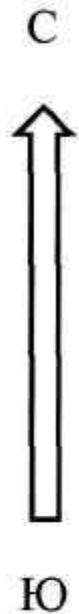
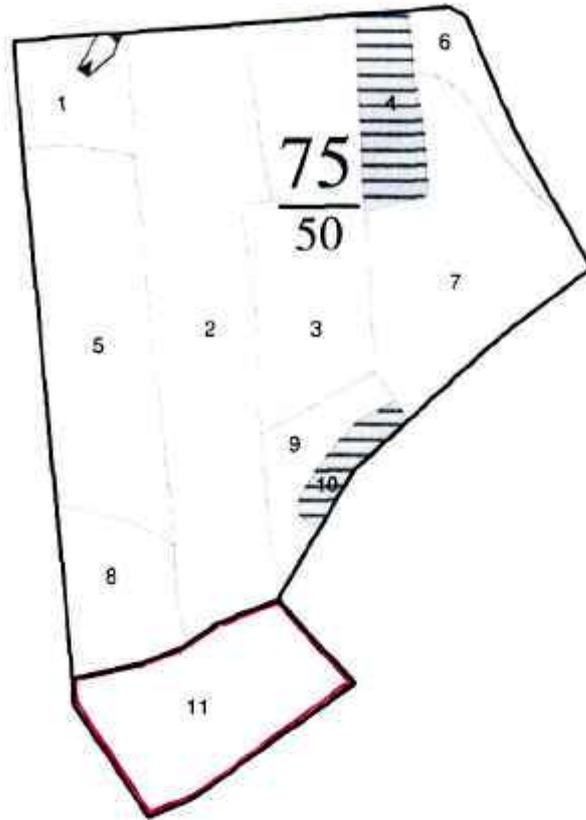
Исполнитель работ по проведению лесопатологического обследования:

ФИО Бутусова Е.А. Подпись 

Дата составления документа 28.01.18 Телефон 8(4872)41-89-27

Абрис участка

M 1:10000



N выдела	Ленты (круговой площадки) перече́та				
	Сплошной перечет	Длина, м	Ширина, м	Радиус, м	Площадь, га
11					

Номера точек	Координаты	Румбы линий	Длина, м

Условные обозначения: границы выдела, COM – 

Обследуемая площадь – 5,4 га

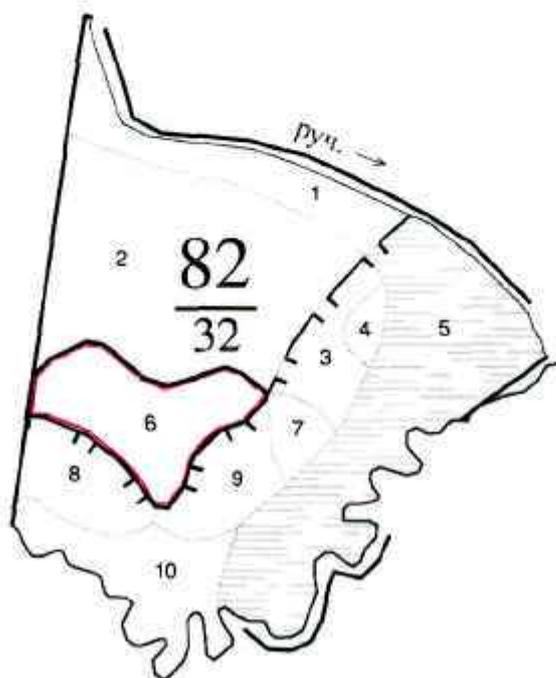
Исполнитель работ по проведению лесопатологического обследования:

ФИО Бутусова Е.А. Подпись 

Дата составления документа 20.01.18 Телефон 8(4872)41-89-27

Абрис участка

М 1:10000



N выдела	Ленты (круговой площадки) перече́та				
	Сплошной перечет	Длина, м	Ширина, м	Радиус, м	Площадь, га
6					

Номера точек	Координаты	Румбы линий	Длина, м

Условные обозначения: границы выдела, СОМ –

Обследуемая площадь – 3,2 га

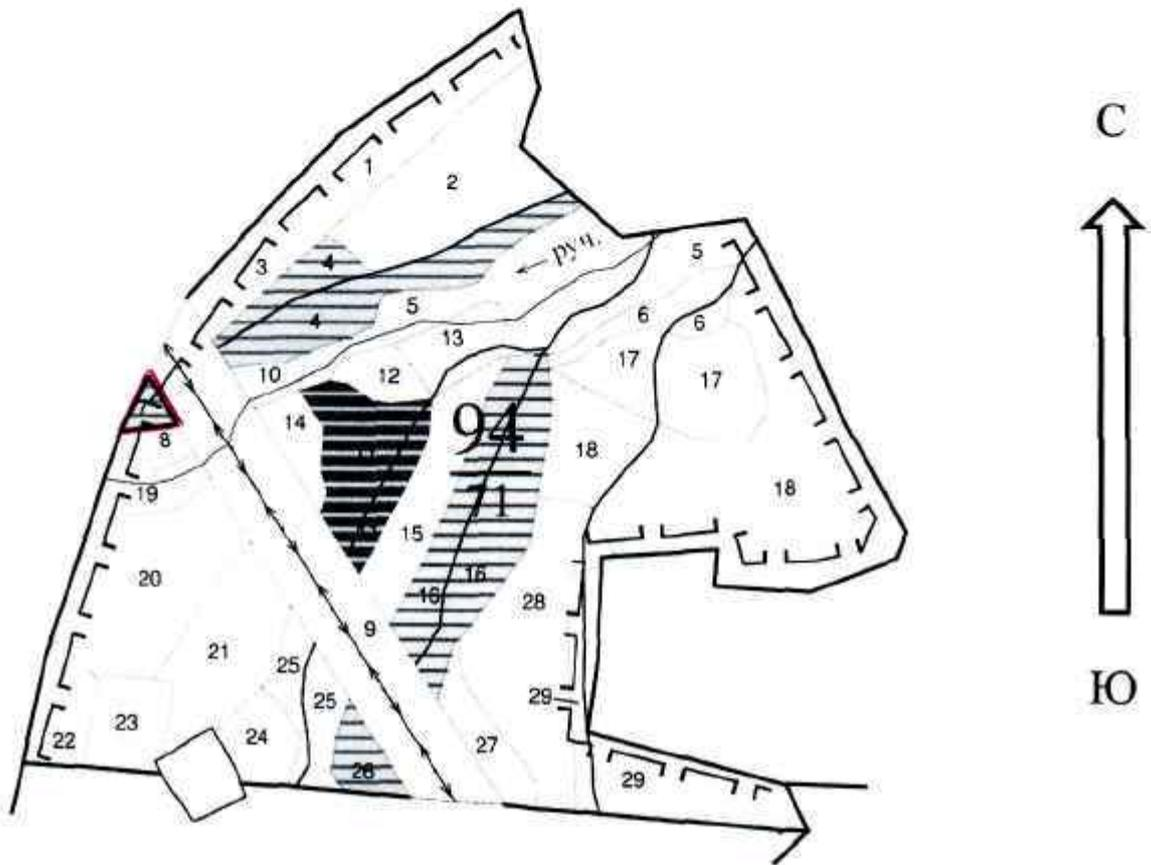
Исполнитель работ по проведению лесопатологического обследования:

ФИО Бутусова Е.А. Подпись Бут-

Дата составления документа 25.01.18 Телефон 8(4872)41-89-27

Абрис участка

М 1:10000



N выдела	Ленты (круговой площадки) пересчета				
	Сплошной пересчет	Длина, м	Ширина, м	Радиус, м	Площадь, га
7					

Номера точек	Координаты	Румбы линий	Длина, м

Условные обозначения: границы выдела –

Обследуемая площадь – 0,2 га

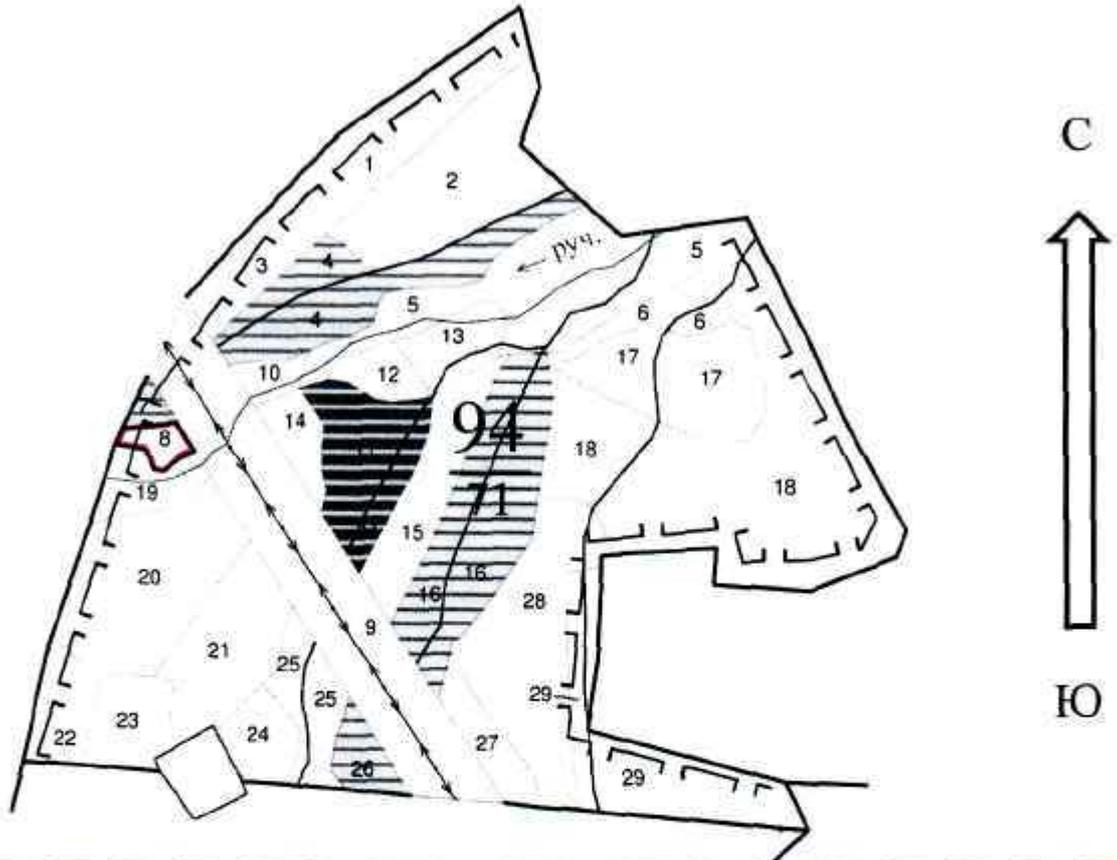
Исполнитель работ по проведению лесопатологического обследования:

ФИО Бутусова Е.А. Подпись

Дата составления документа 28.01.18 Телефон 8(4872)41-89-27

Абрис участка

М 1:10000



N выдела	Ленты (круговой площадки) пересчета				
	Сплошной пересчет	Длина, м	Ширина, м	Радиус, м	Площадь, га
8					

Номера точек	Координаты	Румбы линий	Длина, м

Условные обозначения: границы выдела -

Обследуемая площадь - 0,4 га

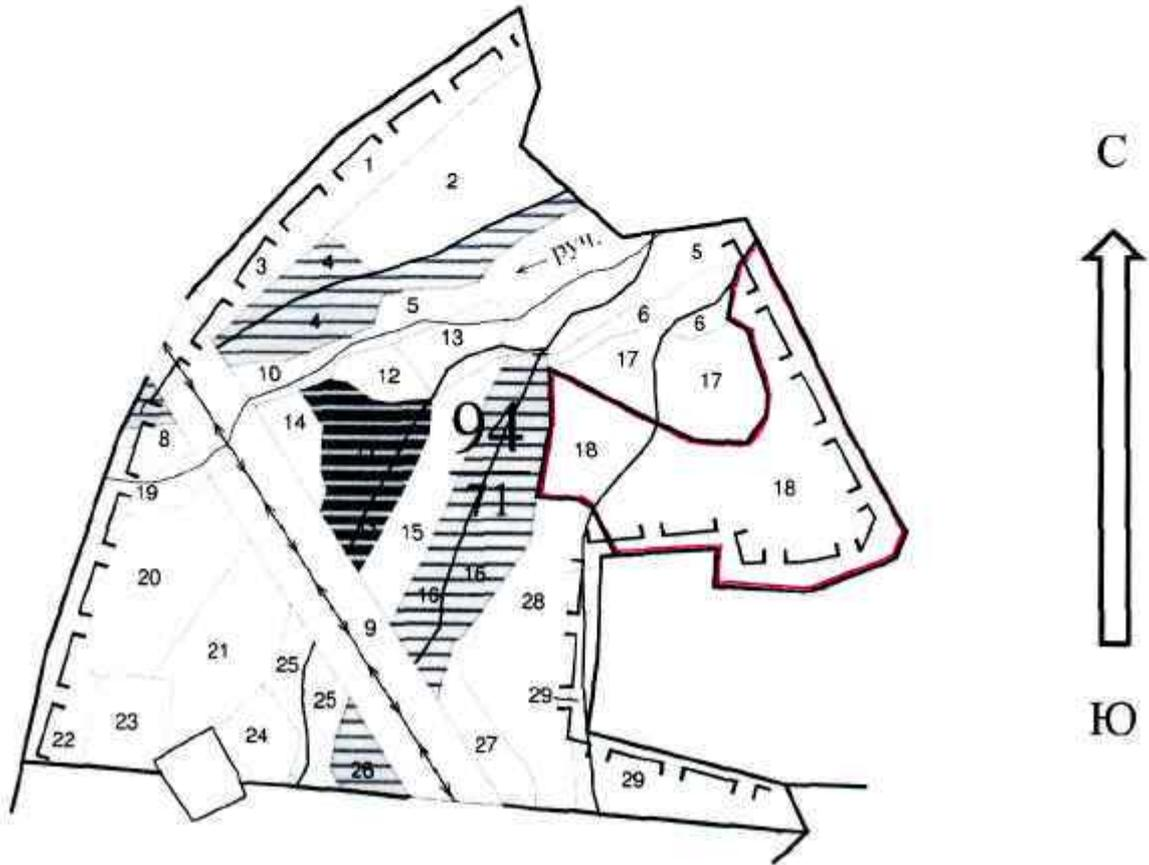
Исполнитель работ по проведению лесопатологического обследования:

ФИО Бутусова Е.А. Подпись БЧТЗ-

Дата составления документа 25.01.18 Телефон 8(4872)41-89-27

Абрис участка

М 1:10000



N выдела	Ленты (круговой площадки) перечета				
	Сплошной перечет	Длина, м	Ширина, м	Радиус, м	Площадь, га
18					

Номера точек	Координаты	Румбы линий	Длина, м

Условные обозначения: границы выдела – 

Обследуемая площадь – 9,4 га

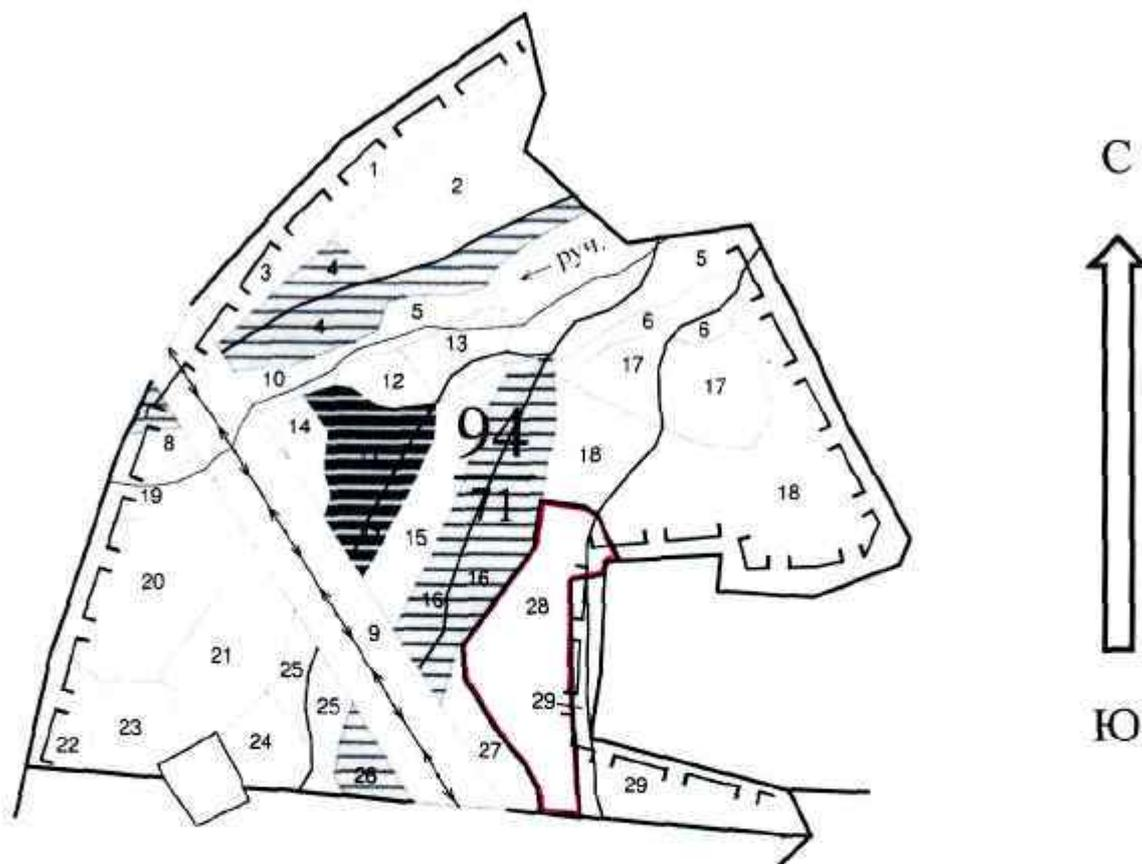
Исполнитель работ по проведению лесопатологического обследования:

ФИО Бутусова Е.А. Подпись Бутусова Е.А.

Дата составления документа 29.01.18 Телефон 8(4872)41-89-27

Абрис участка

M 1:10000



N выдела	Ленты (круговой площадки) перече́та				
	Сплошной перечет	Длина, м	Ширина, м	Радиус, м	Площадь, га
28					

Номера точек	Координаты	Румбы линий	Длина, м

Условные обозначения: границы выдела - 

Обследуемая площадь - 4,0 га

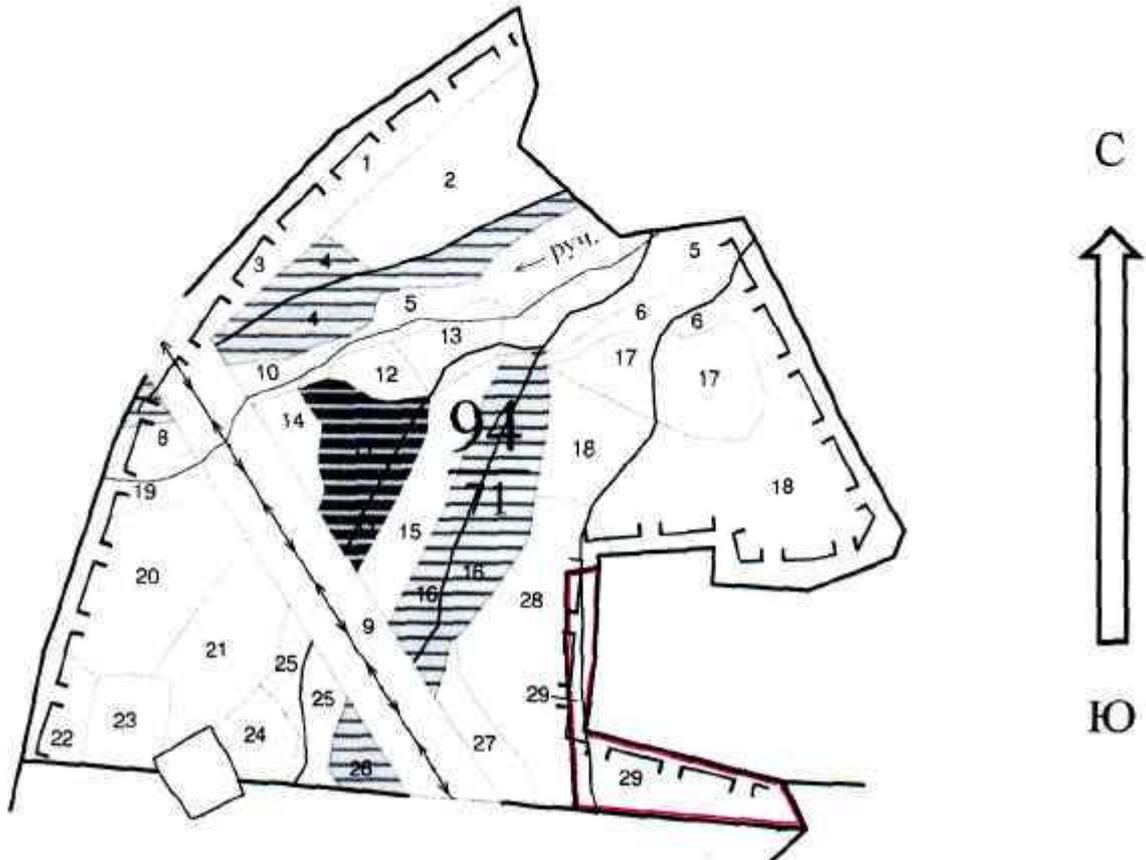
Исполнитель работ по проведению лесопатологического обследования:

ФИО Бутусова Е.А. Подпись Бут

Дата составления документа 29.01.18 Телефон 8(4872)41-89-27

Абрис участка

М 1:10000



N выдела	Ленты (круговой площадки) перече́та				
	Сплошной перечет	Длина, м	Ширина, м	Радиус, м	Площадь, га
29					

Номера точек	Координаты	Румбы линий	Длина, м

Условные обозначения: границы выдела - 

Обследуемая площадь - 3,2 га

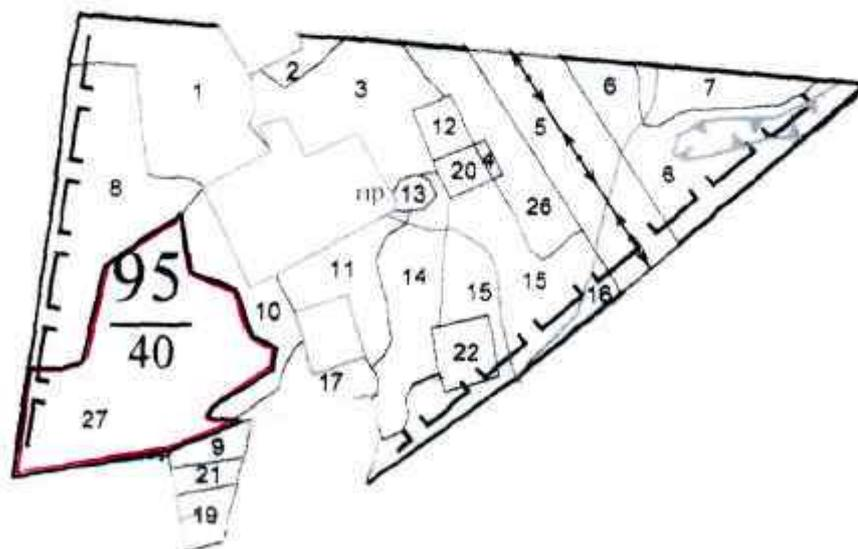
Исполнитель работ по проведению лесопатологического обследования:

ФИО Бутусова Е.А. Подпись Бутусова Е.А.

Дата составления документа 29.01.18 Телефон 8(4872)41-89-27

Абрис участка

М 1:10000



N выдела	Ленты (круговой площадки) перече́та				
	Сплошной перечет	Длина, м	Ширина, м	Радиус, м	Площадь, га
27					

Номера точек	Координаты	Румбы линий	Длина, м

Условные обозначения: граница выдела – 

Обследуемая площадь – 6,4 га

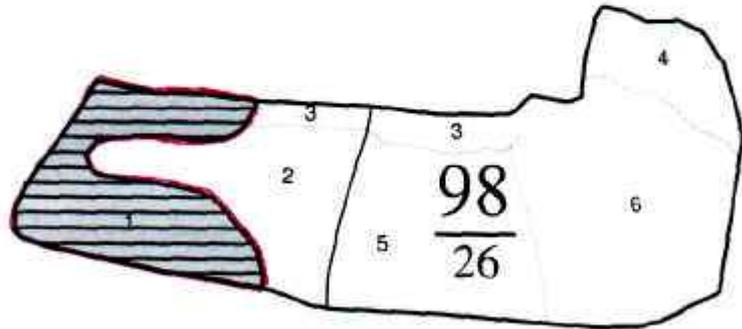
Исполнитель работ по проведению лесопатологического обследования:

ФИО Бугусова Е.А. Подпись 

Дата составления документа 28.01.18 Телефон 8(4872)41-89-27

Абрис участка

М 1:10000



№ выдела	Ленты (круговой площадки) пересчета				
	Сплошной пересчет	Длина, м	Ширина, м	Радиус, м	Площадь, га
1					

Номера точек	Координаты	Румбы линий	Длина, м

Условные обозначения: границы выдела - 

Обследуемая площадь - 4,9 га

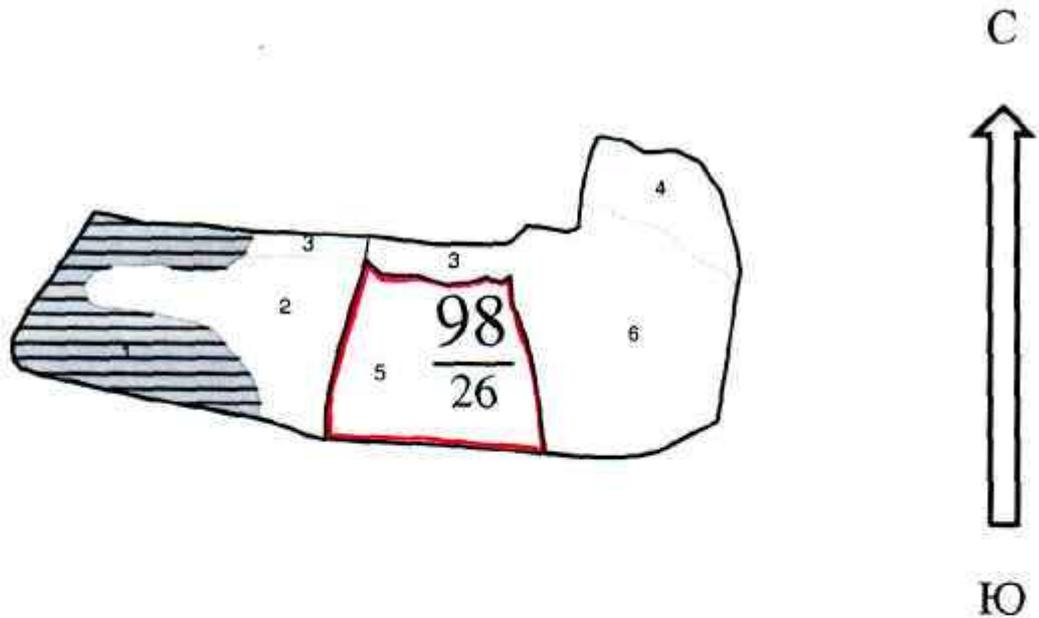
Исполнитель работ по проведению лесопатологического обследования:

ФИО Бутусова Е.А. Подпись 

Дата составления документа 25.01.18 Телефон 8(4872)41-89-27

Абрис участка

М 1:10000



N выдела	Ленты (круговой площадки) перече́та				
	Сплошной перечет	Длина, м	Ширина, м	Радиус, м	Площадь, га
5					

Номера точек	Координаты	Румбы линий	Длина, м

Условные обозначения: границы выдела - —

Обследуемая площадь - 5,5 га

Исполнитель работ по проведению лесопатологического обследования:

ФИО Бугусова Е.А. Подпись *Бугусова Е.А.*

Дата составления документа 25.01.18 Телефон 8(4872)41-89-27

Н в:	Площадь	Состав, подрост, подлесок, почва	Д : К Г : Б : О : Л : Р :	Тип леса	П : О : Л : С : М : В : В : И :	Запас сырья, мЗ	К : Л :	Запас на выделе, мЗ	Квартал: 95
М д:	рельеф	рельеф, особенности выдела	В : С : О : Т : З : З : Е : Р : Р : Т :	лесор. условия	Н : О : Т : а	Общий: по: в : на : состав: а : выдел: пород: р	Сухо: Ре: а : стоя: дин: воз: Общий: Лик- : вида:	Хозяйственные распоряжения	

12	1.4	ПОСЕЛОК ЛЕСНОЙ	ДР. ОСОВО ЗАЩ. УЧ. ЛЕС. - УЧ. ЛЕС. ВОКРУГ СЕЛ. НАС. ПУНКТОВ	ДКЛСН , 6	200	380	228 3	10	10
13	4	ПАСТЕШИЕ (ВЫГОН) СУХОДОЛЬНЫЙ, СРЕДНЕГО КАЧЕСТВА, ЧИСТЫЙ	ДКЛСН , 4	120	36	25 2	11 2		
14	2	ПРУД							
14	1,9	6БЗ ЛИПД	1 Б 100 27 32 10 4 2 26 ЛИП 25 28 26 36						
15	3-8	ПАСТЕШИЕ (ВЫГОН) СУХОДОЛЬНЫЙ, СРЕДНЕГО КАЧЕСТВА, ЧИСТЫЙ	ДКЛСН , 4	120	36	25 2	11 2		
16	3	7БЗ ЛИП	1 Б 70 25 28 7 3 1 24 ЛИП 23 22						
17	8	ПАСТЕШИЕ (ВЫГОН) СУХОДОЛЬНЫЙ, СРЕДНЕГО КАЧЕСТВА, ЧИСТЫЙ	ДКЛСН , 7	220	418	293 2	125 2		
19	5	ПОСЕЛОК ЛЕСНОЙ							
20	3	ПОСЕЛОК ЛЕСНОЙ							
21	3	ПОСЕЛОК ЛЕСНОЙ							
22	7	ТРАНСФОРМ. ПОДСТАНИЯ							
23	1	ГРАНИЦЫ ОКРУЖЬЕ							
24	3	ПРОСЕКИ КВАРТАЛЬНЫЕ	ширина 2,0 м, протяженность 0,5 км, заросшие						
25	4	ДОРОГА С ИСКУС. ПОКРЫТ. ОБЩЕГО ПОЛЬЗОВАНИЯ, ШЕБЕНЧАТАЯ, ШИРИНА 6,0 м, ширина проезжей части 4,5 м, протяженность 0,7 км, СОСТОЯНИЕ УДОВЛЕТВОРИТЕЛЬНОЕ, СЕЗОН. - КР. ГОД.	ДКЛСН , 6	230	1472	1325 3	147 2	64	32
26	1,9	7БЗ ЛИП+ОС+Д	1 Б 70 26 28 7 3 1 25 ЛИП 22 20						
27	6.4	9ВЛД+ОС+ЛИП	1 Б 110 26 36 11 4 2 26 ДН 26 36						



ТАКСАЦИОННОЕ ОПИСАНИЕ

ТУ "Дыногорское л-во" Ивановское уч.л-во Каргасеуевская дача
 ЛЕСА ИМЕЮТ НАУЧ. ИЛИ ИСТОРИЧ. ЗНАЧ.

Квартал: 135

Н в:	Пло-	Состав,	Э л:	В:	Д:	К Р:	В:	Тип:	П:	Запас	сырораст.	К:	Запас	на	выделе,	м3		
О в:	Падь,	подрост,	Я:	л е:	О:	В:	и:	л р:	О:	леса,	м3	л:						
М д:	почва,	подлесок,	р:	е с:	з:	М:	а:	н:	Д:			т:	Един:	Закламен.	Хозяйственные	распоряжения		
Р е:	г л:	рельеф,	у:	м а:	р:	С:	м:	в:	и:	На:	В т.ч.о:		Суко:	ре-	ест.:			
О с:	особенности	выдела	а:	о:	е:	о:	т:	л есор.:	о:	па:	на:	сост.:	а:	сток:	длин:	воз:	Общий:	Лик-
И т:	выдела	нит:	т:	а:	р:	р:	т:	а:	высел:	пород:	р:	т:	а:	виды:				

- 6,7 лесные культуры
 5Д5В+ОС 1 Д 113 25 32 6 3 2 ДКЛСН ,5 230 2001 1001 2
 26 Б 27 35 1000 2
 6В4ЛЛП 2 Б 45 18 18 313 2
 18 18 209 2
 лип
 подлесок: ЛЩ Р Ж СРЕДНИЙ
 СОСТАВ НЕОДНОРОДНЫЙ, ПОЛНОТА НЕРАВНОМЕРНАЯ, НАСАЖДЕНИЕ РАЗНОВОЗРАСТНОЕ, В ВЫДЕЛЕ ОБРАТ
 селекционная оценка: НОРМАЛЬНЫЕ
- 1,9 лесные культуры
 4Д4В1ОС1ЛИП 1 Д 113 25 28 6 3 2 ДКЛСН ,7 310 589 236 2
 25 Б 27 32 235 2
 ОС 27 32 59 3
 ЛИП 45 18 18 59 2
 культура под пологом
 10Е 2 Б 48 4 4
 подлесок: ЛЩ СРЕДНИЙ
 СОСТАВ НЕОДНОРОДНЫЙ, ПОЛНОТА НЕРАВНОМЕРНАЯ, НАСАЖДЕНИЕ РАЗНОВОЗРАСТНОЕ
- 1,7 7В1ОС1ЛИП 1 Б 50 21 20 5 2 1 ДКЛСН ,7 150 255 178 2
 20 ОС 21 24 26 3
 ЛИП 18 18 26 2
 18 16 25 2
 культура под пологом
 2 Б 48 4 4
 подлесок: ЛЩ СРЕДНИЙ
 СОСТАВ НЕОДНОРОДНЫЙ, ПОЛНОТА НЕРАВНОМЕРНАЯ, НАСАЖДЕНИЕ РАЗНОВОЗРАСТНОЕ
- 22,4 лесные культуры
 3ДЗВ3ОС1ЛИП 1 Д 113 25 32 6 3 2 БКЛСН ,5 230 5152 1546 2
 26 Б 27 32 1546 2
 ОС 27 32 1545 3
 ЛИП 25 24 515 2
 2 ЛИП 45 18 16 2016 2
 10ЛИП 2 ЛИП 45 18 16
 подлесок: ЛЩ Р КУЛ СРЕДНИЙ
 СОСТАВ НЕОДНОРОДНЫЙ, ПОЛНОТА НЕРАВНОМЕРНАЯ, НАСАЖДЕНИЕ РАЗНОВОЗРАСТНОЕ,
 селекционная оценка: НОРМАЛЬНЫЕ
- 5,1 лесные культуры
 8В1В1ОС 1 Д 113 27 36 6 3 2 ДКЛСН ,5 250 1275 1020 2
 27 Б 28 32 128 2
 ОС 28 36 127 3
 10ЛИП 2 ЛИП 45 18 18 459 2
 подлесок: ЛЩ Р КУЛ РЕДКИЙ
 СОСТАВ НЕОДНОРОДНЫЙ, ПОЛНОТА НЕРАВНОМЕРНАЯ, НАСАЖДЕНИЕ РАЗНОВОЗРАСТНОЕ,
 селекционная оценка: НОРМАЛЬНЫЕ
- 8,3 лесные культуры
 5Д2Я3Б+ЛИП 1 Д 67 19 20 4 2 2 ДКЛСН ,8 240 1992 996 2
 21 Я 21 24 398 2
 Б 25 26 598 2
 подлесок: ЛЩ Р Ж СРЕДНИЙ
 СОСТАВ НЕОДНОРОДНЫЙ, ПОЛНОТА НЕРАВНОМЕРНАЯ,

ПРОХ. БУВ. 2 ОЧ.
 30%

ПРОХ. БУВ. 15%



Космил Вереса! Боритесь!

Таксационное описание

г.у. то "Ясногорское л-во" Иваньковское уч.л-во Каргасеневская дача
 ЛЕСА ИМЕЮЩ. НАУЧН. ИЛИ ИСТОР. ЗНАЧ.

Квартал: 134

Состав:	Л : В :	Д : К Г :	В :	Тип :	П :	Запас сырост.	К :	Запас на выделе, м3
Подрост,	Я : л :	о : в :	и : л :	р : о :	леса :	о :	леса, м3	
М : щаль,	р : е :	щ :	а :	н :	л :	т :		Хозяйственные
М д :	у : м :	р : с :	м :	к :	н :	а :	В ч.ч.о :	распоряжения
е : га :	с : е :	а : о :	с : о :	т : лесор :	о :	Общий :	по : в :	дер :
р л :	о : б : о :	с : т :	р : з :	е : усл.о :	т :	та :	ма :	Сучко :
а :	н : т :	т : а :	р : р :	т :	а :	выдел :	пород :	ст.о :
								Общий :
								Лик :
								Вид :

СОСТАВ НЕОДНОРОДНЫЙ, ПОЛНОТА НЕРАВНОМЕРНАЯ, В ВЫДЕЛЕ ОВРАТ

19	4,8	4Д2Я1К1ЗЛИП	1 Д	75	25	26	4	2	1	ДКЛСН	,7	290	1392	557
			24 Я	25	24					Д2			278	
			КЛ	25	24								139	
			ЛИП	25	24								418	

подлесок: лщ чр Р Средний

СОСТАВ НЕОДНОРОДНЫЙ, ПОЛНОТА НЕРАВНОМЕРНАЯ, В ВЫДЕЛЕ ОВРАТ

20	2,3	6Д2Б2ЛИП	1 Д	110	27	36	6	3	2	ДКЛСН	,5	230	529	317
			26 Б	27	36					Д2			106	
			ЛИП	50	23	24							106	

подлесок: лщ чр Р Средний

СОСТАВ НЕОДНОРОДНЫЙ, ПОЛНОТА НЕРАВНОМЕРНАЯ, НАСАЖД. ПРОЙДЕНО РУБКОЙ, НАСАЖДЕНИЕ РАЗНОВОЗРАСТНОЕ селекционная оценка: НОРМАЛЬНЫЕ

21	2,0	10Б	1 Б	55	24	22	6	2	1	ДКЛСН	,7	210	420	420
										Д2				

подлесок: лщ Р Ж редкий

культуры-65 г., вспашка бороз., посадка ручная, размещение 3,5*0,5 м., 4100 шт/га, состояние пожившие, заглущение листовыми

22	1,2	7Б1ЛИП1Д1Я	1 Б	60	25	24	6	2	1	ДКЛСН	,6	180	216	151
			24 ЛИП	22	20					Д2	180		22	
			Д	23	24								22	
			Я	23	24								21	

подлесок: чр лщ кул Средний

СОСТАВ НЕОДНОРОДНЫЙ, ПОЛНОТА НЕРАВНОМЕРНАЯ, В ВЫДЕЛЕ ОВРАТ

23	1,0	8Б2ЛИП+Л	1 Б	50	21	20	5	2	1	ДКЛСН	,6	140	140	112
			21 ЛИП	20	20					Д2			28	

подлесок: лщ Р чр Средний

культуры-65 г., вспашка бороз., посадка ручная, размещение 3,5*0,5 м., 4100 шт/га, состояние пожившие, заглущение листовыми

24	3,2	8Б2ЛИП+ОС+КЛ+Б	1 Б	60	25	24	6	2	1	ДКЛСН	,7	220	704	563
			25 ЛИП	23	22					Д2			141	

подлесок: лщ чр Средний

25

3,5 лесные культуры

6Д4Б+ОС

1 Д

47

18

16

3

2

1

ДКЛСН

,8

240

840

504

2

20 Б

23

26

26

ЛИП

40

СОСТАВ НЕОДНОРОДНЫЙ, ПОЛНОТА НЕРАВНОМЕРНАЯ,

СОСТАВ НЕОДНОРОДНЫЙ, ПОЛНОТА НЕРАВНОМЕРНАЯ

подлесок: лщ Р Ж густой

СОСТАВ НЕОДНОРОДНЫЙ, ПОЛНОТА НЕРАВНОМЕРНАЯ

26

33,7

4Д6Б+ЛИП

1 Д

70

21

24

4

2

2

1

ДКЛСН

,6

260

8762

3505

169

25 Б

27

26

ЛИП

40

СОСТАВ НЕОДНОРОДНЫЙ, ПОЛНОТА НЕРАВНОМЕРНАЯ

подлесок: лщ Р Ж густой

СОСТАВ НЕОДНОРОДНЫЙ, ПОЛНОТА НЕРАВНОМЕРНАЯ

27

7

7Б3Б

1 Б

47

18

16

3

2

1

ЕДВБ

,7

290

203

142

ПРОРЕЖИВ. 1 ОЧ.
158

Коллеж Верина Тарасевич

ТАКСАЦИОННОЕ ОПИСАНИЕ

Уч. Ю*Ясногорское л-во* Народное уч. л-во Народная дача
ЛЕСОПАРКОВЫЕ ЗОНЫ

Квартал: 94

Состав:	Э л : В :	Д : К Г : Б :	Т и п :	Л : Запас сыроваст.	К :	Запас на выдел, м3
подрост,	Я : л е : о :	В : и : л р : о :	л е с а :	о : л е с а , м 3	л :	
то м : ш а д ь ,	р : е с : з :	ы а : к :	л :		т :	Един: Захламлен.
м д :	у : м а :	р : с : м : в : и :	т и п :	Н а :	д е р :	Хозяйственные:
р е : л а :	с : е :	а : о : б : е : о : т :	л е с о р . :	о :	д и н : в о з .	распоряжения
р л :	о с о б е н н о с т и	с : т : т : з : з : е :	у с л о в . :	т :	г а :	Одний: по тв: Сухо: Ре-тест: ;
а :	выдела	т : а : р : р : т :	а :	а :	м е л : п о р о л : р :	д и н : в о з . : Обший: Лик- ;
						в и д а :

10Б	1 Б	93	29	32	10	4	1	ДКЛСН	,6	230	529	529	2	23
подлесок: ЛЩ СРЕДНИЙ														
ДР. ОСОВО ЗАЩ. УЧ. ЛЕС. - УЧ. ЛЕС. ВОКРУГ СЕЛ. НАС. ПУНКТОВ														
12	,7	70С2Б1ЛИП	1	ОС	85	27	32	9	4	1	ДКЛРГ	,7	320	224
			27	Б	28	32	Д3							157
					25	26								45
														22
подлесок: ЛЩ ЛИП ГУСТОЙ														
повреждение болезнями ЛЕСА, ОСИНА, СИЛЬНАЯ СТЕПЕНЬ ПОВР., ТРУТОВИК ЛОЖНЫЙ ОСИНОВ.														
ДР. ОСОВО ЗАЩ. УЧ. ЛЕС. - УЧ. ЛЕС. ВОКРУГ СЕЛ. НАС. ПУНКТОВ														
13	1,0	7В3ОС+ОЛУ+ЛИП	1	Б	85	28	32	9	4	1	ДКЛРГ	,7	270	270
			28	ОС	27	32	Д3							189
														81
														4
подлесок: ЛЩ ЛИП ГУСТОЙ														
ДР. ОСОВО ЗАЩ. УЧ. ЛЕС. - УЧ. ЛЕС. ВОКРУГ СЕЛ. НАС. ПУНКТОВ														
14	,7	БЛИП2В2ОС	1	ЛИП	70	24	24	7	3	2	ДКЛСН	,7	360	252
			25	Б	27	32	Д2							151
					27	30								51
					27	30								50
подлесок: ЛЩ ЛИП СРЕДНИЙ														
ДР. ОСОВО ЗАЩ. УЧ. ЛЕС. - УЧ. ЛЕС. ВОКРУГ СЕЛ. НАС. ПУНКТОВ														
15	2,0	В0С2Б+ЛП+ЛИП	1	ОС	80	27	30	8	4	1	ДКЛСН	,7	370	740
			27	Б	28	32	Д2							592
														148
подлесок: ЛЩ СРЕДНИЙ														
повреждение болезнями ЛЕСА, ОСИНА, СИЛЬНАЯ СТЕПЕНЬ ПОВР., ТРУТОВИК ЛОЖНЫЙ ОСИНОВ.														
СОСТАВ НЕОДНОРОДНЫЙ, ПОЛНОТА НЕРАВНОМЕРНАЯ, НАСАЖДЕНИЕ РАЗНОВОЗРАСТНОЕ														
ДР. ОСОВО ЗАЩ. УЧ. ЛЕС. - УЧ. ЛЕС. ВОКРУГ СЕЛ. НАС. ПУНКТОВ														
16	4,1	лесные культуры	1	Д	25	7	8	2	1	3	ДКЛСН	,8	70	287
		ЗД2ОС2В1ЛИП2ИВ	9	ОС	9	10	Д2							86
					10	10								58
					9	8								57
					10	12								29
														57
подлесок: ЛЩ ЛИП СРЕДНИЙ														
ДР. ОСОВО ЗАЩ. УЧ. ЛЕС. - УЧ. ЛЕС. ВОКРУГ СЕЛ. НАС. ПУНКТОВ														
17	2,8	6Б3ОС1ЛИП+Д	1	Б	80	28	32	8	4	1	ДКЛСН	,7	240	672
			27	ОС	27	30	Д2							403
					25	26								202
														4
														67
подлесок: ЛЩ ЛИП Ж ГУСТОЙ														
повреждение болезнями ЛЕСА, ОСИНА, СИЛЬНАЯ СТЕПЕНЬ ПОВР., ТРУТОВИК ЛОЖНЫЙ ОСИНОВ.														
СОСТАВ НЕОДНОРОДНЫЙ, ПОЛНОТА НЕРАВНОМЕРНАЯ, НАСАЖДЕНИЕ РАЗНОВОЗРАСТНОЕ														
ДР. ОСОВО ЗАЩ. УЧ. ЛЕС. - УЧ. ЛЕС. ВОКРУГ СЕЛ. НАС. ПУНКТОВ														
18	9,4	70С2Б1ЛИП+Д	1	ОС	80	27	30	8	4	1	ДКЛСН	,8	420	3948
			27	Б	28	32	Д2							2763
					24	22								790
														2
														395
подлесок: ЛЩ ЛИП ЧР ГУСТОЙ														
повреждение болезнями ЛЕСА, ОСИНА, СИЛЬНАЯ СТЕПЕНЬ ПОВР., ТРУТОВИК ЛОЖНЫЙ ОСИНОВ.														



Кашин Версия 2015

Таксационное описание

IV ТО'ясногорское л-во" Народное уч.-л-во Народная дача
ЛЕСОПАРКОВЫЕ ЗОНЫ

Квартал: 94

№	Пло- щадь	Состав, дресва, подлесок, почва, рельеф, особенности выдела	Эл: Яль: р:е: у:м: с:е: н:н: н:т:	Л: о: з: а: в: о: т: а:	В: о: з: ы: р: с: о: т: а:	Д: и: л: р: а: в: о: т: а:	К: л: р: а: в: о: т: а:	Б: о: л: о: т: а:	П: л: о: т: а:	Д: л: к: л: с: н:	З: а: п: а: с: с: ы: р: о: с: т: а:	К: л: о: с: т: а:	Запас сыроваст. леса, м3	Запас на выделе, м3	Хозяйственные распоряжения				
1	3,2	70С2ЛИПД+Е	1	ОС	80	28	32	8	4	1	ДКЛСН	,8	420	1344	941	4			
			27	ЛИП	25	24					Д2		269	2					
				Д	25	28							134	2					
			повреждение болезнями леса, осина, сильная степень повр., ТРУТОВИК ЛОЖНЫЙ ОСИНОВ. СОСТАВ НЕОДНОРОДНЫЙ, ПОЛНОТА НЕРАВНОМЕРНАЯ, НАСАЖДЕНИЕ РАЗНОВОЗРАСТНОЕ ДР. ОСОВО ЗАЩ. УЧ. ЛЕС. - УЧ. ЛЕС. ВОКРУГ СЕЛ. НАС. ПУНКТОВ																
2	3,7	30СЗИВ2Б2ЛИП+ДН	1	ОС	20	12	10	2	1	1	ДКЛРТ	,8	100	370	111				
			11	ИВ	10	12					Д3		111						
				Б	12	12							74						
				ЛИП	10	8							74						
			ДР. ОСОВО ЗАЩ. УЧ. ЛЕС. - УЧ. ЛЕС. ВОКРУГ СЕЛ. НАС. ПУНКТОВ																
3	1,0	ВБ2ЛИП+ДН	1	Б	85	28	32	9	4	1	ДКЛСН	,6	200	200	160	3	10	5	УБОРКА ЗАХЛАМ.
			27	ЛИП	24	26					Д2		40	2					
			подлесок: ЛШ ЛИП ГУСТОЙ ДР. ОСОВО ЗАЩ. УЧ. ЛЕС. - УЧ. ЛЕС. ВОКРУГ СЕЛ. НАС. ПУНКТОВ																
4	3,2	лесные культуры 10С+Б	1	С	45	22	26	3	2	1А	СДУВ	1,0	400	1280	1280			16	
			подлесок: ЛИП МАЛ ГУСТОЙ ПОЛНОТА НЕРАВНОМЕРНАЯ ДР. ОСОВО ЗАЩ. УЧ. ЛЕС. - УЧ. ЛЕС. ВОКРУГ СЕЛ. НАС. ПУНКТОВ																
5	4,6	90ЛЧ1Б	1	ОЛЧ	70	24	26	7	3	2	ДЛПОС	,6	220	1012	911	2			
				24	Б	25	28				Д4		101	2					
			подлесок: ИВ ЧР СРЕДНИЙ СОСТАВ НЕОДНОРОДНЫЙ, ПОЛНОТА НЕРАВНОМЕРНАЯ ДР. ОСОВО ЗАЩ. УЧ. ЛЕС. - УЧ. ЛЕС. ВОКРУГ СЕЛ. НАС. ПУНКТОВ																
6	1,1	ПОЛЯНА ДЛН ОУТЬХА																	
7	2	лесные культуры 10С+Б	1	С	45	19	24	3	2	1	СДУВ	,7	230	46	46				
			подлесок: ЛШ БЗ ГУСТОЙ ДР. ОСОВО ЗАЩ. УЧ. ЛЕС. - УЧ. ЛЕС. ВОКРУГ СЕЛ. НАС. ПУНКТОВ																
8	4	10Б	1	Б	45	22	24	5	2	1	ДКЛСН	,6	160	64	64				
			ДР. ОСОВО ЗАЩ. УЧ. ЛЕС. - УЧ. ЛЕС. ВОКРУГ СЕЛ. НАС. ПУНКТОВ																
9	6,7	ЛЭП ширина 80,0 м, протяженность 0,8 км, ЧИСТЫЕ																	
10	4	ВБ2ЛИП	1	Б	100	28	32	10	4	1	ДКЛРТ	,4	140	56	45	3			
				27	ЛИП	75	25	24			Д3		11	2					
			подлесок: ЛШ ЛИП ЧР СРЕДНИЙ ДР. ОСОВО ЗАЩ. УЧ. ЛЕС. - УЧ. ЛЕС. ВОКРУГ СЕЛ. НАС. ПУНКТОВ																
11	2,3	лесные культуры																	



Раиса Верина

Таксационное описание

ТУ 10"Яскогорское л-во" Народное уч.л-во Народная дача
ЛЕСОПАРКОВЫЕ ЗОНЫ

Квартал: 75

Н в:	Пло-	Состав,	Э л:	В:	Д:	К:	Г:	Б:	Тип:	П:	Запас	К:	Запас	Хозяйственные
о м:	щадь,	подрост,	я:	о:	и:	л:	р:	о:	о:	о:	леса,	л:	л:	распоряжения
м д:	послесок,	р:	е:	з:	ы:	а:	н:	н:	л:	л:	т:	т:	т:	
е е:	почва,	у:	м:	а:	р:	с:	м:	в:	и:	т:	и:	в:	т:	дер.
р л:	рельеф,	с:	е:	о:	о:	т:	л:	е:	с:	о:	р:	о:	с:	Сухо:
а:	особенности	-:	н:	с:	т:	т:	з:	е:	у:	с:	л:	о:	с:	стоя:
	выдела	н:	т:	т:	а:	р:	р:	т:	а:	з:	а:	в:	ы:	Общий:
														лик:
														вида:

7	7,0	4ВЗЛП10С2В+Д+КЛ	1	Б	80	27	26	8	4	1	ДКЛСН	6	190	1330	532	2
		25	ЛИП			26	26				Д2				399	2
			ОС			27	28								133	4
			Б		50	20	20								266	2

подлесок: лщ ж средний
повреждение воленами леса, осина, сильная степень повр., трутовик ложный осинов.
СОСТАВ НЕОДНОРОДНЫЙ, ПОЛНОТА НЕРАВНОМЕРНАЯ, НАСАЖД. ПРОМЕЖО РУБКОЙ, НАСАЖДЕНИЕ РАЗНОВОЗРАСТНОЕ
ДР. ОСОБО ЗАЩ. УЧ. ЛЕС. - УЧ. ЛЕС. ВОКРУГ СЕЛ. НАС. ПУНКТОВ

8	2,8	7ЛИП10С1ЯКЛ+Б	1	ЛИП	35	16	14	4	2	2	ДКЛСН	8	180	504	353	
		16	ОС		20	20					Д2				51	
			Я		16	14									50	
			КЛ		16	14									50	

подлесок: лщ р ж густой
СОСТАВ НЕОДНОРОДНЫЙ, ПОЛНОТА НЕРАВНОМЕРНАЯ
ДР. ОСОБО ЗАЩ. УЧ. ЛЕС. - УЧ. ЛЕС. ВОКРУГ СЕЛ. НАС. ПУНКТОВ

9	1,7	7ОС2ЛИПД+Б	1	ОС	80	27	28	8	4	1	ДКЛСН	7	350	595	416	3
		26	ЛИП		25	24					Д2				119	2
			Д		25	32									60	2

подлесок: лщ кул р. Средний
СОСТАВ НЕОДНОРОДНЫЙ, ПОЛНОТА НЕРАВНОМЕРНАЯ
ДР. ОСОБО ЗАЩ. УЧ. ЛЕС. - УЧ. ЛЕС. ВОКРУГ СЕЛ. НАС. ПУНКТОВ

10	8	лесные культуры	1	Б	12	2	2	1	1	2	ЕДУВ	6	10	8	3	
		4ЕБЛИП	3	ЛИП	3	2					С2				5	

культуры-01 р., вспашка бороз., посадка ручья, размещение 3,5*0,7 м, 4100 шт/га, состояние УДОВЛЕТВОРИТЕЛЬНОЕ
СОСТАВ НЕОДНОРОДНЫЙ, ПОЛНОТА НЕРАВНОМЕРНАЯ,
ДР. ОСОБО ЗАЩ. УЧ. ЛЕС. - УЧ. ЛЕС. ВОКРУГ СЕЛ. НАС. ПУНКТОВ

11	5,4	4ЛИП4ОС1В1Д	1	ЛИП	90	28	36	9	4	1	ДКЛСН	8	510	2754	1102	2
		28	ОС		29	36					Д2				1102	4
			Б		28	32									275	2
			Д		25	36									275	2

подлесок: лщ ж густой
повреждение воленами леса, осина, сильная степень повр., трутовик ложный осинов.
СОСТАВ НЕОДНОРОДНЫЙ, ПОЛНОТА НЕРАВНОМЕРНАЯ
ДР. ОСОБО ЗАЩ. УЧ. ЛЕС. - УЧ. ЛЕС. ВОКРУГ СЕЛ. НАС. ПУНКТОВ

12	2	ПРОСЕКИ КВАРТАЛЬНЫЕ														

ширина 4,0 м, протяженность 0,5 км, заросшие

13	2	ГРАНИЦЫ ОКРУЖНЫЕ														

ширина 1,0 м, протяженность 2,0 км, заросшие

14	4	ПРОСЕКИ КВАРТАЛЬНЫЕ														

ширина 4,0 м, протяженность 1,0 км, чистые

итого по кварталу 50,0

по составляющим породам

12030



РАСЧИСТКА

РАЗРУБКА

Камиль Верина! Задача!

Таксационное описание

г.у. "Юногорское л-во" Народное уч.-л-во Народная дача ЛЕСОПАРКОВЫЕ ЗОНЫ

Квартал: 64

Состав:	Э л : В :	Д : К Г :	Б :	Тип :	П :	Запас	скроста :	К :	Запас	на	выделе,	мЗ
Н в : Пло-:	я л е : о :	В : и :	л р :	о : леса :	о :	леса,	мЗ	л :				
О ч : дель:	р е с : з :	ы а :	н :	н :	л :							Хозяева-венные:
М д : : почва,	у м а : р :	с м в :	в и :	тип :	н :	На :	В т ч о :	т :				распоряжения
в е : га :	е л ь ф :	а о : е :	о о :	т лесор. :	о :	Обшир :	по и :	Сухо :	в :	ест :		
р л : : особенности	н с : т :	т з а :	е усло :	т : га :	на :	сост. :	а :	сток :	лин :	во :		
а : : выдела	н т : т :	а р : р :	т :	а :	выдел :	пород :	р :	т :				

1	2,1	4ЛП1Б2Д	1 ЛП	75	25	26	8	4	2	ДКЛСН	,7	390	819	328	2	ДОБРОВ.-ВЫБ.Р.
		26 Б	Д	28	28					Д2			327	2	15%	
		Д	24	26									164	2		
		подлесок: ЛП Р ЧР СРЕДНИЙ														
		СОСТАВ НЕОДНОРОДНЫЙ, ПОЛНОТА НЕРАВНОМЕРНАЯ														
2	2,5	10ЛП1Б+ДВ	1 ЛП	60	23	24	6	2	2	ДКЛСН	,6	260	650	650		
		подрос: 10Б (40) 3,0 м, 2,0 тыс.шт/га														
		подлесок: ЛП ЛП Ж СРЕДНИЙ														
		ПОЛНОТА НЕРАВНОМЕРНАЯ, НАСАЖД. ПРОЙДЕНО РУБКОЙ														
3	,3	7ЛП2Б1В	1 ЛП	40	17	16	4	2	2	ДКЛСН	,7	200	60	42		
		18 Б	ЛВ	21	20					Д2			12			
		ЛВ	17	18									6			
		подлесок: ЛП Р Ж РЕДКИЙ														
4	9,3	5Д3ЛП1Б+ОС	1 Д	130	29	40	7	4	2	ДКЛСН	,6	290	2697	1349	2	93
		27 ЛП		25	26					Д2			1348	2		ДОБРОВ.-ВЫБ.Р.
		подлесок: ЛП ЛП Ж СРЕДНИЙ														
		СОСТАВ НЕОДНОРОДНЫЙ, ПОЛНОТА НЕРАВНОМЕРНАЯ														
		селекционная оценка: НОРМАЛЬНЫЕ														
5	,8	7ОС1ЛП2Д	1 ОС	70	28	36	7	4	1	ДКЛСН	,7	400	320	224	4	ДОБРОВ.-ВЫБ.Р.
		28 ЛП	Д	25	26					Д2			32	2	15%	
		Д	28	36									64	2		
		подлесок: ЛП Ж СРЕДНИЙ														
		повреждение БОЛЕЗНЯМИ ЛЕСА, ОСИНА, СЛИШЬНАЯ СТЕПЕНЬ ПОВР., ТРУТОВИК ЛОЖНЫЙ ОСИНОВ.														
6	,1	8ОС1Б1ЛП1+Д	1 ОС	70	26	30	7	4	1	ДКЛСН	,6	300	30	24	4	ДОБРОВ.-ВЫБ.Р.
		26 Б	ЛП	25	28					Д2			3	2	10%	
		ЛП	22	22									3	2		
		подлесок: ЛП ЛП Ж ТУСТОЙ														
		повреждение БОЛЕЗНЯМИ ЛЕСА, ОСИНА, СЛИШЬНАЯ СТЕПЕНЬ ПОВР., ТРУТОВИК ЛОЖНЫЙ ОСИНОВ.														
7	11,0	4Д2ОС2Б2ЛП	1 Д	140	28	36	7	4	2	ДКЛСН	,7	340	3740	1496	2	110
		27 ОС	Б	27	28					Д2			748	3		ДОБРОВ.-ВЫБ.Р.
		Б	28	32									748	2	15%	
		ЛП	25	24									748	2		
		подлесок: ЛП ЛП Ж СРЕДНИЙ														
		СОСТАВ НЕОДНОРОДНЫЙ, ПОЛНОТА НЕРАВНОМЕРНАЯ														
		селекционная оценка: НОРМАЛЬНЫЕ														
8	1,9	6ЛП3В1Д+ОС	1 ЛП	75	25	26	8	4	2	ДКЛСН	,7	390	741	445	2	ДОБРОВ.-ВЫБ.Р.
		26 Б	Д	27	28					Д2			222	2	15%	
		Д	25	36									74	2		
		подлесок: ЛП ЛП РЕДКИЙ														
9	2,1	3Д3ОС3ЛП1Б	1 Д	130	27	26	7	4	2	ДКЛСН	,6	280	588	177	2	11
		26 ОС	ЛП	26	30					Д2			176	4		ДОБРОВ.-ВЫБ.Р.
		Б	24	24									176	2	10%	
		Б	26	28									59	2		



Таксационное описание

ТУ ТО "Ясногорское л-во" Народное уч. л-во Народная дача
ЛЕСОПАРКОВЫЕ ЗОНЫ

Квартал: 16

Н: Ило-	Состав, подрост,	Я: л е о	В: 75	1 ОС	26	32	8	4	1	ДКЛРТ	7	350	5040	3528	4	216	ДОБРОВ. - ВЫБ. Р.
О: Мшадь,	подлесок,	Р: с с	26	26	28	28	28	28	ДЗ					1008	2	15%	
М: д:	почва,	У: м а	22	22	20	20	20	20						504	2		
е: га:	рельеф,	с: в а	80	27	32	8	4	1	ДЯСН	5	170	119	47	3	4	СОД. - МИНЕРАЛИЗ	
р: л:	особенности	н: н с	26	26	32	8	4	1	ДЗ				36	4			
а:	выдела	н: т т	23	23	22	22	22	22					24	2			
		а:	24	24	32	32	32	32					12	2			

1 14,4 70С2В1ЛИП+ДН 1 ОС 26 32 8 4 1 ДКЛРТ 7 350 5040 3528 4 216 ДОБРОВ. - ВЫБ. Р. 15%

подлесок: ЛИП ЛЩ ЧР ГУСТОЙ
повреждение БОЛЕЗНЯМИ ЛЕСА, ОСИНА, СИЛЬНАЯ СТЕПЕНЬ ПОВР., ТРУТОВИК ЛОЖНЫЙ ОСИНОВ.
СОСТАВ НЕОДНОРОДНЫЙ, ПОЛНОТА НЕРАВНОМЕРНАЯ, НАСАЖДЕНИЕ РАЗНОВОЗРАСТНОЕ

2 ,7 4Б30С2ЛИП1ДН 1 В 80 27 32 8 4 1 ДЯСН 5 170 119 47 3 4 СОД. - МИНЕРАЛИЗ

подлесок: ЛИП ЛЩ Ж ГУСТОЙ
повреждение БОЛЕЗНЯМИ ЛЕСА, ОСИНА, СИЛЬНАЯ СТЕПЕНЬ ПОВР., ТРУТОВИК ЛОЖНЫЙ ОСИНОВ.
СОСТАВ НЕОДНОРОДНЫЙ, ПОЛНОТА НЕРАВНОМЕРНАЯ

3 ,2 80С2В+ДН+ЛИП 1 ОС 80 27 32 8 4 1 ДКЛСН 7 370 74 59 4 15% ДОБРОВ. - ВЫБ. Р.

подлесок: ЛЩ ЛИП Ж СРЕДНИЙ
повреждение БОЛЕЗНЯМИ ЛЕСА, ОСИНА, СИЛЬНАЯ СТЕПЕНЬ ПОВР., ТРУТОВИК ЛОЖНЫЙ ОСИНОВ.

4 3,2 60С3В1ЛИП 1 ОС 75 26 32 8 4 1 ДКЛРТ 7 350 1120 672 4 32 ДОБРОВ. - ВЫБ. Р. 15%

подлесок: ЛИП ЧР ГУСТОЙ
повреждение БОЛЕЗНЯМИ ЛЕСА, ОСИНА, СИЛЬНАЯ СТЕПЕНЬ ПОВР., ТРУТОВИК ЛОЖНЫЙ ОСИНОВ.

5 2,0 5В2ЛИП20С1ДН 1 В 85 26 32 9 4 2 ДКЛСН 5 160 320 160 3 10 СОД. - МИНЕРАЛИЗ

подлесок: ЛИП ЛЩ ГУСТОЙ
повреждение БОЛЕЗНЯМИ ЛЕСА, ОСИНА, СИЛЬНАЯ СТЕПЕНЬ ПОВР., ТРУТОВИК ЛОЖНЫЙ ОСИНОВ.
СОСТАВ НЕОДНОРОДНЫЙ, ПОЛНОТА НЕРАВНОМЕРНАЯ

6 1,8 5В30С2ЛИП+ДН 1 В 80 26 32 8 4 1 ДКЛСН 6 190 342 171 3 10% ДОБРОВ. - ВЫБ. Р.

подлесок: ЛИП ЧР ГУСТОЙ
культуры-63 г., ВСПАШКА БОРОВ., ПОСАДКА РУЧНАЯ, СОСТОЯНИЕ ПОГИБШИЕ, НЕКАЧЕСТВЕННЫЙ УХОД
СОСТАВ НЕОДНОРОДНЫЙ

7 2,4 50С3В2ЛИП+ДН 1 ОС 85 27 32 9 4 1 ДЯСН 6 320 768 384 4 12

подлесок: ЛИП ЛЩ ГУСТОЙ
повреждение БОЛЕЗНЯМИ ЛЕСА, ОСИНА, СИЛЬНАЯ СТЕПЕНЬ ПОВР., ТРУТОВИК ЛОЖНЫЙ ОСИНОВ.
СОСТАВ НЕОДНОРОДНЫЙ, ПОЛНОТА НЕРАВНОМЕРНАЯ, НАСАЖДЕНИЕ РАЗНОВОЗРАСТНОЕ

8 6,7 50С3В2ЛИП 1 ОС 80 26 30 8 4 1 ДКЛРТ 7 350 2345 1172 4 67%

подлесок: ЛИП ЛЩ Ж ГУСТОЙ



Հասկերի Գրասենյակ

Таксационное описание

ТУ ТО "Ясногорское л-во" Народное уч.л-во Народная дача
ЛЕСОПАРКОВЫЕ ЗОНЫ

Квартал: 8

Н в: Пло-:	Состав,	Л: Л:	В:	Д:	К:	Г:	Б:	Тип:	П:	Запас сыроваст.	К:	Запас на выделе, мЗ				
Соы: шаль,	подресок,	Я: л:	о:	м:	л:	р:	о:	леса:	о:	леса, мЗ	Л:	Хозяйственные:				
М д:	посада,	р: е:	з:	ы:	а:	н:	н:	л:	л:			распоряжения				
е: е: га:	сельф,	У: М:	а:	р:	с:	м:	з:	в:	и:	На:	В:	т. ч. о:				
р л:	особенности	с: е:	а:	о:	о:	т:	л:	есор.	о:	Общий: по:	в:	Сухо: Ре-тест:				
а:	выдела	н: н:	с:	т:	т:	з:	з:	е:	у:	слов:	т:	га:	на:	сост.: а:	стоя:	дин: воз.: Общий: Лик-:
		н: т:	т:	а:	р:	р:	т:	а:	а:	выдел: пород:	р:	т:	а:	и:	вида:	

1 0,8 90С1В+ЛИП 1 ОС 80 27 30 8 4 1 ДКЛСН ,7 370 296 266 4 16 ДОБРОВ.-ВНЕ.Р. 15%

подлесок: ЛИП ЛЩ ГУСТОЙ
повреждение БОЛЕЗНЯМИ ЛЕСА, ОСИНА, СИЛЬНАЯ СТЕПЕНЬ ПОВР., ТРУТОВИК ЛОЖНЫЙ ОСИНОВ.

2 9,0 5В4ОС1ЛИП+Л 1 В 65 26 26 7 3 1 ДКЛСН ,6 250 2250 1125 2 45 45

подлесок: ЛИП ЛЩ ЧР ГУСТОЙ
культура-45 г., ВСПАШКА БОРОЗ., ПОСАДКА РУЧНАЯ, СОСТОЯНИЕ ПОГИБИШЕ, ЗАГЛУШЕНИЕ ЛИСТВЕННЫМИ
СОСТАВ НЕОДНОРОДНЫЙ

3 0,6 6Д3ОС1В+ЛИП 1 Л 70 25 28 4 2 1 ДКЛСН ,6 280 168 101 101

подлесок: ЛИП ЧР СРЕДНИЙ

4 0,6 5ЛН4В1ЛИП 1 ЛН 70 21 28 7 3 3 ДКЛСН ,6 200 120 60 2 3 3

подлесок: ЛИП ЛЩ ГУСТОЙ
СОСТАВ НЕОДНОРОДНЫЙ

5 2,7 СЕНОКОС
СУХОДОЛЬНЫЙ, СРЕДНЕГО КАЧЕСТВА, ЧИСТЫЙ, УРОЖАЙНОСТЬ 0,7 т/га

6 3,1 6Б2ЛИП1Д+ОС+КЛ 1 В 55 24 26 6 2 1 ДКЛСН ,7 200 620 372 186

подлесок: ЛИП ЛЩ СРЕДНИЙ
культура-59 г., ВСПАШКА БОРОЗ., ПОСАДКА РУЧНАЯ, СОСТОЯНИЕ ПОГИБИШЕ, ЗАГЛУШЕНИЕ ЛИСТВЕННЫМИ
В ВЫДЕЛЕ ОВРАТ

7 1,4 4В4ЛИП1ОС1Д+КЛ 1 В 45 22 24 5 2 1 ДКЛСН ,6 130 182 73 73

подлесок: ЛИП ЛЩ СРЕДНИЙ
культура-68 г., ВСПАШКА БОРОЗ., ПОСАДКА РУЧНАЯ, СОСТОЯНИЕ ПОГИБИШЕ, ЗАГЛУШЕНИЕ ЛИСТВЕННЫМИ
В ВЫДЕЛЕ ОВРАТ

8 1,8 7Б2ЛИП1ОС 1 В 100 27 36 10 4 2 ДКЛСН ,4 130 234 164 3 47 2

подлесок: ЛИП ЛЩ РЕДКИЙ
СОСТАВ НЕОДНОРОДНЫЙ, ПЛОТНОТА НЕРАВНОМЕРНАЯ, НАСАЖДЕНИЕ РАЗНОВОЗРАСТНОЕ.

9 5,6 СЕНОКОС
СУХОДОЛЬНЫЙ, СРЕДНЕГО КАЧЕСТВА, ЧИСТЫЙ, УРОЖАЙНОСТЬ 0,6 т/га10 4,6 лесные культура
ВС2В+ЛИП 1 С 75 28 32 4 2 1А СЛУБ ,7 390 1794 1435 46

СОД.-МИНЕРАЛИЗ

УБОРКА ЗАХЛАМ.

Качество березы! Запасы!

Таксационное описание

ГУ ТОЯснолорское л-во" Народное Уч.л-во Народная дача
ЛЕСОПАРКОВЫЕ ЗОНЫ

Квартал: 3

Состав:	Л: К Г: В: Тип: П: Запас смораст. : X: Запас на выделе, м3
Н в: Пло-:	Я: л: е: о: в: и: л: р: о: леса, м3
о выщель:	р: е: с: з: и: а: н: л: : дер.: Захламлен:
м д:	т: у: м: а: р: с: м: в: и: тип: н: на: : в т.ч.о:
е: е: га:	с: с: е: а: о: е: о: о: т: лесор.: о: : Общий: по: в:
р: л:	н: н: : с: т: т: з: з: е: услов.: т: га: на: : стоя: Ре-: ест.: :
а:	н: т: : т: а: : р: р: т: а: : выдел: пород: р: : вида:

УБОРКА ЗАХЛАМ.

103

2781 3

1390 2

464 2

поллесок: лип лип средний
СОСТАВ НЕОДНОРОДНЫЙ, ПОЛНОТА НЕРАВНОМЕРНАЯ, НАСАЖДЕНИЕ РАЗНОВОЗРАСТНОЕ
ДР. ОСОВО ЗАЩ. УЧ. ЛЕС. - УЧ. ЛЕС. ВОКРУГ СЕЛ. НАС. ПУНКТОВ

1 5 45 21 20 5 2 1 ДКЛСН , 8 180 252 202
20 лип Д2
подрост: 10Е (35) 1,5 м, 0,3 тыс. шт/га
культуры-66 р., ВСПАШКА ВОБОС., ПОСАДКА РУЧНАЯ, СОСТОЯНИЕ ПОГНИМЬЕ, ЗАГЛУШЕНИЕ ЛИСТВЕННЫМИ
ДР. ОСОВО ЗАЩ. УЧ. ЛЕС. - УЧ. ЛЕС. ВОКРУГ СЕЛ. НАС. ПУНКТОВ

1 5 45 21 20 5 2 1 ДКЛСН , 9 180 360 144
20 ОС Д2
лип
ДР. ОСОВО ЗАЩ. УЧ. ЛЕС. - УЧ. ЛЕС. ВОКРУГ СЕЛ. НАС. ПУНКТОВ

1 5 27 30 8 4 1 ДКЛСН , 6 420 2100 1260 3
27 В Д2
лип
поллесок: лип лип ж густой
СОСТАВ НЕОДНОРОДНЫЙ, ПОЛНОТА НЕРАВНОМЕРНАЯ, НАСАЖДЕНИЕ РАЗНОВОЗРАСТНОЕ
ДР. ОСОВО ЗАЩ. УЧ. ЛЕС. - УЧ. ЛЕС. ВОКРУГ СЕЛ. НАС. ПУНКТОВ

1 5 85 27 32 9 4 1 ДКЛСН , 6 200 460 230 3
26 ОС Д2
лип
ДН
поллесок: лип лип средний
СОСТАВ НЕОДНОРОДНЫЙ, ПОЛНОТА НЕРАВНОМЕРНАЯ, НАСАЖДЕНИЕ РАЗНОВОЗРАСТНОЕ
ДР. ОСОВО ЗАЩ. УЧ. ЛЕС. - УЧ. ЛЕС. ВОКРУГ СЕЛ. НАС. ПУНКТОВ

1 5 70 26 30 7 4 1 ДКЛСН , 7 350 280 196 3
26 Б Д2
лип
поллесок: лип лип средний
ДР. ОСОВО ЗАЩ. УЧ. ЛЕС. - УЧ. ЛЕС. ВОКРУГ СЕЛ. НАС. ПУНКТОВ

75 26 30 15
ОС
лип
25 32
24 26

1 5 53 18 22 3 2 2 ДКЛСН , 7 200 640 448 54



УБОРКА ЗАХЛАМ

16
10
7

Таксационное описание

ту "Ясногорское л-во" Народно-уч.-л-во Ясногорская дача
ПРОТИВООЗОННЫЕ ЛЕСА

Кадрал: 77

Н в:	Состав,	Д	К	Л	Б	Т	П	З	К	М	З
О	подросок,	1	100	26	36	5	2	2	ДКЛСН	6	280
М	подрост,	27	28	36	36				Д2	1904	952
Д	лесосек,	ОС	26	36						571	381
С	почва,										
Е	рельеф,										
Р	особенности										
А:	выдела										

1 6,8 5Д3С2ОС+ЛИП 1 Д 100 26 36 5 2 2 ДКЛСН 6 280 1904 952 34

подлесок: ЛШ Р Густой
повреждение болезнями леса, осина, средняя степень повр., трутовик ложный осинов.
СОСТАВ НЕОДНОРОДНЫЙ, ПОЛНОТА НЕРАВНОМЕРНАЯ, НАСАЖЕНИЕ РАЗНОВОЗРАСТНОЕ, НАСАЖ. ПРОЙДЕНО РУБКОЙ

2 3,6 4Б2ДН2ОСЛИП 1 Б 70 27 36 7 3 1 ДКЛСН 4 120 432 173 2 18

подлесок: ЛШ Р Густой
повреждение болезнями леса, осина, сильная степень повр., трутовик ложный осинов.
СОСТАВ НЕОДНОРОДНЫЙ, ПОЛНОТА НЕРАВНОМЕРНАЯ, НАСАЖ. ПРОЙДЕНО РУБКОЙ

3 5,2 4Б3ОС2ДНЛИП 1 Б 70 27 36 7 3 1 ДКЛСН 4 120 624 250 2 26

подлесок: ЛШ Р Средний
повреждение болезнями леса, осина, сильная степень повр., трутовик ложный осинов.
СОСТАВ НЕОДНОРОДНЫЙ, ПОЛНОТА НЕРАВНОМЕРНАЯ, НАСАЖЕНИЕ РАЗНОВОЗРАСТНОЕ, НАСАЖ. ПРОЙДЕНО РУБКОЙ

4 4,3 5Б2ОС2ДНЛИП+ИВ 1 Б 70 26 32 7 3 1 ДКЛСН 6 190 817 409 2 22

подлесок: ЛШ Р Лип Густой
повреждение болезнями леса, осина, сильная степень повр., трутовик ложный осинов.
СОСТАВ НЕОДНОРОДНЫЙ, ПОЛНОТА НЕРАВНОМЕРНАЯ, НАСАЖЕНИЕ РАЗНОВОЗРАСТНОЕ

5 ,1 поляна для отдыха

Итого по кварталу 20.0 3777 100 100

по составленным породам

Д	952
Лш	418
Б	1403
ОС	817
ЛИП	187



Колесен Вереса, Савицкий

Т а к с а ц и о н н о е о п и с а н и е

ТУ ТО Ясногорское л-во" Народное уч-л-во Ясногорская дача
ЛЕСОПАРКОВЫЕ ЗОНЫ

№ в. : Пло- : о вы- : шадь, : м д. : поща, : рельеф, : се : га : р л. : особенности : а : выдела :	Состав, : попрос, : подлесок, : почва, : рельеф, : особенности : выдела :	Э л : в : Я л е : о : р е с : а : У м а : р : с е : о : о с о б е : н н о с т и : н т : т а :	Д : К Г : В : к и л р : о : с а : в : а : м в : и : е о : о : т з а : в : р р : т а :	Тип : П : л е с а : л : т и п : н : т л е с о р . : о : е у с л о в . : т : р : а :	З а п а с : с ы р о с т . : К : л е с а , м 3 : л : т : : в ч а с н о : : о б щ и й : п о : с у х о : Р е - : с т . : л и н : в о з . : О б щ и й . Л и к - : в ы д е л : п о р о д : р : : в и д а : : : :	Квартал: 66
1 6,1 5ЛИП2В2ОС	1 ЛИП 75 25 28 8 4 2 26 В ОС	75 25 28 27 28 26 28	Д К Л С Н , 7 Д 2	Д К Л С Н , 7 Д 2	390 2379 1189 2 714 2 476 4	ДОВРОВ.-ВНБ.Р. 15%
подлесок: ЛЩ Л И П Ж Р Е Д К И Й повреждение БОЛЕЗНЯМИ ЛЕСА, ОСИНА, СИЛЬНАЯ СТЕПЕНЬ ПОВР., ТРУТОВИК ЛОЖНЫЙ ОСИНОВ. СОСТАВ НЕОДНОРОДНЫЙ, ПОЛНОТА НЕРАВНОМЕРНАЯ						
2 , 8 8ОС1В1ЛИП	1 ОС 75 28 32 8 4 1 28 В ЛИП	75 28 32 28 30 24 26	Д К Л С Н , 7 Д 2	Д К Л С Н , 7 Д 2	400 320 256 4 32 2 32 2	ДОВРОВ.-ВНБ.Р. 15%
подлесок: Р Ж СРЕДНИЙ повреждение БОЛЕЗНЯМИ ЛЕСА, ОСИНА, СИЛЬНАЯ СТЕПЕНЬ ПОВР., ТРУТОВИК ЛОЖНЫЙ ОСИНОВ. ПОЛНОТА НЕРАВНОМЕРНАЯ						
3 6,1 5ЛИП2В2ОС1Д	1 ЛИП 60 21 20 6 2 2 23 В ОС	60 21 20 26 28 26 26 20 24	Д К Л С Н , 8 Д 2	Д К Л С Н , 8 Д 2	350 2135 1067 2 421 2 427 3 214 2	ПРОК.-РУБ.-3 ОЧ. 15%
подлесок: ЛЩ Р Ж СРЕДНИЙ СОСТАВ НЕОДНОРОДНЫЙ, ПОЛНОТА НЕРАВНОМЕРНАЯ						
4 7,4 4ЛИП2В2ОС1Д	1 ЛИП 60 22 22 6 2 2 23 В ОС	60 22 22 25 24 25 24 18 20	Д К Л С Н , 7 Д 2	Д К Л С Н , 7 Д 2	310 2294 918 688 459 229	
подлесок: ЛЩ Ж Р СРЕДНИЙ культура-56 г., состояние ПОГИБИШЕ, ЗАГЛУШЕНИЕ ЛИСТВЕННЫМИ СОСТАВ НЕОДНОРОДНЫЙ, ПОЛНОТА НЕРАВНОМЕРНАЯ						
5 1,6 5ЛИП2В1ОС1Д+КЛ	1 ЛИП 50 20 18 5 2 2 21 В ОС	50 20 18 24 22 22 22 15 16	Д К Л С Н , 7 Д 2	Д К Л С Н , 7 Д 2	270 432 216 130 43 43	8
подлесок: ЛЩ Р ЛИП СРЕДНИЙ культура-61 г., состояние ПОГИБИШЕ, ЗАГЛУШЕНИЕ ЛИСТВЕННЫМИ СОСТАВ НЕОДНОРОДНЫЙ, ПОЛНОТА НЕРАВНОМЕРНАЯ						
6 1,1 9Б1ЛИП	1 В 65 27 26 7 3 1 26 ЛИП	65 27 26 20 20	Д К Л С Н , 8 Д 2	Д К Л С Н , 8 Д 2	260 286 257 2 29 2	
подлесок: ЛИП ЛЩ Ж СРЕДНИЙ						
7 , 4 5ЛИП4Б1Д	1 ЛИП 50 20 20 5 2 2 21 В Д	50 20 20 24 24 15 18	Д К Л С Н , 7 Д 2	Д К Л С Н , 7 Д 2	270 108 54 43 11	
подлесок: ЛЩ Р СРЕДНИЙ культура-61 г., состояние ПОГИБИШЕ, ЗАГЛУШЕНИЕ ЛИСТВЕННЫМИ СОСТАВ НЕОДНОРОДНЫЙ, ПОЛНОТА НЕРАВНОМЕРНАЯ, НАСАЖДЕНИЕ РАЗНОВОЗРАСТНОЕ						
8 2,5 8В1ОС1ИВ	1 В 20 12 10 2 1 1 11 ОС ИВ	20 12 10 10 10 8 10	Д К Л С Н , 6 Д 2	Д К Л С Н , 6 Д 2	60 150 120 15 15	
подлесок: ЛЩ Р КУЛ ГУСТОЙ						



Кочев Вереса, Якушев

Таксационное описание

ТУ ТО "Ясногорское л-во" Народное уч.л-во Ясногорская дача
ЛЕСОПАРКОВЫЕ ЗОНЫ

Квартал: 10

Состав:	Д: К: Г: Б:	Тип:	П: Запас сырья:	К: Запас на выдел, м3	
Н в: Пло-: подрост,	Я: л: о: в: и: л: р: о: леса:	О: леса:	О: леса:	Л: л:	Хозяйственные:
о: вы: шадь, поллесок,	р: е: с: з: ы: а: н: н:	н: н:	л: л:	т: т:	распоряжения:
м: д: почва,	у: м: а: р: с: м: а: в: и: тип:	н: а:	н: а:	в: т: ч: о:	
е: е: га: ральеф,	с: е: а: о: о: т: лесор.:	о: о:	о: в:	Сухо: Ре-: ест.:	
р: л: особенности	-: и: с: т: т: э: з: е: усло: в: т: га:	т: га:	с: о: с: т: а:	ст: оя: дин: воз: Общ: ий: Лик-: : вида:	
а: выдела	н: и: т: а: р: р: т: а:	а:	выдел: пор: о: р:		

1	7,7	5ДН3ОС2Б+ЛИП	1 ДН 100	23	40	10	4	3	ДКЛСН ,6	230	1771	886	2	39	ДОБРОВ.-ВЫБ.Р.
			25 ОС	80	27	36			Д2			531	4	10%	
			Б	26	36							354	2		

поллесок: ЛШ Р ЛИП ГУСТОЙ
повреждение БОЛЕЗНЯМИ ЛЕСА, ОСИНА, СИЛЬНАЯ СТЕПЕНЬ ПОВР., ТРУТОВИК ЛОЖНЫЙ ОСИНОВ.
СОСТАВ НЕОДНОРОДНЫЙ, ПОЛНОТА НЕРАВНОМЕРНАЯ, НАСАЖД. ПРОИДЕНО РАЗНОВОЗРАСТНОЕ

2	3,1	6Б3ОС1ЛИП+ДН	1 Б 75	26	28	8	4	1	ДКЛСН ,6	190	589	353	2	16	ДОБРОВ.-ВЫБ.Р.
			26 ОС	25	32				Д2			177	4	10%	
			ЛИП	24	24							59	2		

поллесок: ЛШ Р ЛИП СРЕДНИЙ
повреждение БОЛЕЗНЯМИ ЛЕСА, ОСИНА, СИЛЬНАЯ СТЕПЕНЬ ПОВР., ТРУТОВИК ЛОЖНЫЙ ОСИНОВ.
СОСТАВ НЕОДНОРОДНЫЙ, ПОЛНОТА НЕРАВНОМЕРНАЯ, НАСАЖД. ПРОИДЕНО РУБКОЙ

3	9,1	8ОС1Б1ЛИП+ДН	1 ОС 70	26	28	7	4	1	ДКЛСН ,7	350	3185	2548	4		ДОБРОВ.-ВЫБ.Р.
			26 Б	28	32				Д2			319	2	15%	
			ЛИП	23	24							318	2		

поллесок: ЛШ Р ЛИП СРЕДНИЙ
повреждение БОЛЕЗНЯМИ ЛЕСА, ОСИНА, СИЛЬНАЯ СТЕПЕНЬ ПОВР., ТРУТОВИК ЛОЖНЫЙ ОСИНОВ.
СОСТАВ НЕОДНОРОДНЫЙ, ПОЛНОТА НЕРАВНОМЕРНАЯ, НАСАЖД. ПРОИДЕНО РУБКОЙ, НАСАЖДЕНИЕ РАЗНОВОЗРАСТНОЕ

4	4	лесные культуры	1 Д 40	11	12	2	1	3	ДКЛСН ,5	80	32	16		2	
		5Д2Б2ИВ1ЛИП+КЛ	13 Б	16	14				Д2			7			
			ИВ	13	14							6			
			ЛИП	12	12							3			

поллесок: ЛИП Р КУЛ СРЕДНИЙ
СОСТАВ НЕОДНОРОДНЫЙ, ПОЛНОТА НЕРАВНОМЕРНАЯ

5	8,0	6В3ОС1ЛИП+ДН+Б	1 Б 80	27	30	8	4	1	ДКЛСН ,7	230	1840	1104	2		ДОБРОВ.-ВЫБ.Р.
			26 ОС	26	32				Д2			552	4	15%	
			ЛИП	23	24							184	2		

поллесок: ЛШ Р КУЛ СРЕДНИЙ
повреждение БОЛЕЗНЯМИ ЛЕСА, ОСИНА, СИЛЬНАЯ СТЕПЕНЬ ПОВР., ТРУТОВИК ЛОЖНЫЙ ОСИНОВ.
СОСТАВ НЕОДНОРОДНЫЙ, ПОЛНОТА НЕРАВНОМЕРНАЯ, НАСАЖД. ПРОИДЕНО РУБКОЙ, НАСАЖДЕНИЕ РАЗНОВОЗРАСТНОЕ

6	1,1	5ЛИП3ОС1Б1ДН	1 ЛИП 85	25	28	9	4	2	ДКЛСН ,6	310	341	171	2	6	ДОБРОВ.-ВЫБ.Р.
			26 ОС	27	32				Д2			102	4	10%	
			Б	28	32							34	2		
			ДН	24	36							34	2		

поллесок: ЛШ Р ЛИП ГУСТОЙ
повреждение БОЛЕЗНЯМИ ЛЕСА, ОСИНА, СИЛЬНАЯ СТЕПЕНЬ ПОВР., ТРУТОВИК ЛОЖНЫЙ ОСИНОВ.
СОСТАВ НЕОДНОРОДНЫЙ, ПОЛНОТА НЕРАВНОМЕРНАЯ, НАСАЖД. ПРОИДЕНО РАЗНОВОЗРАСТНОЕ

7	7	3ОС2ЛИП2Б3ДН	1 ОС 75	26	32	8	4	1	ДКЛСН ,5	250	175	53	4	4	СОД.-ИВЕРРАЛМС
			25 ЛИП	24	26				Д3			35	2		
			Б	28	32							35	2		
			ДН	24	36							52	2		

поллесок: ЛШ Р ЛИП СРЕДНИЙ
повреждение БОЛЕЗНЯМИ ЛЕСА, ОСИНА, СИЛЬНАЯ СТЕПЕНЬ ПОВР., ТРУТОВИК ЛОЖНЫЙ ОСИНОВ.



Таксационное описание

ТУ "Ясногорское л-во" Народное уч.-л-во Ясногорская дача
ПРОТИВООЗОННЫЕ ЛЕСА

Квартал: 78

Состав:	Э л в	Д К Г В	Тип	П	Запас	сыррост.	К	Запас	на выделе, м3
Н в Пло-:	О	В	и л р	О	леса	о леса	л		
о Младь:	р	с	ы а	н	д	д	т		Хозяйственные
М д:	у	м	а	н	и	н	а		распоряжения
е е га:	с	е	о	т	лесор.	о	Общий	по в	Сухо: Ре-:ест.:
р л:	н	с	т	з	е	услов.	т	га	на
а:	н	т	а	р	р	т	а	выдел:	пород:
									вида:

ДР. ОСОБО ЗАЩ. УЧ. ЛЕС. - УЧ. ЛЕС. ВОКРУГ СЕЛ. НАС. ПУНКТОВ

ПРОЧИСТКИ 1 ОЧ
30%

28	1,7 лесные культуры зд3осзлив1лип+в +кл	1 д 7 ос ив	14 9 8 8 8	4 8 8 8 8	1 1 1 2 Д2	ДКЛСН	,7	50	95	26 25 25 9
подлесок: ЛШ Р ГУСТОЙ культуры-59 г., ВСПАШКА ВОРОЗ., ПОСАДКА РУЧНАЯ, размещение 3,5*0,7 м, 4100 шт/га, состояние УДОВЛЕТВОРИТЕЛЬНОЕ , СОСТАВ НЕОДНОРОДНЫЙ, ПОЛНОТА НЕРАВНОМЕРНАЯ, НАСАЖДЕНИЕ РАЗНОВОЗРАСТНОЕ ДР. ОСОБО ЗАЩ. УЧ. ЛЕС. - УЧ. ЛЕС. ВОКРУГ СЕЛ. НАС. ПУНКТОВ										
29	,8 70чч1б1лип1дн 24 б ЛИП дн	1 олч 24 б ЛИП дн	60 24 24 21 24 22 28	24 24 24 21 24 22 28	6 2 1 Д4	ДЛПСО	,5	190	152	107 15 15 15
подлесок: ИВК ЧР СРЕДНИЙ ДР. ОСОБО ЗАЩ. УЧ. ЛЕС. - УЧ. ЛЕС. ВОКРУГ СЕЛ. НАС. ПУНКТОВ										
30	3,5 4ос3лип2дн+дн 25 лип дн	1 ос 25 лип дн	70 24 28 24 36	26 32 7 4 1 24 28 24 36	1 1 Д2	ДКЛСН	,6	280	980	392 4 18 294 2 294 2
подлесок: ЛШ Р КУЛ СРЕДНИЙ повреждение ВОЛЕЗНАМИ ЛЕСА, ОСИНА, СИЛЬНАЯ СТЕПЕНЬ ПОВР., ТРУТОВИК ЛОЖНЫЙ ОСИНОВ. СОСТАВ НЕОДНОРОДНЫЙ, ПОЛНОТА НЕРАВНОМЕРНАЯ, НАСАЖДЕНИЕ РАЗНОВОЗРАСТНОЕ ДР. ОСОБО ЗАЩ. УЧ. ЛЕС. - УЧ. ЛЕС. ВОКРУГ СЕЛ. НАС. ПУНКТОВ										
31	6,7 5ос3лип2дн+в+кл 25 лип дн	1 ос 25 лип дн	70 24 28 24 32	26 32 7 4 1 24 28 24 32	1 1 Д3	ДКЛСН	,6	280	1876	938 4 34 563 2 375 2
подлесок: ЛШ Р ЛИП ГУСТОЙ повреждение ВОЛЕЗНАМИ ЛЕСА, ОСИНА, СИЛЬНАЯ СТЕПЕНЬ ПОВР., ТРУТОВИК ЛОЖНЫЙ ОСИНОВ. СОСТАВ НЕОДНОРОДНЫЙ, ПОЛНОТА НЕРАВНОМЕРНАЯ, НАСАЖДЕНИЕ РАЗНОВОЗРАСТНОЕ ДР. ОСОБО ЗАЩ. УЧ. ЛЕС. - УЧ. ЛЕС. ВОКРУГ СЕЛ. НАС. ПУНКТОВ										
32	3,5 6лип3ос1дн+кл 25 ос дн	1 лип 25 ос дн	65 24 28 27 32 24 36	24 28 7 3 2 27 32 24 36	2 2 Д2	ДКЛСН	,6	290	1015	609 2 304 3 102 2
подлесок: ЛШ Р ЛИП ГУСТОЙ СОСТАВ НЕОДНОРОДНЫЙ, ПОЛНОТА НЕРАВНОМЕРНАЯ ДР. ОСОБО ЗАЩ. УЧ. ЛЕС. - УЧ. ЛЕС. ВОКРУГ СЕЛ. НАС. ПУНКТОВ										
33	3,6 6ос2лип2дн+кл 26 лип дн	1 ос 26 лип дн	80 27 36 8 4 1 24 28 24 36	27 36 8 4 1 24 28 24 36	1 1 Д2	ДКЛСН	,6	300	1080	648 4 18 216 2 216 2
подлесок: ЛШ Р ЛИП СРЕДНИЙ повреждение ВОЛЕЗНАМИ ЛЕСА, ОСИНА, СИЛЬНАЯ СТЕПЕНЬ ПОВР., ТРУТОВИК ЛОЖНЫЙ ОСИНОВ. СОСТАВ НЕОДНОРОДНЫЙ, ПОЛНОТА НЕРАВНОМЕРНАЯ ДР. ОСОБО ЗАЩ. УЧ. ЛЕС. - УЧ. ЛЕС. ВОКРУГ СЕЛ. НАС. ПУНКТОВ										
34	,2 УСАДЬБА ЧАСТНАЯ									

Кочевы Версия! Захарина!

Таксационное описание

Уч. "О Ясногорское л-во" Народное уч.-л-во Ясногорская дача
ПРОТИВОПОЖАРНЫЕ ЛЕСА

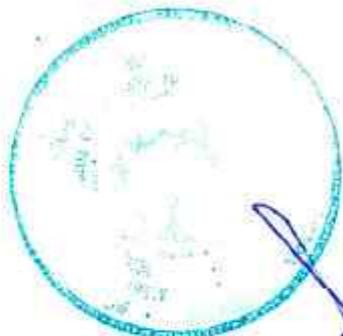
Квартал: 78

Состав:	Л : 9	Л : В :	Д : К Г :	В :	Тип :	П :	Запас сыроваст. :	К :	Запас на выделе, м3
Н в : Пло- :	А : л е :	О : В :	И : л р :	О : л е с а :	О :	Л :	О :	Л :	Хозяйственные
О м : шадь, :	р : е с :	з : м а :	н :	н :	л :	т :	т :	т :	распоряжения
М д : пойма, :	у : м а :	р : с : м :	в : и :	т и п :	н :	Н а :	В т.ч.о :	д е р :	
т е : га : рельеф,	с : е : а :	о : е : о :	т : л е с о р. :	о :	Общий : по :	з в :	С у х о :	Р а :	
Р л : особенности	-тн :	с : т :	з а :	е : у с л о в. :	т :	г а :	н а :	с о с т. :	а :
а :	н : р :	т : а :	р : р :	т :	а :	в а :	в а :	д е л :	п о р о д :
									р :
									в и д а :

ДР. ОСОБО ЗАЩ. УЧ. ЛЕС. - УЧ. ЛЕС. ВОКРУГ СЕЛ. НАС. ПУНКТОВ

ПРОЧИСТКИ 1 ОЧ
30%

28	1,7	лесные культуры ЗДЗОСЗИВЛИП+Б +КЛ	1 Д 7 ОС МВ ЛИП	14	4	4	1	1	2	ДКЛСН Д2	7	50	95	26 25 25 9		
подлесок: ЛШ Р ГУСТОЙ культуры-99 г., ВСПАДКА БОРОЗ., ПОСАДКА РУЧНАЯ, РАЗМЕЩЕНИЕ 3,5*0,7 м, 4100 шт/га, состояние УДОВЛЕТВОРИТЕЛЬНОЕ , СОСТАВ НЕОДНОРОДНЫЙ, ПОЛНОТА НЕРАВНОМЕРНАЯ, НАСАЖДЕНИЕ РАЗНОВОЗРАСТНОЕ ДР. ОСОБО ЗАЩ. УЧ. ЛЕС. - УЧ. ЛЕС. ВОКРУГ СЕЛ. НАС. ПУНКТОВ																
29	0,8	ГОЛЧЕЛИПДН	1 ОЛЧ 24 В ЛИП ДН	60	24	28	6	2	1	ДЛПСО Д4	5	190	152	107 15 15 15	4	
подлесок: ИВК ЧР СРЕДНИЙ ДР. ОСОБО ЗАЩ. УЧ. ЛЕС. - УЧ. ЛЕС. ВОКРУГ СЕЛ. НАС. ПУНКТОВ																
30	3,5	ГОСЗИПЗДН+ДН	1 ОС 25 ЛИП ДН ДН 120	70	26	32	7	4	1	ДКЛСН Д2	6	280	980	392 294 294	4 2 2	18
подлесок: ЛШ Р КУЛ СРЕДНИЙ повреждение БОЛЕЗНЯМИ ЛЕСА, ОСИНА, СИЛЬНАЯ СТЕПЕНЬ ПОВР., ГРУТОВИК ЛОЖНЫЙ ОСИНОВ. СОСТАВ НЕОДНОРОДНЫЙ, ПОЛНОТА НЕРАВНОМЕРНАЯ, НАСАЖДЕНИЕ РАЗНОВОЗРАСТНОЕ ДР. ОСОБО ЗАЩ. УЧ. ЛЕС. - УЧ. ЛЕС. ВОКРУГ СЕЛ. НАС. ПУНКТОВ																
31	6,7	ГОСЗИПЗДН+В+КЛ	1 ОС 25 ЛИП ДН	70	26	32	7	4	1	ДКЛСН Д3	6	280	1876	938 563 375	4 2 2	34
подлесок: ЛШ Р ЛИП ГУСТОЙ повреждение БОЛЕЗНЯМИ ЛЕСА, ОСИНА, СИЛЬНАЯ СТЕПЕНЬ ПОВР., ГРУТОВИК ЛОЖНЫЙ ОСИНОВ. СОСТАВ НЕОДНОРОДНЫЙ, ПОЛНОТА НЕРАВНОМЕРНАЯ, НАСАЖДЕНИЕ РАЗНОВОЗРАСТНОЕ ДР. ОСОБО ЗАЩ. УЧ. ЛЕС. - УЧ. ЛЕС. ВОКРУГ СЕЛ. НАС. ПУНКТОВ																
32	3,5	БЛИЗКОСДН+КЛ	1 ЛИП 25 ОС ДН	65	24	28	7	3	2	ДКЛСН Д2	6	290	1015	609 304 102	2 3 2	
подлесок: ЛШ Р ЛИП ГУСТОЙ СОСТАВ НЕОДНОРОДНЫЙ, ПОЛНОТА НЕРАВНОМЕРНАЯ ДР. ОСОБО ЗАЩ. УЧ. ЛЕС. - УЧ. ЛЕС. ВОКРУГ СЕЛ. НАС. ПУНКТОВ																
33	3,6	ГОСЗИПЗДН+КЛ	1 ОС 26 ЛИП ДН	80	27	36	8	4	1	ДКЛСН Д2	6	300	1080	648 216 216	4 2 2	18
подлесок: ЛШ Р ЛИП СРЕДНИЙ повреждение БОЛЕЗНЯМИ ЛЕСА, ОСИНА, СИЛЬНАЯ СТЕПЕНЬ ПОВР., ГРУТОВИК ЛОЖНЫЙ ОСИНОВ. СОСТАВ НЕОДНОРОДНЫЙ, ПОЛНОТА НЕРАВНОМЕРНАЯ ДР. ОСОБО ЗАЩ. УЧ. ЛЕС. - УЧ. ЛЕС. ВОКРУГ СЕЛ. НАС. ПУНКТОВ																
34	2	УСАЛЬБА ЧАСТНАЯ														



Конев Борис Александрович

Текстационное описание

ту "О" Ясногорское л-во" Народное уч. л-во Ясногорская дача
ЛЕСОПАРКОВЫЕ ЗОНЫ

Квартал: 45

Состав, : : Н в : Шло- : : О н : Шадь, : : М д : : в е : га : : р л : : а :	Состав, : : Я л : е о : : р е : с з : : у : м а : : с в : а : : н : т :	В : : в : о : : з : м : : с : м : : о : в : : с : т : : т : а :	Д : К Г : : и : л : р : : а : а : : м : в : : в : о : : т : з : : а : р :	В : : о : л : : и : н : : в : в : : о : о : : т : з : : а : р :	Тип : П : : о : л : е : : с : л : : и : т : : т : е : : т : е : : а : а :	Запас сырост. : : о : л : е : : л : л : : в : т : : в : т : : о : в : : а : а :	К : : л : : т : : ч : о : : в : : а : : а :	Запас на выделе, м3 : : л : : т : : в : : о : : б : : щ : : и : : в : : и : : д : : а :	Хозяйственные : : р : а : : с : : п : : о : : р : : я : : н : : и : : я :
---	--	---	---	---	---	---	---	--	--

ЛИП 60
подлесок: ЛЩ Р ЛИП СРЕДНИЙ
ПОЛНОТА НЕРАВНОМЕРНАЯ

10 7,0 9Б10С+ЛИП 1 Б 80 28 32 8 4 1 ДКЛРТ 7 270 1890 1701 2 35 ДОБРОВ.-ВЫБ.Р.
28 ОС ЛП 189 4 15%

подлесок: ЛЩ ЛИП Р СРЕДНИЙ
повреждение ВОЛЕЗНЯМИ ЛЕСА, ОСИНА, СИЛЬНАЯ СТЕПЕНЬ ПОВР., ТРУТОВИК ЛОЖНЫЙ ОСИНОВ.
ПОЛНОТА НЕРАВНОМЕРНАЯ

11 4,5 лесные культуры 1 С 76 27 32 4 2 1А ЕДУВ 9 450 2025 1620 1 ПРОХ.РУБ.3 СЧ.
8С1Е1В 27 Б 24 24 26 28 С2 203 1 20%

подрост: 10Е (40) В, 0 М,
подлесок: ЛЩ Р Ж СРЕДНИЙ
, ПОЛНОТА НЕРАВНОМЕРНАЯ

12 2,5 лесные культуры 1 Б 62 26 28 4 2 1А ЕДУВ 9 540 1350 1350 1 13 ПРОХ.РУБ.3 СЧ.
10Е+Б С2 20%

подлесок: ЛЩ Р Ж СРЕДНИЙ
повреждение ЭНТОМОВРЕДИТЕЛЯМИ, ЕЛЬ, СЛАВЯН СТЕПЕНЬ ПОВР., КОРОЕЦ ТИПСГРАФ
, ПОЛНОТА НЕРАВНОМЕРНАЯ

13 ,5 Полна для отлнхъ
еличных деревьев 6 Б 60 25 28 15
6Б4Е Е 24 28 3

14 ,5 4Б3ЛИП1С2Б+Д 1 Б 65 26 30 7 3 1 ДКЛСН 5 150 75 30 2
25 ЛИП Д2 22 2 22 2
С 25 30 8 1
Б 45 22 22 15 2

подлесок: ЛЩ Р КУЛ СРЕДНИЙ
СОСТАВ НЕОДНОРОДНЫЙ, ПОЛНОТА НЕРАВНОМЕРНАЯ, НАСАЖДЕНИЕ РАЗНОВОЗРАСТНОЕ

15 1,1 лесные культуры 1 Б 52 23 22 3 2 1А ЕДУВ 8 410 451 406
9Б1Б+Б 23 Б 25 26 С2 45
Б 80

подлесок: ЛЩ Р РЕДКИЙ
, ПОЛНОТА НЕРАВНОМЕРНАЯ

16 3,3 лесные культуры 1 Б 41 20 20 3 2 1А ЕДУВ 8 330 1089 871
8Е2Б 20 Б 22 20 С2 218

подлесок: ЛЩ Р Ж РЕДКИЙ
, ПОЛНОТА НЕРАВНОМЕРНАЯ

17 2,3 4Б4ОС2ЛИП+Я 1 Б 60 26 28 6 2 1 ДКЛСН 8 260 598 239 2
26 ОС Д2 26 28 239 3 15%



Коллеж Ветеринар

Договор аренды лесного участка № 313

г. Тула

от 17.10. 2014г.

Министерство природных ресурсов и экологии Тульской области, именуемое в дальнейшем «Арендодатель», в лице заместителя председателя правительства Тульской области - министра природных ресурсов и экологии Тульской области Шерина Валерия Витальевича, действующего на основании Положения, с одной стороны и Общество с ограниченной ответственностью «Регион Климат» в лице директора Холаковского Максима Александровича, действующего на основании Устава в дальнейшем «Арендатор», с другой стороны, заключили настоящий Договор о нижеследующем.

1. Предмет Договора

По настоящему Договору Арендодатель, действующий в соответствии со статьями 25 и 72 Лесного кодекса Российской Федерации и на основании протокола приема заявок на участие в аукционе по продаже права на заключение договора аренды лесного участка от 22.09.2014 года № 31 обязуется предоставить, а Арендатор обязуется принять во временное пользование (далее - в аренду) лесной участок, находящийся в государственной собственности, определенный в пункте 1.2 настоящего Договора (далее - лесной участок).

1.2. Лесной участок, предоставляемый в аренду по настоящему Договору, имеет:

- местоположение: Тульская область, Ясногорский район, Ясногорское лесничество, Ивановское участковое лесничество,

Картасеневская дача, квартал 148;

Народная дача, кварталы: 76-93;

Ясногорская дача, кварталы 1-7, 8(выд.1-7,9-11),11-20,24,25,72, 75,77,78(выд.1-25,27-33,35-38), 79,80,81(выд.1-8,10);

Красноворотская дача, кварталы 1,2,3(выд.1-4,6-18), 4,5,8-10, 11(выд.1-15,17-20),12-18,19 (выд.1-18,20-25),20,21,44(выд.1-29,31-35);

Народное участковое лесничество, Народная дача, кварталы 1-66,

67(выд.1-7,9-19), 68-75,94, 95(выд.1-10,12-17,21-25), 96-99;

Ясногорская дача, кварталы: 9,10,21-23,26(выд.1-3,5,6,8-15,17-31),27-67,68(выд.1-10,12-14),69-71,76;

Картасеневская дача, кварталы 129-136,139-147,149.

Целевое назначение лесов – защитные леса.

Категория защитности – леса имеющие научное или историческое значение, противозерозионные леса, лесопарковые зоны.

- кадастровый номер: -

- номер учетной записи в государственном лесном реестре: 37-2014-06

- площадь: 9974,0 га

1.3. Схема расположения лесного участка и его характеристика приводятся в приложениях № 1 и № 2 к настоящему Договору.

2. Вид использования лесов

Арендатору передается лесной участок в аренду для заготовки древесины в соответствии с приложением № 3 к настоящему Договору.

3. Арендная плата

3.1. Арендная плата по настоящему Договору составляет 700000 (семьсот тысяч) рублей в год (НДС не облагается).

3.2. Сроки внесения арендной платы приведены в Приложении № 4 к настоящему Договору. Арендная плата рассчитана исходя из ежегодного допустимого объема изъятия древесины на лесном участке, приведенном в Приложении № 3 к настоящему Договору.

Начисление арендной платы по настоящему договору осуществляется с даты государственной регистрации договора.

3.3. Во всех случаях, когда настоящим договором на Арендатора возлагаются те или иные финансовые обязательства, в т.ч. по своевременному и полному внесению арендной платы, Арендатор обязан подтверждать выполнение этих обязательств путем предоставления Арендодателю в течение пятнадцати дней с момента производства платежа, копий финансовых документов, подтверждающих факт перечисления денежных средств (платежа). Не предоставление своевременно копий финансовых документов признается нарушением со стороны Арендатора условий договора, а финансовое обязательство неисполненным.

3.4. Размер арендной платы подлежит изменению при изменении условий договора пропорционально изменению ставки платы за единицу объема древесины, от цены аукциона, устанавливаемой в соответствии со статьей 73 Лесного кодекса Российской Федерации.

Арендодатель производит перерасчет арендной платы и уведомляет Арендатора в письменной форме не позднее 3 месяцев с момента изменения соответствующих ставок платы об изменении размера арендной платы и сумме, подлежащей уплате (зачету), и также ведет ведомость учета изменений арендной платы.

3.5. При перечислении арендной платы реквизиты уточняются у Арендодателя.

4. Права и обязанности сторон

4.1. Арендодатель имеет право самостоятельно и (или) через подведомственные учреждения:

4.1.1. Осуществлять осмотр арендованного лесного участка для оценки соблюдения Арендатором выполнения условий договора аренды в части использования лесного участка по назначению в соответствии с законодательством Российской Федерации, правилами заготовки древесины, правилами ухода за лесами, правилами лесовосстановления, правилами санитарной безопасности в лесах, правилами пожарной безопасности в лесах, условиями Договора аренды, проекта освоения лесов, лесной декларации.

4.1.2. Получать от Арендатора сведения в установленном законодательством Российской Федерации порядке, справочные и другие материалы об использовании, охране, защите, воспроизводстве лесов, расположенных на лесном участке.

4.1.3. В пределах полномочий, определенных статьями 81 - 84 Лесного кодекса Российской Федерации, осуществлять на лесном участке мероприятия по ликвидации последствий чрезвычайной ситуации в лесах, возникшей вследствие лесных пожаров.

4.1.4. Предъявлять Арендатору иски о возмещении вреда и ущерба, причиненного лесам, животному миру, окружающей природной среде в результате деятельности Арендатора.

4.1.5. Давать Арендатору обязательные для исполнения предписания и указания в пределах своих полномочий по вопросам осуществления лесопользования, а также по проведению Арендатором лесохозяйственных и противопожарных работ.

4.1.6. Вносить предложения по пересмотру условий Договора аренды при изменении нормативных правовых документов Российской Федерации и Тульской области, а также при изменении режима и правил ведения лесного хозяйства в результате проведенного лесоустройства или лесопатологического обследования.

4.1.7. Изымать, в порядке и в случаях, предусмотренных лесным и земельным законодательствами Российской Федерации, отдельные площади из переданного в аренду по настоящему Договору лесного участка для государственных или иных нужд.

4.1.8. Приостанавливать или ограничивать в установленном законодательством порядке права пользования арендуемым участком лесного фонда, при нарушении Арендатором требований лесного законодательства Российской Федерации, условий Договора, проекта освоения лесов и лесной декларации до момента устранения арендатором указанных нарушений.

продолжение приложения 2

4.1.9. Резервировать за счет рубок ухода за лесом, рубок поврежденных и погибших насаждений до 10 % ежегодной расчетной лесосеки для отпуска населению по договорам купли-продажи лесных насаждений для собственных нужд в соответствии с главой 2 Закона Тульской области «О лесах Тульской области».

4.1.10. Расторгать в соответствии с действующим законодательством настоящий Договор в случаях, предусмотренных п.8 настоящего Договора.

4.1.11. Пользоваться другими правами, если их реализация не противоречит требованиям лесного и гражданского законодательства Российской Федерации и условиям настоящего Договора.

4.2. Арендодатель обязан самостоятельно и (или) через подведомственные учреждения:

4.2.1. Передать лесной участок Арендатору по акту приема-передачи лесного участка в аренду согласно приложению № 5 к настоящему Договору.

4.2.2. Обеспечивать конфиденциальность получаемой от Арендатора информации.

4.2.3. Возмещать ущерб, понесенный Арендатором в результате неправомерного ограничения или приостановления его деятельности и в иных случаях, предусмотренных действующим законодательством.

4.2.4. Производить приемку выполненных Арендатором работ по охране, защите и воспроизводству лесов.

4.2.5. Выполнять другие иные обязанности, предусмотренные законами, иными нормативными правовыми актами Российской Федерации и Тульской области, настоящим Договором.

4.3. Арендатор имеет право:

4.3.1. Приступить после государственной регистрации настоящего Договора, представления Арендодателю разработанного в установленном порядке проекта освоения лесов с положительным заключением государственной экспертизы и подачи лесной декларации к использованию лесного участка в соответствии с условиями настоящего Договора.

4.3.2. Осуществлять на лесном участке в установленном порядке создание лесной инфраструктуры (лесные дороги, лесные склады и другие объекты), а также строительство, реконструкцию и эксплуатацию объектов, не связанных с созданием лесной инфраструктуры, в соответствии со статьей 21 Лесного кодекса Российской Федерации.

4.3.3. Получать информацию от Арендодателя о лесном участке.

4.3.4. С согласия Арендодателя сдавать лесной участок, прошедший государственный кадастровый учет, в субаренду, передавать свои права и обязанности по настоящему Договору другим лицам, отдавать право аренды в залог, вносить право аренды в качестве вклада в уставный капитал хозяйственных товариществ и обществ или паевого взноса в производственный кооператив.

4.3.5. Осуществлять проведение лесоустроительных работ на арендованном лесном участке в установленном законодательством порядке.

4.3.6. Пользоваться другими правами, если их реализация не противоречит требованиям лесного законодательства и условиям настоящего Договора.

4.4. Арендатор обязан:

4.4.1. В течение 90 дней после подписания зарегистрировать за счет собственных средств настоящий Договор в органах, осуществляющих государственную регистрацию прав на недвижимое имущество и сделок с ним.

4.4.2. Использовать лесной участок по назначению в соответствии с лесным законодательством, иными нормативными правовыми актами Российской Федерации, Тульской области и настоящим Договором.

4.4.3. Не допускать нарушений прав других лесопользователей и не препятствовать доступу граждан на арендованный лесной участок, а также осуществлению заготовки и сбора находящихся на нем пищевых и недревесных лесных ресурсов, за исключением случаев, предусмотренных статьей 11 Лесного кодекса Российской Федерации.

Арендванный лесной участок может быть огорожен только в случаях, предусмотренных Лесным кодексом Российской Федерации.

4.4.4. Предоставлять в установленном законодательством порядке Арендодателю и подведомственным ему учреждениям сведения, отчетные, справочные и другие материалы об использовании, охране, защите и воспроизводстве лесов.

4.4.5. Назначать в рубку, в первую очередь, участки леса, поврежденные пожарами или вредителями.

4.4.6. Проводить при необходимости специальные обследования на предмет назначения рубок погибших и поврежденных насаждений, в соответствии с Правилами санитарной безопасности (утв. постановлением Правительства Российской Федерации от 29.06.2007 № 414).

4.4.7. Ежегодно предоставлять за счет рубок ухода за лесом, рубок поврежденных и погибших насаждений лесосечный фонд для отпуска населению по договорам купли-продажи лесных насаждений для собственных нужд в соответствии с пунктом 4.1.9 настоящего Договора.

4.4.8. Вносить арендную плату в размерах и сроки, которые установлены настоящим Договором.

4.4.9. В установленном порядке разработать и представить Арендодателю в течение 3-х месяцев со дня подписания настоящего Договора проект освоения лесов с положительным заключением государственной экспертизы.

4.4.10. Ежегодно в установленном порядке подавать Арендодателю лесную декларацию в соответствии с проектом освоения лесов в сроки и в порядке, определенных законодательными нормативными правовыми актами.

4.4.11. В случае возникновения лесного пожара на лесном участке, переданном в аренду, в результате нарушения Арендатором условий настоящего Договора, пренебрежения или нарушения Арендатором требований пожарной безопасности в лесах, возмещать в полном объеме ущерб, нанесенный пожаром лесному фонду, и затраты, связанные с тушением пожара.

4.4.12. Предоставлять Арендодателю информацию, полученную при проведении лесоустроительных работ на лесном участке.

4.4.13. Ежегодно, до 01 апреля организовывать и укомплектовывать пункты сосредоточения противопожарной техники, инвентаря, оборудования и средств тушения лесных пожаров согласно норм обеспечения, доводимых Арендодателем.

4.4.14. При использовании лесного участка исключить случаи:

- повреждения лесных насаждений, растительного покрова и почв за пределами предоставленного лесного участка;
- захламления территории, в том числе за пределами предоставленного лесного участка, строительным и бытовым мусором, отходами древесины, иными видами отходов;
- проезда транспортных средств и иных механизмов по произвольным, не установленным маршрутам за пределами предоставленного лесного участка;
- развития эрозионных процессов на арендованной и прилегающей территории.

4.4.15. В случае обнаружения лесного пожара на лесном участке немедленно сообщать об этом в специализированную диспетчерскую службу и принимать все возможные меры по недопущению распространения лесного пожара.

4.4.16. Осуществлять за свой счет на арендуемом участке мероприятия по охране лесов от пожаров и нарушений лесного законодательства, защите, воспроизводству лесов, уходу за лесом, уход за селекционно-семеноводческими объектами, а также рубку (расчистку) квартальных просек и замену квартальных столбов в объемах, предусмотренных проектом освоения лесов и приложением №6 к настоящему Договору. Проводить предупредительную работу по профилактике правонарушений, соблюдению лесного законодательства.

4.4.17. Приводить лесной участок в прежнее состояние в следующих случаях:

- при уничтожении верхнего плодородного слоя почвы, уничтожении, повреждении или захламлении искусственных или естественных водотоков, осушительных канав,

продолжение приложения 2

других дорожных и гидромелиоративных сооружений, просек, лесохозяйственных и лесоустроительных знаков, дорог,

- при сносе возведенных временных построек, сооружений и других объектов.

4.4.18. Обеспечивать:

- регулярное проведение очистки предоставленного лесного участка, примыкающих опушек леса, искусственных и естественных водотоков от захламления строительными, лесосечными, бытовыми и иными отходами;

- восстановление нарушенных производственной деятельностью дорог, лесохозяйственных знаков и квартальных просек.

4.4.19. В случае прекращения действия настоящего Договора передать лесной участок Арендодателю по акту приема-передачи, форма которого аналогична форме, указанной в приложении № 5 к настоящему Договору, в состоянии, пригодном для ведения лесного хозяйства, с характеристиками лесного участка, установленными проектом освоения лесов на момент завершения пользования.

4.4.20. Своевременно сдавать Арендодателю или подведомственным Арендодателю учреждениям по актам приема-передачи выполненные в соответствии с настоящим Договором работы по охране, защите и воспроизводству лесов. Об исполнении своих обязанностей по осуществлению названных работ письменно, не позднее 15 дней после завершения работ, извещать Арендодателя.

4.4.21. Составлять в соответствии с действующими нормативно-техническими документами, регламентирующими проведение лесовосстановительных работ, проекты лесных культур и представлять их на проверку лесничеству, на территории которого арендуется лесной участок.

Проверенные проекты лесных культур не позднее, чем за пять месяцев до начала лесовосстановительных работ, представлять Арендодателю или подведомственному учреждению для утверждения.

Производить создание лесных культур в соответствии с утвержденными проектами лесных культур.

4.4.22. Выполнять другие обязанности, предусмотренные законами Российской Федерации, Правилами заготовки древесины, Правилами ухода за лесами, Правилами лесовосстановления, Правилами санитарной безопасности в лесах, Правилами пожарной безопасности в лесах и иными нормативными правовыми актами Российской Федерации.

Арендатор не вправе препятствовать доступу граждан на арендованный лесной участок, а также осуществлению заготовки и сбора находящихся на нем пищевых и недревесных лесных ресурсов, за исключением случаев, предусмотренных статьей 11 Лесного кодекса Российской Федерации. Арендованный лесной участок может быть огорожен только в случаях, предусмотренных Лесным кодексом Российской Федерации.

5. Ответственность сторон

5.1. За неисполнение или ненадлежащее исполнение своих обязательств, предусмотренных настоящим Договором, стороны несут ответственность в соответствии с законодательством Российской Федерации и настоящим Договором.

5.2. За нарушение условий настоящего Договора Арендатор уплачивает Арендодателю неустойки в следующих размерах:

- за просрочку арендных платежей на срок более одного месяца Арендатор выплачивает пеню в размере 1 % от суммы платежа за каждый день просрочки;

- за невыполнение работ по охране, защите и воспроизводству лесов, объемы проведения которых предусмотрены проектом освоения лесов, настоящим Договором, или выполнение соответствующих мероприятий позже установленного Договором срока на 10 и более дней, Арендатор уплачивает неустойку в размере двукратной нормативной стоимости невыполненных работ по разработанным и утвержденным Арендодателем Расчетно-технологическим картам (РТК).

За нарушение лесного законодательства с Арендатора взыскиваются неустойки в следующих случаях и размерах:

а) Оставление недорубов в виде куртин и отдельных деревьев - **четырёхкратная ставка платы за единицу объема древесины за оставленную на корню древесину;**

б) Оставление не вывезенной в установленный срок древесины на лесосеках – **семикратная ставка платы** за объем не вывезенной в срок древесины;

в) Неудовлетворительная или несвоевременная очистка мест рубок от порубочных остатков (в том числе в случае, если разрыв между рубкой деревьев и очисткой в весенне-летний период превышает 10 дней), непроведение доочистки зимних лесосек до наступления пожароопасного периода - **пять тысяч рублей за гектар**;

г) Оставление в лесу на летний период не окоренной или необработанной в установленный срок древесины, если указанная древесина не уложена в плотные штабели с их притенением или не защищена от вредителей другими способами - **пятикратная ставка платы** за единицу объема древесины оставленной древесины;

д) Оставление зависших деревьев - **семикратная ставка платы** за единицу объема древесины за древесину зависших деревьев;

е) Оставление пней высотой более одной трети диаметра среза, а при рубке деревьев диаметром менее 30 сантиметров - высотой более 10 сантиметров - **однократная ставка платы** за единицу объема древесины за древесину деревьев, срубленных с оставлением завышенных пней.

Лесосека считается начатой рубкой, если в ней срублено 5 и более кубометров древесины.

Неустойки, взыскиваемые с Арендатора, исчисляются исходя из Ставок платы за единицу объема древесины лесных насаждений взятых по первому разряду такс. При этом разделение древесины на деловую и дровяную не производится, учет ее ведется в коре, и для всего объема древесины применяется ставка платы, установленная за деловую древесину средней категории крупности.

5.3. За нарушение требований лесного законодательства Арендатор несет ответственность в соответствии со статьями 99, 100 Лесного кодекса Российской Федерации.

Возмещение вреда и уплаты неустоек не освобождает Арендатора от его обязанностей по исполнению условий настоящего Договора.

6. Изменение условий Договора

6.1. Внесение изменений в Договор, заключенный по результатам аукциона, на основании соглашения сторон такого договора или по требованию одной из его сторон не допускается, за исключением случая, предусмотренного частью 2 статьи 74 Лесного кодекса Российской Федерации.

6.2. Все изменения и (или) дополнения к настоящему Договору оформляются в письменной форме и подписываются сторонами.

6.3. По требованию одной из сторон настоящий Договор может быть изменен или расторгнут по решению суда в порядке, установленном гражданским законодательством, а также в случаях, указанных в разделе 6 настоящего Договора.

7. Расторжение Договора

7.1. Настоящий Договор может быть расторгнут в порядке и по основаниям, предусмотренным действующим законодательством.

7.2. Договор может быть расторгнут:

- по соглашению сторон;
- в судебном порядке.

7.3. Арендатор признает право Арендодателя на расторжение настоящего Договора при наличии одного или более из следующих существенных обстоятельств:

- систематического (более двух раз в течение года) или однократного на срок более двух месяцев не внесения Арендатором арендной платы;
- не предоставления в установленные сроки проекта освоения лесов, лесной декларации;
- неисполнения Арендатором условий, предусмотренных проектом освоения лесов и Договором в части выполнения объемов лесохозяйственных, лесовосстановительных,

продолжение приложения 2

лесоохранных и противопожарных мероприятий в периоды и сезоны, установленные для выполнения этих мероприятий;

- неиспользования Арендатором лесного участка, при этом под неиспользованием арендованного лесного участка понимается заготовка древесины в объеме менее 50% от годового расчета пользования, установленного проектом освоения лесов;

- нарушения Арендатором требований лесного законодательства, выразившегося в однократном нанесении ущерба лесам, если размер однократно причиненного ущерба составил 100 тысяч рублей и более или неоднократного в течение календарного года нанесения ущерба, если ущерб составил 100 тысяч рублей и более.

7.4. Настоящий Договор прекращает действие в случаях, предусмотренных гражданским законодательством.

7.5. Расторжение настоящего Договора по решению суда по требованию одной из сторон осуществляется по основаниям, предусмотренным законодательством Российской Федерации, а также в случае нарушения другой стороной условий настоящего Договора.

7.6. О своем намерении расторгнуть Договор одна из сторон Договора обязана не менее чем за 30 дней письменно известить другую сторону.

7.7. Государственная регистрация расторжения настоящего Договора осуществляется Арендатором в порядке, предусмотренном действующим законодательством.

8. Прочие условия

8.1. Спорные вопросы, возникающие в ходе исполнения настоящего Договора, или вопросы, не оговоренные в настоящем Договоре, разрешаются путем переговоров или, если согласие не достигнуто - в судебном порядке по месту расположения Арендодателя.

8.2. Отсутствие или не предоставление проекта освоения лесов не освобождает Арендатора от ответственности, принятой по настоящему договору, в части использования лесного участка. Датой начала использования лесного участка Арендатором по настоящему договору считается дата государственной регистрации договора.

8.3. Арендатор информирован, что передаваемый в аренду лесной участок обременен правами аренды и (или) постоянного (бессрочного) пользования в пользу третьих лиц в соответствии со статьей 25 Лесного кодекса РФ для других видов использования лесов.

Допускается дополнительное обременение участка правами аренды и (или) постоянного (бессрочного) пользования в пользу третьих лиц в соответствии со статьей 25 Лесного кодекса РФ для других видов использования лесов.

8.4. По вопросам, не вышедшим отражения и (или) не урегулированным в Договоре, стороны руководствуются действующим законодательством Российской Федерации и Тульской области.

8.5. Стороны не несут ответственность за неисполнение или ненадлежащее исполнение своих обязательств по настоящему Договору, если это явилось следствием обстоятельств непреодолимой силы.

Сторона, которая не исполняет своего обязательства вследствие действия непреодолимой силы, должна немедленно уведомить другую сторону в письменном виде о препятствии и его влиянии на исполнение обязательств по настоящему Договору.

В случае наступления обстоятельства непреодолимой силы исполнение обязательств по настоящему Договору откладывается на срок действия этих обстоятельств, после чего стороны проводят переговоры с целью оценки ситуации и при необходимости вносят изменения в настоящий Договор, в том числе по размеру и срокам внесения платежей.

8.6. Арендатор, надлежащим образом исполнивший настоящий Договор, по истечении его срока имеет преимущественное право на заключение такого договора на новый срок.

8.7. Передача лесного участка осуществляется по акту приема-передачи лесного участка в аренду, предусмотренному приложением № 5 к настоящему Договору.

Указанный акт подписывается сторонами в течение 20 дней с даты заключения настоящего Договора.

продолжение приложения 2

8.8. Настоящий Договор составлен в трех подлинных экземплярах, имеющих равную юридическую силу, по одному для каждой из сторон и управлению Росреестра по Тульской области. Приложения № 1-6 к настоящему Договору являются его неотъемлемыми частями.

Приложение № 1 - Схема расположения и границы лесного участка.

Приложение № 2 - Характеристика лесного участка и его насаждений.

Приложение № 3 - Цели и объемы использования лесов на арендуемом лесном участке.

Приложение № 4- Сроки внесения арендной платы.

Приложение № 5- Акт приема-передачи лесного участка в аренду.

Приложение № 6 - Объемы и сроки исполнения работ по охране, защите, воспроизводству лесов и лесоразведению на арендуемом лесном участке

9. Срок действия Договора

9.1. Настоящий Договор вступает в силу со дня государственной регистрации.

9.2. Срок действия настоящего договора двадцать лет - с даты государственной регистрации.

10. Реквизиты и подписи сторон

Арендодатель:
Министерство природных ресурсов
и экологии Тульской области

Арендатор:
ООО «Регион Климат»

Юридический адрес: 300007, г. Тула,
ул. Оборонная, д. 114-А

Юридический адрес: 432063, г. Ульяновск,
ул. Железной Дивизии, д. 16а

ИНН 7107096442
КПП 710701001
р/с 40101810700000010107
ОКТМО 70701000
Отделение Тула г. Тула
БИК 047003001

ИНН 7355103273
КПП 732501001
ОГРН 1117325001837
р/с 40702810700120000128
в ОАО «ВКБ» г. Самара БИК 043601933
к/с 30101810000000000933

Заместитель председателя правительства
Тульской области - министр природных
ресурсов и экологии Тульской области

Директор ООО «Регион Климат»

В.В. Шерин

М.А. Ходаковский



продолжение приложения 2

Приложение № 1
к договору аренды лесного участка
от 17.10 2014 г. № 215

СХЕМА
расположения и границы лесного участка

Тульская область, Ясногорский район,
Ясногорское лесничество,
Иваньковское участковое лесничество,
Картасеневская дача, квартал 148;
Народная дача, кварталы: 76-93;
Ясногорская дача, кварталы 1-7, 8(выд.1-7,9-11),11-20,24,25,72, 75,77,78(выд.1-25,27-33,35-38), 79,80,81(выд.1-8,10);
Красноворотская дача, кварталы 1,2,3(выд.1-4,6-18), 4,5,8-10, 11(выд.1-15,17-20),12-18,19 (выд.1-18,20-25),20,21,44(выд.1-29,31-35);
Народное участковое лесничество, Народная дача, кварталы 1-66,
67(выд.1-7,9-19), 68-75,94, 95(выд.1-10,12-17,21-25), 96-99;
Ясногорская дача, кварталы: 9,10,21-23,26(выд.1-3,5,6,8-15,17-31),27-67,68(выд.1-10,12-14),69-71,76;
Картасеневская дача, кварталы 129-136,139-147,149.
- общая площадь - 9974,0га.
- кадастровый номер: -
- номер учетной записи в государственном лесном реестре: 37-2014-06



Условные обозначения:

— - границы передаваемого участка

Примечание Для вычерчивания схемы расположения участков используются следующие фрагменты картографических материалов лесоустройства: планшеты М 1:10000

Арендодатель:

В.В. Шерин



Арендатор:

М.А. Ходаковский



продолжение приложения 2

Приложение № 6
к договору аренды лесного участка
от 21.02.2014 г. № 23

Характеристика лесного участка и его насаждений

Общая площадь - всего, га	Характеристика лесного участка в том числе						итого	лесные земли				итого	
	покрытые лесной растительностью всего	в т.ч. покрытые лесными культурами	лесные интэнзивы, плантации		непокрытые лесной растительностью			лесопосадки	пресечи	используемые земли			другие
			5	36	лесопосадки	бозота				31			
9974	9448	1047	5	36	9489	117	27	31	310	485			

б) Характеристика насаждений лесного участка

Целевое назначение лесов	Номер квартала	Преобладающая порода	Площадь (га/запас древесины (тыс. куб. м))	В том числе по группам возраста				сильные и перестойные	
				модалники	средневозрастные	древостой (га/тыс. куб. м)	приспевающие		
Защитные леса, лесные участки или историческое значение	2	Иваньковское участковое лесничество Картасиневская дача №8 129-136, 139-147, 149	3	4	5	6	7	8	
			Сосна	6,2,0					6,2,0
			Ель	14,0,5	14,0,5				
			Лиственница						
			Дуб высокая	250/58,8	18,0,8	179/42,6	43/12,6		10,2,8
			Дуб низкая	7/1,4					7/1,4
			Ясень	32,7,0		32,7,0			
			Клен						
			Береза	155/36,0	7,0,2	23/3,8	55/13,9		70/18,1
			Осина	150/41,3		13/1,7	31/10,8		106/28,8
Липа	64/14,3	3,0,1	39/7,9	2,0,6		20/5,7			
Итого			678/161,3	42/1,6	286/63,0	131/37,9	219/58,8		


Защитные леса, лесопарковые зоны	Народное участковое лесничество	Сосна 1 кв.	61/117	40/47	8/547	30/1
	Народная дача квартал №2876-93,	Лиственница	37/8,2	46/4,7	103,4	100,4
	Ясногорская дача квартал №№1-8,11-20,24,25,72-75,77-81,	Дуб высокаясть	198/20,2	106/8,4	90/18,7	112,8
	Красногорская дача квартал №№1-5,8-21,44 ;	Дуб высокаясть	79/15,6		20,1	61,3
	Иваньковское участковое лесничество	Ясень	2/0,6		2/0,6	
	Карташевская дача квартал №148	Клен	3/0,4		3/0,4	
		Берёза	825/158,4	28/1,6	410/69,6	67/13,2
		Осина	1030/305,9	72/5,1	125/10,1	55/13,3
		Липа	293/83,8	7/0,5	106/20,2	55/18,5
		Ольха ч.	19/3,2	2/-	3/0,4	8/1,6
		Ива древ.	5/0,5	1/-	4/0,5	
		Тополь	1/0,1			1/0,1
		Итого	2623/650,7	262/20,3	862/166,5	208/51,9
		Сосна	147/59,4	5/0,1	142/59,3	
		Ель	178/42,9	83/7,4	95/55,5	
		Лиственница	68/21,1		68/21,1	
		Дуб высокаясть	324/69,1	62/3,4	151/32,9	17/6,7
		Дуб низкость	111/23,6	-	2/0,2	18/4,1
		Ясень	32/5,8	13/1,7	19/4,1	
		Берёза	2868/581,3	120/5,1	1021/181,9	415/95,3
		Осина	1411/476,8	62/4,2	91/14,1	41/9,8
		Ольха ч.	40/7,8	-	7/1,1	19/3,9
		Липа	953/276,5	52/4,3	386/85,7	225/79,7
		Ива древ.	5/0,2	4/0,2	4/0	
		Итого	6137/1564,3	401/26,3	1983/425,8	335/197,5
	ВСЕГО:		9448/2376,5	705/48,4	3131/655,3	1072/287,3
						4540/1385,5
Защитные леса, лесопарковые зоны	Народное участковое лесничество Народная дача квартал №№ 1-75, 94-99,					
	Ясногорская дача квартал №№ 9, 10, 21-23, 26-71, 76					

в) Средние таксационные показатели насаждений лесного участка

Целевое назначение лесов	Преобладающая порода	Характеристика насаждения			Полнота древостоев	Средний запас древесины (куб. м/га)		
		Состав	Возраст	Бонитет		средне-возрастные	привале-валяные	стелые и перестойные
Защитные леса	Осина	3,5Ос3,3Б1,6Л1ю,8Д1ю,2Д1ю,4С0,2Е	69	1,6	0,7	210	270	305


Арендодатель:

В.В. Шерин



Арендатор:

М.А. Холаковский



продолжение приложения 2

Приложение № 3
к договору аренды лесного участка
от 12.10 2014 г. № 304

**Объемы использования лесов
для заготовки древесины
на лесном участке**


(тыс. куб. м)

Ежегодный объем заготовки древесины					
хозяйство	при рубке спелых и перестойных лесных насаждений	при рубке лесных насаждений при уходе за лесами	при рубке поврежденных и погибших лесных насаждений	при рубке лес- ных насаждений на лесных участках, предназна- ченных для строительства, реконструкции и эксплуатации объектов лес- ной, лесопе- рерабатывающей инфраструк- туры <*>	всего
1	2	3	4	5	6
хвойное	-	0,7	1,3	-	2
твердолиственное	0,9	0,5	0,3	-	1,7
мягколиственное	15,3	0,7	0,3	-	16,3
итого	16,2	1,9	1,9	-	20

<*> В том числе при рубках, связанных с созданием лесной инфраструктуры в целях охраны, защиты, воспроизводства лесов (разрубка, расчистка квартальных, граничных просек, визиров, строительство, ремонт, эксплуатация лесных дорог, устройство противопожарных разрывов и т.п.).

Арендодатель:

В.В. Шерин



Арендатор:

М.А. Холдковский



продолжение приложения 2

Приложение № 4
к договору аренды лесного участка
от 12.10 2014 г. № 3/3


Сроки внесения арендной платы

(рублей)

Календарный план	Арендная плата в год, установленная по договору аренды лесного участка, - всего	в том числе		
		в местный бюджет	в бюджет Тульской области	в федеральный бюджет
15 февраля	175000	-	57000	118000
15 мая	175000	-	57000	118000
15 августа	175000	-	57000	118000
15 ноября	175000	-	57981,4	117018,6
Итого за год	700000	-	228981,4	471018,6

Арендодатель:

Арендатор:



В.В. Шерин



М.А. Холаковский

М.П.

продолжение приложения 2

Приложение № 5
к договору аренды лесного участка
от 14.10 2014 г. № 3/12

АКТ
приема-передачи лесного участка в аренду

14.10 2014 г.

Арендодатель в лице заместителя председателя правительства Тульской области - министра природных ресурсов и экологии Тульской области Шерина Валерия Витальевича и Арендатор общество с ограниченной ответственностью «Регион Климат» в лице директора Ходаковского Максима Александровича, составили настоящий акт о том, что на основании договора аренды лесного участка первый передал, а второй принял лесной участок площадью 9974,0 га, расположенный в квартале 148 Карташеневской дачи, кварталах: 76-93 Народной дачи, кварталах 1-7, 8(выд.1-7,9-11), 11-20, 24, 25, 72, 75, 77, 78(выд.1-25,27-33,35-38), 79, 80, 81(выд.1-8,10) Ясногорской дачи, кварталах 1, 2, 3(выд.1-4,6-18), 4, 5, 8-10, 11(выд.1-15,17-20), 12-18, 19(выд.1-18,20-25), 20, 21, 44(выд.1-29,31-35) Красноворотской дачи Народного участкового лесничества, кварталах 1-66, 67(выд.1-7,9-19), 68-75, 94, 95(выд.1-10,12-17,21-25), 96-99 Народной дачи, кварталах 9, 10, 21-23, 26(выд.1-3,5,6,8-15,17-31), 27-67, 68(выд.1-10,12-14), 69-71, 76 Ясногорской дачи, кварталах 129-136, 139-147, 149 Карташеневской дачи Ивановского участкового лесничества, Ясногорского лесничества.

Характеристика лесного участка

(га)

Общая площадь,	Лесные земли - всего	и том числе покрытые лесной растительностью
9974,0	9489	9448

Характеристика насаждений лесного участка

Целевое назначение лесов	Номер квартала	Преобладающая порода	Площадь (га)/запас древесины (тыс. куб. м)	В том числе по группам возраста древостоев (га/тыс. куб. м)			
				молодые	средневозрастные	приспевающие	спелые и перестойные
1	2	3	4	5	6	7	8
Защитные леса, имеющие научное или историческое значение	Иваньковское участковое лесничество Карташеневская дача №№ 129-136, 139-147, 149	Сосна	6/2,0				6/2,0
		Ель	14/0,5	14/0,5			
		Лиственница					
		Дуб высокост.	250/58,8	18/0,8	179/42,6	43/12,6	10/2,8
		Дуб низкост.	7/1,4				7/1,4
		Ясень	32/7,0		32/7,0	-	-
		Клен					
		Береза	155/36,0	7/0,2	23/3,8	55/13,9	70/18,1
		Осина	150/41,3		13/1,7	31/10,8	106/28,8
		Липа	64/14,3	3/0,1	39/7,9	2/0,6	20/5,7
Итого	678/161,3	42/1,6	286/63,0	131/37,9	219/58,8		
Защитные леса, противозробионные	Народное участковое лесничество Народная дача квартал №№ 76-93, Ясногорская дача квартал №№ 1-8, 11-20, 24, 25, 72-75, 77-81, Красноворотская дача квартал №№ 1-5, 8-21, 44; Ивановское	Сосна	94/34,9		92/34,2	2/0,7	
		Ель	57/8,9	46/4,7	10/3,8	1/0,4	
		Лиственница	27/8,2		26/7,9		1/0,3
		Дуб высокост.	198/30,2	106/8,4	79/18,7	11/3,8	2/0,3
		Дуб низкост.	79/15,6		2/0,1	6/1,3	71/14,2
		Ясень	2/0,6		2/0,6		
		Клен	3/0,4		3/0,4		
		Береза	825/158,4	28/1,6	410/69,6	67/13,2	320/74,0
		Осина	1030/305,9	72/5,1	125/10,1	55/13,3	778/277,4
		Липа	293/83,8	7/0,5	106/30,2	55/18,5	125/44,6
		Ольха ч.	19/3,2	2/-	3/0,4	8/1,6	6/1,2
		Ива древ.	5/0,5	1/-	4/0,5		
		Тополь	1/0,1			1/0,1	
Итого	2623/650,7	262/20,3	862/166,5	206/51,9	1303/412,0		

продолжение приложения 2

	участковое лесничество Картасеневская дача квартал №148						
Защитные леса, лесопарковые зоны	Народное участковое лесничество Народная дача квартал №№ 1-75, 94-99, Ясногорская дача квартал №№ 9, 10, 21-23, 26-71, 76	Сосна	147/59,4	5/0,1	142/59,3		
		Ель	178/42,9	83/7,4	95/35,5		
		Лиственница	68/21,1		68/21,1		
		Дуб	324/69,1	62/3,4	151/32,9	17/4,7	94/28,1
		Дуб высокост.					
		Дуб низкост.	111/23,6	-	2/0,2	18/4,1	91/19,3
		Ясень	32/5,8	13/1,7	19/4,1		
		Береза	2868/581,3	120/5,1	1021/181,9	415/95,3	1312/309,0
		Осина	1411/476,8	62/4,2	91/14,1	41/9,8	1217/448,7
		Ольха ч.	40/7,8	-	7/1,1	19/3,9	14/2,8
		Липа	953/276,5	52/4,3	386/85,7	225/79,7	290/106,8
		Ива дрв.	5/0,2	4/0,2	4/0		
		Итого	6137/1564,5	401/26,5	1983/425,8	735/197,5	3018/914,7
ВСЕГО:	9448/2376,5	705/48,4	3131/655,3	1072/287,3	4540/1385,5		

Средние таксационные показатели насаждений лесного участка

Целевое назначение лесов	Преобладающая порода	Характеристика посадки			Полнота древостоев	Средний запас древесины (куб. м/га)		
		Состав	Возраст	Бонитет		средне-возрастные	приспевающие	спелые и перестойные
Защитные леса	Иваньковское участковое лесничество, Картасеневская дача, квартал 148; Народная дача, кварталы: 76-93; Ясногорская дача, кварталы 1-7, 8(выд.1-7,9-11),11-20,24,25,72, 75,77,78(выд.1-25,27-33,35-38), 79,80,81(выд.1-8,10); Красноворотская дача, кварталы 1,2,3(выд.1-4,6-18); 4,5,8-10, 11(выд.1-15,17-20),12-18,19 (выд.1-18,20-25),20,21,44(выд.1-29,31-35); Народное участковое лесничество, Народная дача, кварталы 1-66, 67(выд.1-7,9-19), 68-75,94, 95(выд.1-10,12-17,21-25), 96-99; Ясногорская дача, кварталы: 9,10,21-23,26(выд.1-3,5,6,8-15,17-31),27-67,68(выд.1-10,12-14),69-71,76; Картасеневская дача, кварталы 129-136,139-147,149.	3,5Ос3, 3Б1,6Лп 0,8Длв, 2Длв0,4 С0,2Б	69	1,6	0,7	210	270	305

Настоящий акт является обязательным приложением к договору аренды лесного участка.

Арендодатель:

В.В. Шерин

м.п.

Арендатор:

М.А. Ходаковский

м.п.

продолжение приложения 2

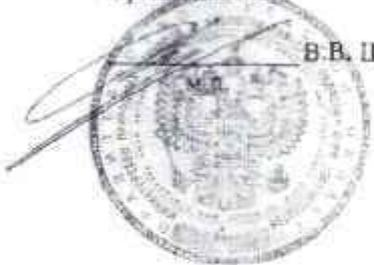
Приложение № 6
к договору аренды лесного участка
от 22.05.2014 г. № 42

Объемы и сроки исполнения работ по охране, защите,
воспроизводству лесов и лесоразведению на арендуемом лесном участке

Целевое назначение лесов	Виды мероприятий	Ед. изм.	Среднегодовой объем	Срок исполнения			
				1 квартал	2 квартал	3 квартал	4 квартал
Обеспечение пожарной безопасности в лесах							
защитные	Ремонт и установка щитов	шт.	4		4		
	Влакостроительство мест отдыха	шт	4		4		
	Устройство минерализованных полос	км	5		5		
	Уход за минерализованными полосами	км	10		10		
	Содержание и реконструкция дорог прилегающего назначения	км	0,2		0,2		
	Установка щитабузов	шт					
Обеспечение санитарной безопасности в лесах							
защитные	Также лесопатологическое обследование	га	100		50	50	
	Наземные профилактические биотехнические мероприятия	га	-	-			
	Исполнение, ремонт и развешивание пней	шт	-				
	Органическая укладка защиты	шт					
Лесовосстановительные мероприятия							
защитные							
Уход за лесами							
защитные							
Лесоразведение							
защитные							

Примечание: Объемы и сроки исполнения работ по охране, защите, воспроизводству лесов и лесоразведению уточняются Проектом освоения лесов.

Арендодатель:




В.В. Шерин

Арендатор:

 М.А. Ходаковский

м.п.

окончание приложения 2



Арендатор

Дополнительное соглашение
к договору аренды лесного участка от 17.10.2014 № 313

г. Тула

16.03.2015 г.

Министерство природных ресурсов и экологии Тульской области, именуемое в дальнейшем «Арендодатель», в лице заместителя председателя правительства Тульской области - министра природных ресурсов и экологии Тульской области Шерина Валерия Витальевича, действующего на основании Положения, с одной стороны и Общество с ограниченной ответственностью «Регион Климат» в лице директора Ходаковского Максима Александровича, действующего на основании Устава в дальнейшем «Арендатор», с другой стороны (далее – Стороны), заключили настоящее Соглашение о нижеследующем:

Предмет соглашения

1. В соответствии с п.б.1. договора аренды лесного участка от 17.10.2014 № 313 (далее – Договор), Стороны пришли к соглашению внести в Договор следующие изменения:

1.1. Пункт 1.2 Договора изложить в следующей редакции:

«1.2. Лесной участок, передаваемый в аренду по настоящему Договору, имеет следующие основные характеристики:

<i>Целевое назначение лесов - защитные леса (леса, имеющие научное или историческое значение, противопожарные леса, лесопарковые зоны)</i>		
<i>Местоположение:</i>		
<i>Тульская область</i>	<i>Ясногорский</i>	<i>район</i>
<i>Ясногорское лесничество</i>		
<i>Участковое лесничество</i>	<i>Лесная дача</i>	<i>№ № кварталов и выделов</i>
<i>Народное</i>	<i>Народная</i>	<i>1-66,67(к.1-7,9-19),68-94,95(к.1-10,12-17,21-27),96-99</i>
	<i>Ясногорская</i>	<i>1-7,8(к.1-7,9-11),9-25,26(к.1-3,5,6,8-13,17-23,27-32),27-67,68(к.1-10,12-14),69-77,78(к.1-25,27-33,35-38),79,80,81(к.1-8,10)</i>
	<i>Красноворотская</i>	<i>1,2,3(к.1-4,6-18),4,5,8-10,11(к.1-15,17-20),12-18,19(к.1-18,20-23),20,21,44(к.1-29,31-35)</i>
<i>Иваньковское</i>	<i>Картасневская</i>	<i>129-136,139-149</i>
<i>Общая площадь участка</i>		<i>9974,0</i>
<i>Номер учетной записи лесного участка в ГЛР</i>		<i>37-2014-06</i>
<i>Кадастровый номер лесного участка</i>		<i>-</i>

1.2. В приложениях № 1, 2 и 5 к Договору аренды лесного участка местонахождения лесного участка изложить в новой редакции пункты 1.2. Договора.

2. Во всем остальном, что не предусмотрено настоящим соглашением, Стороны руководствуются условиями Договора.

3. Настоящее Соглашение подлежит государственной регистрации в Управлении Росреестра по Тульской области.

продолжение приложения 3

4. Настоящее Соглашение вступает в силу со дня регистрации и является неотъемлемым приложением к Договору.

5. Настоящее Соглашение составлено в трех экземплярах, по одному для каждой из сторон и один – Управлению Росреестра по Тульской области.

Реквизиты и подписи сторон:

Арендодатель:
**Министерство природных ресурсов
 и экологии Тульской области**

Арендатор:
ООО «Регион Климат»

Юридический адрес: 300007, г.Тула,
 ул. Оборонная, д.114-А

ИНН 7107096442
 КПП 710701001
 р/с 40101810700000010107
 ОКТМО 70701000
 Отделение Тула г.Тула
 БИК 047003001

Юридический адрес: 432063, г. Ульяновск,
 ул. Железной Дивизии, д.16а

ИНН 7355103273
 КПП 732501001
 ОГРН 1117325001837
 р/с 40702810700120000128
 в ОАО «ВХБ» г. Самара БИК 043601933
 к/с 30101810000000000933

**Заместитель председателя правительства
 Тульской области - министр природных
 ресурсов и экологии Тульской области**



В.В. Шерин

Директор ООО «Регион Климат»


 м.п.

М.А. Ходаковский

