



## 1. Визуальное лесопатологическое обследование.\*

Наземное Дистанционное 

1.1. На площади 3,0 га фактическая таксационная характеристика лесного насаждения соответствует (не соответствует) таксационному описанию (нужное подчеркнуть). Причины несоответствия \_\_\_\_\_

Список участков с выявленными несоответствиями приведен в приложении 1 к настоящему Акту.

1.2. Лесные насаждения с нарушенной и утраченной устойчивостью выявлены на площади 3,0 га:

Участковое лесничество	Урочище (дача)	Площадь, га		Причина ослабления (гибели)
		с нарушенной устойчивостью	с утраченной устойчивостью	
Кошинское	Мало-Кошинское		3,0	882 881
<b>Итого</b>			3,0	

Состояние обследованных лесных насаждений приведено в приложениях 1.1 – 1.4 к Акту в зависимости от метода проведения ЛПО.

1.3. В обследованных лесных участках прогнозируется:

Прогноз	Площадь, га
Ослабление лесных насаждений	
Усыхание лесных насаждений различной степени	
Развитие очагов вредных организмов	

1.4. Обнаружено загрязнение лесного участка отходами и выбросами:

промышленными

бытовыми

Вид загрязнения	Размеры загрязнения			Объем, кубм	Площадь загрязнения, га
	длина, м	ширина, м	высота, м		

## ЗАКЛЮЧЕНИЕ

Оценка текущего санитарного и лесопатологического состояния лесных насаждений, назначенные профилактические мероприятия по защите лесов, агитационные мероприятия:

**В результате стихийного бедствия - шквалистого ветра 02.08.2017 в кв. 23 выд. 10**

**Кошинское участковое лесничество по лу Мало-Кошинское по результатам глазомерной оценки по состоянию деревьев в соответствии со шкалой категорий состояния деревьев выявлено, что 96 % деревьев получили механические повреждения, их доля по признакам повреждения:**

**код (881) 48 % - воздействие сильных ветров, повлекшее наклон более 10°, изгиб или вывал;**

**код (882) 48 % - воздействие шквалистых ветров текущего года, повлекшее слом стволов.**

**Насаждение по категории состояния относится к категории погибших (с утраченной устойчивостью)**

**В соответствии с пунктом 46 приложения 1 Приказа Минприроды России от 16 сентября 2016 г. № 480 в границах, указанных в абрисе участка (прил.3) назначается санитарно-оздоровительное мероприятие: выборочная санитарная рубка (ВСР) на площади 3,0 га**

Исполнитель работ по проведению лесопатологического обследования:

Ф.И.О.

Логин И.В.

Подпись



## 1. Визуальное лесопатологическое обследование.\*

Наземное Дистанционное 

1.1. На площади 2,7 га фактическая таксационная характеристика лесного насаждения соответствует (не соответствует) таксационному описанию (нужное подчеркнуть). Причины несоответствия \_\_\_\_\_

Список участков с выявленными несоответствиями приведен в приложении 1 к настоящему Акту.

1.2. Лесные насаждения с нарушенной и утраченной устойчивостью выявлены на площади 2,7 га:

Участковое лесничество	Урочище (дача)	Площадь, га		Причина ослабления (гибели)
		с нарушенной устойчивостью	с утраченной устойчивостью	
Кошинское	Мало-Кошинское		2,7	882 881
<b>Итого</b>			2,7	

Состояние обследованных лесных насаждений приведено в приложениях 1.1 – 1.4 к Акту в зависимости от метода проведения ЛПО.

1.3. В обследованных лесных участках прогнозируется:

Прогноз	Площадь, га
Ослабление лесных насаждений	
Усыхание лесных насаждений различной степени	
Развитие очагов вредных организмов	

1.4. Обнаружено загрязнение лесного участка отходами и выбросами:

промышленными

бытовыми

Вид загрязнения	Размеры загрязнения			Объем, кубм	Площадь загрязнения, га
	длина, м	ширина, м	высота, м		

## ЗАКЛЮЧЕНИЕ

Оценка текущего санитарного и лесопатологического состояния лесных насаждений, назначенные профилактические мероприятия по защите лесов, агитационные мероприятия:

В результате стихийного бедствия - шквалистого ветра 02.08.2017 в кв. 23 выд. 11 Кошинское участковое лесничество по лу Мало-Кошинское по результатам глазомерной оценки по состоянию деревьев в соответствии со шкалой категорий состояния деревьев выявлено, что 97 % деревьев получили механические повреждения, их доля по признакам повреждения: код (881) 47 % - воздействие сильных ветров, повлекшее наклон более 10°, изгиб или вывал; код (882) 50 % - воздействие шквалистых ветров текущего года, повлекшее слом стволов. Насаждение по категории состояния относится к категории погибших (с утраченной устойчивостью) В соответствии с пунктом 46 приложения 1 Приказа Минприроды России от 16 сентября 2016 г. № 480 в границах, указанных в абрисе участка (прил.3) назначается санитарно-оздоровительное мероприятие: выборочная санитарная рубка (ВСР) на площади 2,7 га

Исполнитель работ по проведению лесопатологического обследования:

Ф.И.О.

Логин И.В.

Подпись



## 1. Визуальное лесопатологическое обследование.\*

Наземное Дистанционное 

1.1. На площади 6,0 га фактическая таксационная характеристика лесного насаждения соответствует (не соответствует) таксационному описанию (нужное подчеркнуть). Причины несоответствия \_\_\_\_\_

Список участков с выявленными несоответствиями приведен в приложении 1 к настоящему Акту.

1.2. Лесные насаждения с нарушенной и утраченной устойчивостью выявлены на площади 6,0 га:

Участковое лесничество	Урочище (дача)	Площадь, га		Причина ослабления (гибели)
		с нарушенной устойчивостью	с утраченной устойчивостью	
Кошинское	Мало-Кошинское		6,0	882 881
<b>Итого</b>			6,0	

Состояние обследованных лесных насаждений приведено в приложениях 1.1 – 1.4 к Акту в зависимости от метода проведения ЛПО.

1.3. В обследованных лесных участках прогнозируется:

Прогноз	Площадь, га
Ослабление лесных насаждений	
Усыхание лесных насаждений различной степени	
Развитие очагов вредных организмов	

1.4. Обнаружено загрязнение лесного участка отходами и выбросами:

промышленными

бытовыми

Вид загрязнения	Размеры загрязнения			Объем, кубм	Площадь загрязнения, га
	длина, м	ширина, м	высота, м		

## ЗАКЛЮЧЕНИЕ

Оценка текущего санитарного и лесопатологического состояния лесных насаждений, назначенные профилактические мероприятия по защите лесов, агитационные мероприятия:

В результате стихийного бедствия - шквалистого ветра 02.08.2017 в кв. 23 выд. 14

Кошинское участковое лесничество по лу Мало-Кошинское по результатам  
глазомерной оценки по состоянию деревьев в соответствии со шкалой категорий состояния деревьев

выявлено, что 98 % деревьев получили механические повреждения, их доля по признакам повреждения:

код (881) 38 % - воздействие сильных ветров, повлекшее наклон более 10°, изгиб или вывал;

код (882) 60 % - воздействие шквалистых ветров текущего года, повлекшее слом стволов.

Насаждение по категории состояния относится к категории погибших (с утраченной устойчивостью)

В соответствии с пунктом 46 приложения 1 Приказа Минприроды России от 16 сентября 2016 г. № 480  
в границах, указанных в абрисе участка (прил.3) назначается санитарно-оздоровительное мероприятие:


выборочная санитарная рубка (ВСР) на площади 6,0 га

Исполнитель работ по проведению лесопатологического обследования:

Ф.И.О.

Логин И.В.

Подпись



\* Раздел включается в акт, в случае проведения лесопатологического обследования визуальным способом.

## 1. Визуальное лесопатологическое обследование.\*

Наземное Дистанционное 

1.1. На площади 0,2 га фактическая таксационная характеристика лесного насаждения соответствует (не соответствует) таксационному описанию (нужное подчеркнуть). Причины несоответствия \_\_\_\_\_

Список участков с выявленными несоответствиями приведен в приложении 1 к настоящему Акту.

1.2. Лесные насаждения с нарушенной и утраченной устойчивостью выявлены на площади 0,2 га:

Участковое лесничество	Урочище (дача)	Площадь, га		Причина ослабления (гибели)
		с нарушенной устойчивостью	с утраченной устойчивостью	
Кошинское	Мало-Кошинское		0,2	882 881
<b>Итого</b>			0,2	

Состояние обследованных лесных насаждений приведено в приложениях 1.1 – 1.4 к Акту в зависимости от метода проведения ЛПО.

1.3. В обследованных лесных участках прогнозируется:

Прогноз	Площадь, га
Ослабление лесных насаждений	
Усыхание лесных насаждений различной степени	
Развитие очагов вредных организмов	

1.4. Обнаружено загрязнение лесного участка отходами и выбросами:

промышленными

бытовыми

Вид загрязнения	Размеры загрязнения			Объем, кубм	Площадь загрязнения, га
	длина, м	ширина, м	высота, м		

## ЗАКЛЮЧЕНИЕ

Оценка текущего санитарного и лесопатологического состояния лесных насаждений, назначенные профилактические мероприятия по защите лесов, агитационные мероприятия:

**В результате стихийного бедствия - шквалистого ветра 02.08.2017 в кв. 23 выд. 15**

**Кошинское участковое лесничество по лу Мало-Кошинское по результатам глазомерной оценки по состоянию деревьев в соответствии со шкалой категорий состояния деревьев выявлено, что 97 % деревьев получили механические повреждения, их доля по признакам повреждения:**

**код (881) 40 % - воздействие сильных ветров, повлекшее наклон более 10°, изгиб или вывал;**

**код (882) 57 % - воздействие шквалистых ветров текущего года, повлекшее слом стволов.**

**Насаждение по категории состояния относится к категории погибших (с утраченной устойчивостью)**

**В соответствии с пунктом 46 приложения 1 Приказа Минприроды России от 16 сентября 2016 г. № 480 в границах, указанных в абрисе участка (прил.3) назначается санитарно-оздоровительное мероприятие: выборочная санитарная рубка (ВСР) на площади 0,2 га**

Исполнитель работ по проведению лесопатологического обследования:

Ф.И.О.

Логинов И.В.

Подпись



## 1. Визуальное лесопатологическое обследование.\*

Наземное Дистанционное 

1.1. На площади 1,2 га фактическая таксационная характеристика лесного насаждения соответствует (не соответствует) таксационному описанию (нужное подчеркнуть). Причины несоответствия \_\_\_\_\_

Список участков с выявленными несоответствиями приведен в приложении 1 к настоящему Акту.

1.2. Лесные насаждения с нарушенной и утраченной устойчивостью выявлены на площади 1,2 га:

Участковое лесничество	Урочище (дача)	Площадь, га		Причина ослабления (гибели)
		с нарушенной устойчивостью	с утраченной устойчивостью	
Кошинское	Мало-Кошинское		1,2	882 881
<b>Итого</b>			1,2	

Состояние обследованных лесных насаждений приведено в приложениях 1.1 – 1.4 к Акту в зависимости от метода проведения ЛПО.

1.3. В обследованных лесных участках прогнозируется:

Прогноз	Площадь, га
Ослабление лесных насаждений	
Усыхание лесных насаждений различной степени	
Развитие очагов вредных организмов	

1.4. Обнаружено загрязнение лесного участка отходами и выбросами:

промышленными

бытовыми

Вид загрязнения	Размеры загрязнения			Объем, кубм	Площадь загрязнения, га
	длина, м	ширина, м	высота, м		

## ЗАКЛЮЧЕНИЕ

Оценка текущего санитарного и лесопатологического состояния лесных насаждений, назначенные профилактические мероприятия по защите лесов, агитационные мероприятия:


**В результате стихийного бедствия - шквалистого ветра 02.08.2017 в кв. 23 выд. 16 Кошинское участковое лесничество по лу Мало-Кошинское по результатам глазомерной оценки по состоянию деревьев в соответствии со шкалой категорий состояния деревьев выявлено, что 98 % деревьев получили механические повреждения, их доля по признакам повреждения:**  
**код (881) 47 % - воздействие сильных ветров, повлекшее наклон более 10°, изгиб или вывал;**  
**код (882) 51 % - воздействие шквалистых ветров текущего года, повлекшее слом стволов.**  
**Насаждение по категории состояния относится к категории погибших (с утраченной устойчивостью)**  
**В соответствии с пунктом 46 приложения 1 Приказа Минприроды России от 16 сентября 2016 г. № 480 в границах, указанных в абрисе участка (прил.3) назначается санитарно-оздоровительное мероприятие: выборочная санитарная рубка (ВСР) на площади 1,2 га**

Исполнитель работ по проведению лесопатологического обследования:

Ф.И.О.

Логинев И.В.

Подпись



## 1. Визуальное лесопатологическое обследование.\*

Наземное Дистанционное 

1.1. На площади 7,3 га фактическая таксационная характеристика лесного насаждения соответствует (не соответствует) таксационному описанию (нужное подчеркнуть). Причины несоответствия \_\_\_\_\_

Список участков с выявленными несоответствиями приведен в приложении 1 к настоящему Акту.

1.2. Лесные насаждения с нарушенной и утраченной устойчивостью выявлены на площади 7,3 га:

Участковое лесничество	Урочище (дача)	Площадь, га		Причина ослабления (гибели)
		с нарушенной устойчивостью	с утраченной устойчивостью	
Кошинское	Мало-Кошинское		7,3	882 881
<b>Итого</b>			7,3	

Состояние обследованных лесных насаждений приведено в приложениях 1.1 – 1.4 к Акту в зависимости от метода проведения ЛПО.

1.3. В обследованных лесных участках прогнозируется:

Прогноз	Площадь, га
Ослабление лесных насаждений	
Усыхание лесных насаждений различной степени	
Развитие очагов вредных организмов	

1.4. Обнаружено загрязнение лесного участка отходами и выбросами:

промышленными

бытовыми

Вид загрязнения	Размеры загрязнения			Объем, кубм	Площадь загрязнения, га
	длина, м	ширина, м	высота, м		

## ЗАКЛЮЧЕНИЕ

Оценка текущего санитарного и лесопатологического состояния лесных насаждений, назначенные профилактические мероприятия по защите лесов, агитационные мероприятия:

*В результате стихийного бедствия - шквалистого ветра 02.08.2017 в кв. 23 выд. 17*

*Кошинское участковое лесничество по лу Мало-Кошинское по результатам  
глазомерной оценки по состоянию деревьев в соответствии со шкалой категорий состояния деревьев  
выявлено, что 97 % деревьев получили механические повреждения, их доля по признакам повреждения:*

*код (881) 39 % - воздействие сильных ветров, повлекшее наклон более 10°, изгиб или вывал;*

*код (882) 58 % - воздействие шквалистых ветров текущего года, повлекшее слом стволов.*

*Насаждение по категории состояния относится к категории погибших (с утраченной устойчивостью)*

*В соответствии с пунктом 46 приложения 1 Приказа Минприроды России от 16 сентября 2016 г. № 480*

*в границах, указанных в абрисе участка (прил.3) назначается санитарно-оздоровительное мероприятие:  
выборочная санитарная рубка (ВСП) на площади 7,3 га*

Исполнитель работ по проведению лесопатологического обследования:

Ф.И.О.

Логин И.В.

Подпись

\* Раздел включается в акт, в случае проведения лесопатологического обследования визуальным способом.

## 1. Визуальное лесопатологическое обследование.\*

Наземное Дистанционное 

1.1. На площади 7,0 га фактическая таксационная характеристика лесного насаждения соответствует (не соответствует) таксационному описанию (нужное подчеркнуть). Причины несоответствия \_\_\_\_\_

Список участков с выявленными несоответствиями приведен в приложении 1 к настоящему Акту.

1.2. Лесные насаждения с нарушенной и утраченной устойчивостью выявлены на площади 7,0 га:

Участковое лесничество	Урочище (дача)	Площадь, га		Причина ослабления (гибели)
		с нарушенной устойчивостью	с утраченной устойчивостью	
Кошинское	Мало-Кошинское		7,0	882 881
<b>Итого</b>			7,0	

Состояние обследованных лесных насаждений приведено в приложениях 1.1 – 1.4 к Акту в зависимости от метода проведения ЛПО.

1.3. В обследованных лесных участках прогнозируется:

Прогноз	Площадь, га
Ослабление лесных насаждений	
Усыхание лесных насаждений различной степени	
Развитие очагов вредных организмов	

1.4. Обнаружено загрязнение лесного участка отходами и выбросами:

промышленными

бытовыми

Вид загрязнения	Размеры загрязнения			Объем, кубм	Площадь загрязнения, га
	длина, м	ширина, м	высота, м		

## ЗАКЛЮЧЕНИЕ

Оценка текущего санитарного и лесопатологического состояния лесных насаждений, назначенные профилактические мероприятия по защите лесов, агитационные мероприятия:

**В результате стихийного бедствия - шквалистого ветра 02.08.2017 в кв. 23 выд. 18**

**Кошинское участковое лесничество по лу Мало-Кошинское по результатам**

**глазомерной оценки по состоянию деревьев в соответствии со шкалой категорий состояния деревьев**

**выявлено, что 98 % деревьев получили механические повреждения, их доля по признакам повреждения:**

**код (881) 37 % - воздействие сильных ветров, повлекшее наклон более 10°, изгиб или вывал;**

**код (882) 61 % - воздействие шквалистых ветров текущего года, повлекшее слом стволов.**

**Насаждение по категории состояния относится к категории погибших (с утраченной устойчивостью)**

**В соответствии с пунктом 46 приложения 1 Приказа Минприроды России от 16 сентября 2016 г. № 480**

**в границах, указанных в абрисе участка (прил.3) назначается санитарно-оздоровительное мероприятие:**

**выборочная санитарная рубка (ВСР) на площади 7,0 га**

Исполнитель работ по проведению лесопатологического обследования:

Ф.И.О.

Логинов И.В.

Подпись



**Результаты проведения лесопатологического обследования лесных насаждений за**

Субъект Российской Федерации **Тверская область**

Лесничество (лесопарк) **Старицкое**

Участковое лесничество **Кошнское**

Урочище (лесная дача) **Мало-Кошнское**

№ квартала	№ выдела	Площадь выдела, га	Целевое назначение	Категория защитных лесов	№ лесопатологического выдела	Площадь лесопатологического выдела, га	Таксационная характеристика лесного насаждения						Число деревьев на пробе, шт.	Распределение деревьев по категориям состояния, %										Признаки повреждения деревьев	Доля поврежденных деревьев, %	Причина ослабления, повреждения	Назначенные мероприятия												
							состав	поросль	возраст	средняя высота, м	средний диаметр, см	тип леса		полнота	бонитет	запас, куб. м/га	без признаков ослабления	ослабленные	ослабленные	усыхающие	свежий сухойстой	старый сухойстой	свежий ветровал					старый ветровал	свежий бурелом	старый бурелом	аварийные деревья								
1	2	3	4	5	6	7	8	9	10	11	12	13	14	15	16	17	18	19	20	21	22	23	24	25	26	27	28	29	30	31	32	33	34						
23	10	3,0	3	148	1	3,0	7	Е	60	25	22	Еч	0,8	1	250								48	48				217	96	882		ВСП	3,0						
							1	Е		23	24																	205		881									
																												222											
																												221											
<b>Итого по выделу:</b>																																							
23	11	5,0	3	148	1	2,7	3	Б	100	27	32	Еч	0,5	2	180								48	48				217	97	882		ВСП	2,7						
							3	Ос		27	40																	215		881									
							4	Е		27	36																	205											
							10	Е	55	13	12		0,4		70													222											
																												221											
<b>Итого по выделу:</b>																																							
23	14	11,0	3	148	1	6,0	6	Б	90	22	24	Едм	0,5	3	150								47	50				217	98	882		ВСП	6,0						
							2	Е		20	24																	215		881									
							2	Олч		22	24																	205											
								Е	55																			222											
																												221											
<b>Итого по выделу:</b>																																							
23	15	2,3	3	148	1	0,2	3	С	120	24	28	Сдм	0,5	3	200								38	60				217	97	882		ВСП	0,2						
							2	Е		22	26																	215		881									
							4	Б		23	24																	205											
							1	Олч		22	24																	222											
																												221											
<b>Итого по выделу:</b>																																							
																							40	57				217	97	882		ВСП	0,2						
																												215		881									
																												205											
																												222											
																												221											
<b>Итого по выделу:</b>																																							
																							40	57				217	97	882		ВСП	0,2						
																												215		881									
																												205											
																												222											
																												221											
<b>Итого по выделу:</b>																																							
																							40	57				217	97	882		ВСП	0,2						

Исполнитель работ по проведению ЛПО: \_\_\_\_\_  
Дата составления документа 28.11.2017г.

Ф.И.О. Логинов И.В. Подпись \_\_\_\_\_

Телефон 8-930-170-82-84





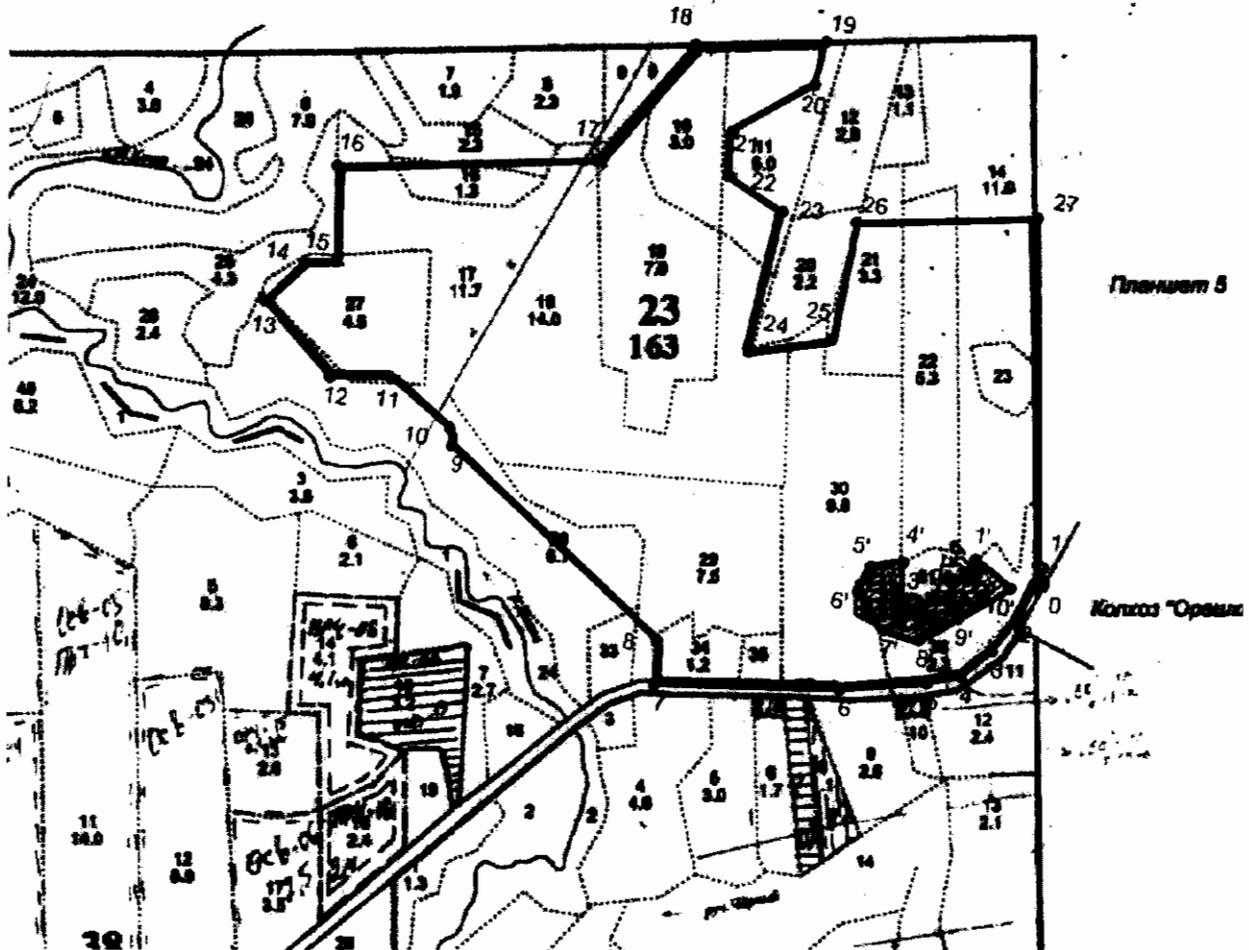


Абрис участка  
ГКУ Тверской области «Старицкое лесничество Тверской области»  
Кошинское участковое лесничество (Мало-Кошинское по лесоустройству)

квартал № 23

выдел 10 площадь 3,0 га; выдел 11 площадь 2,7 га; выдел 14 площадь 6,0 га; выдел 15 площадь 0,2 га;  
выдел 16 площадь 1,2 га; выдел 17 площадь 7,3 га; выдел 18 площадь 7,0 га; выдел 19 площадь 13,8 га;  
выдел 21 площадь 2,6 га; выдел 22 площадь 4,9 га; выдел 23 площадь 1,0 га; выдел 27 площадь 4,3 га;  
выдел 28 площадь 3,1 га; выдел 29 площадь 7,2 га; выдел 30 площадь 9,5 га; выдел 31 площадь 0,7 га;  
выдел 34 площадь 1,2 га; выдел 35 площадь 0,5 га; выдел 36 площадь 2,3 га;

М 1 : 10 000



Номера точек	Координаты		Румбы линий	Длина, м
1-2	56°41'31,7"	34°07'29,9"	ЮЗ - 16°	87
2-3	56°41'29,4"	34°07'27,9"	ЮЗ - 30°	75
3-4	56°41'27,4"	34°07'25,7"	ЮЗ - 43°	66
4-5	56°41'26,1"	34°07'22,1"	ЮЗ - 70°	56
5-6	56°41'25,5"	34°07'18,4"	ЮЗ-77°	142
6-7	56°41'25,4"	34°07'10,7"	ЮЗ-83°	304
7-8	56°41'25,8"	34°06'52,9"	СЗ-5°	71
8-9	56°41'28,3"	34°06'53,0"	СЗ-55°	468
9-10	56°41'38,4"	34°06'32,6"	СЗ-14°	28
10-11	56°41'39,6"	34°06'32,6"	СЗ-57°	128
11-12	56°41'42,3"	34°06'27,4"	ЮЗ-82°	99
12-13	56°41'42,4"	34°06'21,3"	СЗ-49°	166
13-14	56°41'47,1"	34°06'15,0"	СВ-37°	92
14-15	56°41'48,9"	34°06'19,3"	СВ-78°	52
15-16	56°41'49,2"	34°06'22,2"	СЗ-8°	156
16-17	56°41'54,0"	34°06'22,3"	СВ-80°	422

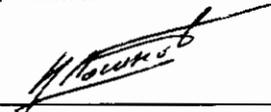
17-18	56°41'54,5"	34°06'47,7"	СВ-32°	251
18-19	56°42'00,1"	34°06'57,5"	СВ-80°	215
19-20	56°42'00,1"	34°07'00,1"	ЮЗ-6°	74
20-21	56°41'57,1"	34°07'07,3"	ЮЗ-52°	155
21-22	56°41'56,5"	34°07'00,2"	ЮВ-4°	75
22-23	56°41'53,7"	34°07'00,0"	ЮВ-65°	106
23-24	56°41'50,7"	34°07'06,3"	ЮЗ-5°	239
24-25	56°41'43,9"	34°07'02,3"	СВ-73°	139
25-26	56°41'44,4"	34°07'10,1"	СВ-3°	198
26-27	56°41'50,6"	34°07'12,9"	СВ-80°	296
27-1	56°41'49,9"	34°07'29,9"	ЮВ-9°	576
Н.Э. лесные культуры площадь 1,5 га				
1-2	56°41'31,9"	34°07'23,8"	СЗ-62°	73,4
2-3	56°41'29,9"	34°07'20,7"	СВ-4°	86,6
3-4	56°41'29,2"	34°07'16,5"	СЗ-57°	76,6
4-5	56°41'32,0"	34°07'16,5"	ЮЗ-22°	78
5-6	56°41'31,9"	34°07'13,7"	ЮЗ-62°	86
6-7	56°41'30,8"	34°07'12,4"	СЗ-6°	90,4
7-8	56°41'28,7"	34°07'14,2"	ЮЗ-72°	50,2
8-9	56°41'27,8"	34°07'18,0"	ЮЗ-23°	35,6
9-10	56°41'29,1"	34°07'21,9"	ЮВ-31°	76,4
10-1	56°41'30,4"	34°07'27,0"	ЮВ-79°	69,4

№ выдела	Ленты (круговые площадки) перечета				
	№ ленты (площадки)	Длина, м	Ширина, м	Радиус, м	Площадь, га

Условные обозначения: ———— – границы СОМ      ..... – границы ВПП

Исполнитель работ по проведению лесопатологического обследования:

ФИО Логинов Илья Васильевич

Подпись 

Дата составления документа 28.11.2017г. Телефон: 8-930-170-82-84