


УТВЕРЖДАЮ:
Должность: Заместитель председателя
Комитета лесного хозяйства
Московской области
Ф.И.О.: А.В. Прокопченко
Дата: 16.03.2018

Акт
лесопатологического обследования № 149

лесных насаждений Звенигородского лесничества(лесопарка)
Московская область (субъект Российской Федерации)

Способ лесопатологического обследования: 1. Визуальный
2. Инструментальный

Место проведения:

Участковое лесничество	Урочище (дача)	Квартал (кварталы)	Выдел (выделы)	Площадь, га
Звенигородское	-	40	13	2,5
Звенигородское	-	40	15	2,4
Звенигородское	-	40	16	0,9
Звенигородское	-	40	17	6,1
Звенигородское	-	40	18	0,5
Звенигородское	-	40	19	0,1
Звенигородское	-	40	20	1,4
Звенигородское	-	40	22	1,1

Лесопатологическое обследование проведено на общей площади 15 га.

1. Визуальное лесопатологическое обследование*

Уч. лесничество: Звенигородское, участок: - Кв. 40 выд. 13, 16, 17, 18, 19, 20.

Наземное

Дистанционное

1.1. На площади 11,5 га фактическая таксационная характеристика лесного насаждения соответствует таксационному описанию.

Список участков с выявленными несоответствиями приведен в приложении 1 к настоящему Акту.

1.2. Лесные насаждения с нарушенной и утраченной устойчивостью на площади 11,5 га не выявлены.

Участковое лесничество	Урочище (дача)	Площадь, га		Причина ослабления (гибели)
		с нарушенной устойчивостью	с утраченной устойчивостью	
Звенигородское	-	-	-	

Состояние обследованных лесных насаждений приведено в приложениях 1.1 - 1.4 к Акту в зависимости от метода проведения ЛПО.

1.3. В обследованных лесных участках прогнозируется:

Прогноз	Площадь, га
Ослабление лесных насаждений	
Усыхание лесных насаждений различной степени	
Развитие очагов вредных организмов	

1.4. Обнаружено загрязнение лесного участка отходами и выбросами:

промышленными

бытовыми

Вид загрязнения	Размеры загрязнения			Объем, кубм	Площадь загрязнения, га
	ширина, м	длина, м	высота, м		

ЗАКЛЮЧЕНИЕ

Оценка текущего санитарного и лесопатологического состояния лесных насаждений, профилактические мероприятия по защите лесов, агитационные мероприятия:

Таксационные выдела 13, 16, 17, 18, 19, 20 являются частью лесного участка с кадастровым номером 50:20:0050330:1010, арендованного для осуществления рекреационной деятельности.

Площадь участка по договору аренды составляет 15,0 га.

Договор аренды лесного участка № 50-03-03-05-0501 от 20 декабря 2007г.

Состав насаждения 13 выдела по данным таксационного описания БЕ1СЗБ+ДН+ЛП

Насаждение здоровое, СКС - 1,5. Назначается надзор за состоянием насаждений.

В состав арендуемого участка входят НЕЛЕСНЫЕ ЗЕМЛИ:

Состав 16 выдела по данным таксационного описания ЛЕСНЫЕ КУЛЬТУРЫ 5СЗЕ1ЛЕ1П

Насаждение здоровое, СКС - 1,0. СОМ не назначаются.

Состав 17 выдела по данным таксационного описания ЛАНДШАФТНАЯ ПОЛЯНА

Состав 18 выдела по данным таксационного описания ЛЕСНЫЕ КУЛЬТУРЫ 6Е2С1КЛО1ЛП

Насаждение здоровое, СКС - 1,0. СОМ не назначаются.

Состав 19 выдела по данным таксационного описания ПРОЧИЕ ЗЕМЛИ (ЗАНЯТЫЕ СТРОЕНИЯМИ)

Состав 20 выдела по данным таксационного описания ПРУД

Исполнитель работ по проведению лесопатологического обследования:

Ф.И.О.: Блохин А.В.

Подпись

1. Визуальное лесопатологическое обследование*

Уч. лесничество: Звенигородское, участок: - Кв. 40 выд. 15.

Наземное

Дистанционное

1.1. На площади 2,4 га. фактическая таксационная характеристика лесного насаждения соответствует таксационному описанию.

Список участков с выявленными несоответствиями приведен в приложении 1 к настоящему Акту.

1.2. Лесные насаждения с нарушенной и утраченной устойчивостью на площади 2,4 га не выявлены.

Участковое лесничество	Урочище (дача)	Площадь, га		Причина ослабления (гибели)
		с нарушенной устойчивостью	с утраченной устойчивостью	
Звенигородское	-	-	-	

Состояние обследованных лесных насаждений приведено в приложениях 1.1 - 1.4 к Акту в зависимости от метода проведения ЛПО.

1.3. В обследованных лесных участках прогнозируется:

Прогноз	Площадь, га
Ослабление лесных насаждений	
Усыхание лесных насаждений различной степени	
Развитие очагов вредных организмов	

1.4. Обнаружено загрязнение лесного участка отходами и выбросами:

промышленными
бытовыми

Вид загрязнения	Размеры загрязнения			Объем, кубм	Площадь загрязнения, га
	ширина, м	длина, м	высота, м		

ЗАКЛЮЧЕНИЕ

Оценка текущего санитарного и лесопатологического состояния лесных насаждений, профилактические мероприятия по защите лесов, агитационные мероприятия:

Таксационный выдел 15 является частью лесного участка с кадастровым номером 50:20:0050330:1010, арендованного для осуществления рекреационной деятельности.

Площадь участка по договору аренды составляет 15,0 га.

Договор аренды лесного участка № 50-03-03-05-0501 от 20 декабря 2007г.

По результатам инструментального обследования назначено Надзор

Состав насаждения по данным таксационного описания 6Е2С2Б+ДН+ЛП

Насаждение здоровое, СКС - 1,0.

Исполнитель работ по проведению лесопатологического обследования:

Ф.И.О.: Блохин А.В.

Подпись 

1. Визуальное лесопатологическое обследование*

Уч. лесничество: Звенигородское, участок: - Кв. 40 выд. 22.

Наземное

Дистанционное

1.1. На площади 1,1 фактическая таксационная характеристика лесного насаждения соответствует таксационному описанию.

Список участков с выявленными несоответствиями приведен в приложении 1 к настоящему Акту.

1.2. Лесные насаждения с нарушенной и утраченной устойчивостью на площади 1,1 га не выявлены.

Участковое лесничество	Урочище (дача)	Площадь, га		Причина ослабления (гибели)
		с нарушенной устойчивостью	с утраченной устойчивостью	
Дороховское	-	-	-	

Состояние обследованных лесных насаждений приведено в приложениях 1.1 - 1.4 к Акту в зависимости от метода проведения ЛПО.

1.3. В обследованных лесных участках прогнозируется:

Прогноз	Площадь, га
Ослабление лесных насаждений	
Усыхание лесных насаждений различной степени	
Развитие очагов вредных организмов	

1.4. Обнаружено загрязнение лесного участка отходами и выбросами:

промышленными

бытовыми

Вид загрязнения	Размеры загрязнения			Объем, кубм	Площадь загрязнения, га
	ширина, м	длина, м	высота, м		

ЗАКЛЮЧЕНИЕ

Оценка текущего санитарного и лесопатологического состояния лесных насаждений, профилактические мероприятия по защите лесов, агитационные мероприятия:

Таксационный выдел 22 является частью лесного участка с кадастровым номером 50:20:0050330:1010, арендованного для осуществления рекреационной деятельности.

Площадь участка по договору аренды составляет 15,0 га.

Договор аренды лесного участка № 50-03-03-05-0501 от 20 декабря 2007г.

По результатам инструментального обследования назначено Надзор

Состав насаждения по данным таксационного описания

6ЕЗС1Б+ДН+ОС

Насаждение здоровое, СКС - 1,0.

Исполнитель работ по проведению лесопатологического обследования:

Ф.И.О.: Блохин А.В.

Подпись

Результаты проведения лесопатологического обследования
лесных насаждений, поврежденных вредителями леса (хволистогрызущими) за сентябрь 2018 года.

Субъект Российской Федерации: Московская область, Лесничество (лесопарк): Звенигородское.
Участковое лесничество: Звенигородское. Урочище (лесная дача): -

1	2	3	4	5	6	7	Таксационная характеристика лесного насаждения								17	18	Распределение деревьев по степени обедания кроны, % от числа стволов				Фаза развития вредителя			Назначенные мероприятия			
							8	9	10	11	12	13	14	15			16	19	20	21	22	23	24	25	26		
Номер квартала	Номер выдела	Площадь выдела, га	Целевое назначение лесов	Категория защитных лесов	Номер лесопатологического выдела	Площадь лесопатологического выдела, га	состав	порода	возраст	средняя высота, м	средний диаметр, см	тип леса	полнота	фонитет	запас, куб. м/га	Вид вредителя	Доля поврежденных деревьев, % от количества	до 25	26 - 49	50 - 75	более 75	23	24	вид	площадь, га	Сроки проведения	

Показатели, не соответствующие таксационному описанию отмечаются "*". Расшифровка кодов причин и признаков указана в акте.
Лесных насаждений, поврежденных вредителями-леса (хволистогрызущими) не выявлено
Исполнитель работ по проведению лесопатологического обследования:

Блохин А.В.

Дата составления документа: 03 2018 года. Телефон: 8 903 119 90 90.

Результаты проведения лесопатологического обследования
лесных насаждений с использованием авиационных средств*

Субъект Российской Федерации: Московская область. Лесничество (лесопарк): Звенигородское.
Участковое лесничество: Звенигородское. Урочище (лесная дача): -.
Государственный и регистрационный знаки летательного аппарата: -.
Дата вылета - Местное время вылета - Пункт вылета - Время полета -

Изготовитель, тип летательного аппарата: - Серийный идентификационный номер воздушного судна: -

Номер квартала	Номер выдела	Номер лесопатологического выдела	Площадь лесопатологического выдела, га	Перечень таксационных выделов, входящих в лесопатологический выдел	Повреждение живая порода	Доля усыхающих и погибших деревьев, %										Степень повреждения полога, %			Тип распределения поврежденных (погибших) деревьев (равномерное, групповое, куртинное, сплошное)	Причина повреждения	Назначенные мероприятия	
						усыхающие	свежи и сухой	старый сухой	свежи и ветров	старый ветров	старый бурело	старый бурело	старый ветров	свежи и ветров	свежи и бурело	свежи и бурело	свежи и ветров	дефолция			дехро	машина
1	2	3	4	5	6	7	8	9	10	11	12	13	14	15	16	17	18	19	20	21		

* данный вид работ не проводился
Исполнитель работ по проведению лесопатологического обследования:

Блохин А.В.

Дата составления документа: 01.03.2018 года. Телефон: 8 903 119 90 90.

Результаты проведения лесопатологического обследования
лесных насаждений с использованием данных дистанционного зондирования Земли (авиационных и космических снимков)*
Субъект Российской Федерации: Московская область, Лесничество (лесопарк): Звенигородское.
Участковое лесничество: Звенигородское. Урочище (лесная дача): -.

1	2	3	4	5	Краткая таксационная характеристика лесных насаждений по данным лесоустройства								Краткая характеристика материалов дистанционного зондирования Земли						Назначенные мероприятия			
					6	7	8	9	10	11	12	13	14	15	16	17	18	19	20	21	22	23
Номер лесного квартала	Номер лесотаксационного выдела	Площадь лесотаксационного выдела, га	Номер лесопатологического выдела	Площадь лесопатологического выдела, га	породный состав	средний возраст	средняя высота, м	средний диаметр, см	тип леса/тип лесорастительных условий	относительная полнота	бонитет	общий запас древесины, куб. м/га	Тип и наименование летательного аппарата	Наименование съемочной аппаратуры	Режим съемки (панораматический/мультиспектальный/ГИРС/БИК/ИК)	Пространственное разрешение (для каждого режима), м	Дата съемки (дд.мм.гггг)	Дата дешифрирования (дд.мм.гггг)	Предполагаемая причина повреждения	вид	площадь, га	сроки проведения (мм.гггг-мм.гггг)
1	2	3	4	5	6	7	8	9	10	11	12	13	14	15	16	17	18	19	20	21	22	23

* данный вид работ не проводился

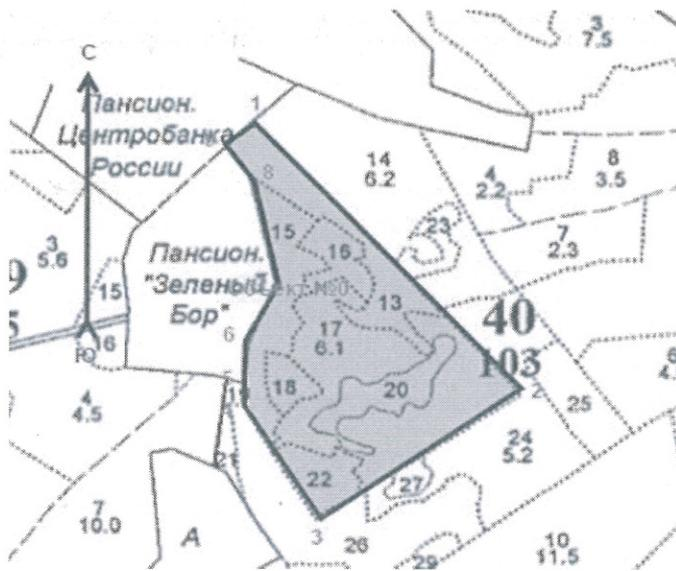
Исполнитель работ по проведению лесопатологического обследования:

Блохин А.В.

Дата составления документа: 01.03.2018 года. Телефон: 8 903 119 90 90.

Абрис участка

Масштаб 1:10000



N выдела	Ленты (круговой площадки) перече́та				
	Сплошной перечет	Длина, м	Ширина,	Радиус, м	Площадь, га

Номера точек	Координаты	Румбы линий	Длина, м	Номера точек	Координаты	Румбы линий	Длина, м
1->2	/	ЮВ:42	577	-	-	-	-
2->3	-	ЮЗ:54	358	-	-	-	-
3->4	-	СЗ:31	214	-	-	-	-
4->5	-	СВ:0	40	-	-	-	-
5->6	-	СВ:2	64	-	-	-	-
6->7	-	СВ:28	102	-	-	-	-
7->8	-	СЗ:12	170	-	-	-	-
8->1	-	СЗ:35	74	-	-	-	-
1->1	-	СВ:52	54	-	-	-	-

Условные обозначения: - граница участка

Исполнитель работ по проведению лесопатологического обследования:

Блохин А.В.

Дата составления документа: 01 03 2018 года. Телефон: 8 903 119 90 90.

Уч. д-во Эвнингородское

Категория защитных лесов 1 и 2 по лес. зон санит. охр. водост.

Квартал 40

№	Име:	Вид:	Площ.:	Возр.:	Вид:	Ли:	Кл:	Гр:	Бор:	Тип:	Полн:	Запас:	Сырост:	Кл:	Запас:	На:	Выдел:	лес. М3	С:	су-	ре-	ели-	захламлен:	Хозв:	мероприятия	
1	2	3	4	5	6	7	8	9	10	11	12	13	14	15	16	17	18	19	20	21	22	23	24			
12	6,3	3С2ЕЗВ2ОС	1	26	С	85	27	36	5	3	1	ССИМ	0,6	30	189	57	1	19								ВНЕ. САН. РУБКА УБОРКА ЗАХЛАМ
							26	32				В				38	1									
							26	28				В				56	2									
							26	36				ОС				38	4									
13	2,5	БЕ1СЗБ+ЛН+ЛП	1	26	Е	95	26	32	5	3	1	ЕСЛШ	0,6	32	80	48										
							26	40				С				8										
							26	32				В				24										
14	6,2	БЕ1СЗБ+ЛН+ЛП	1	26	Е	95	26	32	5	3	1	ЕСЛШ	0,6	32	198	119	2									
							26	40				С				20	1									
							26	32				В				59	2									
15	2,4	БЕ2СЗВ+ЛН+ЛП	1	26	Е	95	26	32	5	3	1	ЕСЛШ	0,7	37	89	53	2									
							26	40				С				18	1									
							26	32				В				18	2									
16	9	9	3	С	Е	8	3	4	1	1	2	ЕСЛШ	0,6	1	1	1										
							Б	Л				С														
							Б	Л				С														
17	6,1	ЛАНШАФТНАЯ ПОЛЯНА																								
18	5	БЕ2С1КЮ1ЛП	1	2	Е	6	2	4	1	1	2	ЕСЛШ	0,6													
							С	К				С														
							Б	Л				С														

культуры-10 г., состояние ХОРОШЕЕ



КОПИЯ ВЕРНА

Управление Федеральной регистрационной
службы по Московской области
№ 03
Производство госу. регистрации
Дата регистрации 03 марта 2008
№ 50-03-03-05-0501
Регистратор

Договор №50-03-03-05-0501
аренды лесного участка

г.Москва

«20» декабря 2007г.

Управление лесного хозяйства по Московской области и г.Москва в лице начальника управления **Сопина Сергея Анатольевича**, действующего на основании Положения об Управлении лесного хозяйства по Московской области и г.Москва, именуемый в дальнейшем Арендодателем, с одной стороны, и **ООО «Интраст Компани»** в лице **Горюхина Евгения Ивановича**, действующего на основании Устава, именуемый в дальнейшем Арендатором, с другой стороны, заключили настоящий Договор о нижеследующем:

И. Предмет Договора

1. По настоящему Договору Арендодатель, действующий в соответствии со статьями 72 и 74 Лесного кодекса Российской Федерации, в порядке ст. 4 Федерального закона от 04.12.2006 № 201-ФЗ «О введении в действие Лесного кодекса Российской Федерации», на основании приказа Управления лесного хозяйства по Московской области и г.Москва № 53 от «20» декабря 2007 г. обязуется предоставить, а Арендатор обязуется принять во временное пользование лесной участок, находящийся в государственной или муниципальной собственности, определенный в пункте 2 настоящего Договора (далее - лесной участок).

2. Лесной участок площадью 15,0 га, предоставляемый в аренду по настоящему Договору, имеет:

Местоположение Московская область, Одинцовский район, Москворецкое лесничество, Звенигородское участковое лесничество, квартал № 40, выдела 8-12, 14, 16, 17, 20;

кадастровый номер 50:20:005 03 30:1010.

3. Схема расположения лесного участка и его характеристика приводятся в приложениях № 1 и 2 (границы лесного участка определены на кадастровой карте (плане) лесного участка, являющейся неотъемлемой частью настоящего Договора).

4. Арендатору передается лесной участок для использования в целях и объемах согласно приложению № 3.

II. Арендная плата

5. Арендная плата по настоящему Договору составляет 1382063 (один миллион триста восемьдесят две тысячи шестьдесят три) руб. в год.

6. Арендатор вносит арендную плату согласно приложению № 4 и представляет в течение 1 месяца Арендодателю документы,

подтверждающие произведенную оплату. За несвоевременное внесение арендной платы с Арендатора взимается сумма, определяемая следующим образом: берется 1/300 ставки рефинансирования Центрального банка Р.Ф., умножается на сумму договора, делится на 100 и умножается на количество просроченных дней.

7. Размер арендной платы подлежит изменению пропорционально изменению ставок платы за единицу объема лесных ресурсов или за единицу площади лесного участка, устанавливаемых в соответствии со статьей 73 Лесного кодекса Российской Федерации.

III. Права и обязанности сторон

8. Арендодатель имеет право:

а) получать от Арендатора сведения в установленном законодательством Российской Федерации порядке, справочные и другие материалы об использовании, охране и защите лесов, расположенных на лесном участке, и их воспроизводстве;

б) пользоваться другими правами, если их реализация не противоречит требованиям лесного законодательства и условиям настоящего Договора.

9. Арендодатель обязан:

а) обозначать в натуре и (или) указать в планово-картографических материалах границы лесного участка;

б) передать лесной участок Арендатору по акту приема-передачи лесного участка в аренду согласно приложению № 5;

в) выполнять другие обязанности, предусмотренные законами и иными нормативными правовыми актами Российской Федерации.

10. Арендатор имеет право:

а) приступить после государственной регистрации настоящего Договора, подписания сторонами акта приема-передачи лесного участка в аренду, предусмотренного приложением № 5 к настоящему Договору, и представления Арендодателю в установленном порядке разработанного проекта освоения лесов с положительным заключением государственной экспертизы или муниципальной экспертизы к использованию лесного участка в соответствии с условиями настоящего Договора;

б) осуществлять на лесном участке в установленном порядке создание лесной инфраструктуры (лесные дороги, лесные склады и другие объекты), лесоперерабатывающей инфраструктуры, а также строительство, реконструкцию и эксплуатацию объектов, не связанных с созданием лесной инфраструктуры, в соответствии со статьей 21 Лесного кодекса Российской Федерации;

в) получать информацию от Арендодателя о лесном участке;

г) с согласия Арендодателя сдавать лесной участок в субаренду, передавать свои права и обязанности по настоящему Договору другим лицам, отдавать право аренды в залог, вносить право аренды в качестве вклада в

уставный капитал хозяйственных товариществ и обществ или паевого взноса в производственный кооператив;

д) пользоваться другими правами, если их реализация не противоречит требованиям лесного законодательства и условиям настоящего Договора.

11. Арендатор обязан:

а) использовать лесной участок по назначению в соответствии с лесным законодательством, иными нормативными правовыми актами Российской Федерации и настоящим Договором;

б) вносить арендную плату в размерах и сроки, которые установлены настоящим Договором;

в) в установленном порядке разработать и представить Арендодателю проект освоения лесов с положительным заключением государственной экспертизы или муниципальной экспертизы;

г) ежегодно в установленном порядке подавать лесную декларацию;

д) представлять Арендодателю информацию, полученную при проведении лесоустроительных работ на лесном участке;

е) в случае возникновения лесного пожара на лесном участке обеспечивать его тушение. Осуществлять противопожарное обустройство лесов на лесном участке, в том числе строительство, реконструкцию и содержание дорог противопожарного назначения, посадочных площадок для самолетов, вертолетов, используемых в целях проведения авиационных работ по охране и защите лесов, прокладку просек и противопожарных разрывов, обеспечивать создание систем и средств предупреждения и тушения лесных пожаров (пожарная техника, оборудование, снаряжение и другие), содержание этих систем и средств, а также формирование запасов горюче-смазочных материалов на период высокой пожарной опасности в объемах, определенных проектом освоения лесов;

ж) осуществлять санитарно-оздоровительные мероприятия, лесовосстановление и уход за лесом на лесном участке на условиях, в объемах и сроки, которые указаны в проекте освоения лесов и приложении № 6;

з) осуществлять на лесном участке рубку (расчистку) квартальных просек, замену квартальных столбов;

и) приводить лесной участок в прежнее состояние в следующих случаях:

при уничтожении верхнего плодородного слоя почвы, уничтожении, повреждении или захламлении искусственных или естественных водотоков, рек, ручьев, осушительных канав, дренажных систем, шлюзов, мостов, других дорожных и гидромелиоративных сооружений, просек, лесохозяйственных и лесоустроительных знаков, дорог;

при сносе возведенных временных построек, сооружений и других объектов;

к) в случае прекращения действия настоящего Договора передать лесной участок Арендодателю по акту приема-передачи, форма которого аналогична форме, указанной в приложении № 5 к настоящему Договору, в состоянии, пригодном для ведения лесного хозяйства, с характеристиками лесного

участка, установленными проектом освоения лесов на момент завершения пользования;

л) выполнять другие обязанности, предусмотренные законами и иными нормативными правовыми актами Российской Федерации.

IV. Ответственность сторон

12. За неисполнение или ненадлежащее исполнение своих обязательств, предусмотренных настоящим Договором, стороны несут ответственность в соответствии с законодательством Российской Федерации и настоящим Договором.

13. За нарушение условий настоящего Договора Арендатор уплачивает Арендодателю неустойки в случаях, предусмотренных законодательством Российской Федерации.

V. Порядок изменения и расторжения Договора

14. Все изменения к настоящему Договору оформляются в письменной форме и подписываются сторонами.

15. Внесение изменений в настоящий Договор, заключенный по результатам конкурса, по соглашению сторон допускается только в случаях изменения состояния лесных насаждений, вызванного стихийными бедствиями и чрезвычайными ситуациями (пожары, ветровалы, повреждение лесов вредными организмами).

16. По требованию одной из сторон настоящий Договор может быть изменен или расторгнут по решению суда в порядке, установленном гражданским законодательством, а также в случаях, указанных в разделе VI настоящего Договора.

VI. Основания прекращения действия Договора

17. Настоящий Договор прекращает действие в случаях, предусмотренных гражданским законодательством.

18. Расторжение настоящего Договора по решению суда по требованию одной из сторон осуществляется по основаниям, предусмотренным законодательством Российской Федерации, а также в случае нарушения другой стороной условий настоящего Договора.

VII. Срок действия Договора

19. Срок действия настоящего Договора устанавливается с момента государственной регистрации и действует до 28 декабря 2055 г.

VIII. Прочие условия

20. Настоящий договор заключен в порядке приведения в соответствие с Лесным кодексом Российской Федерации от 04.12.2006 № 200-ФЗ договора аренды участка лесного фонда, заключенного между ФГУ «Звенигородский лесхоз» (Арендодатель) и ООО «Интраст Компани» (Арендатор), зарегистрированный в Управлении Федеральной регистрационной службы по Московской области 28.12.2006 г. за № 50-50-98/031/2006-242, который утрачивает силу с момента государственной регистрации настоящего Договора.

21. Спорные вопросы, возникающие в ходе исполнения настоящего Договора, или вопросы, не оговоренные в настоящем Договоре, разрешаются путем переговоров. В случае если согласие путем переговоров не достигнуто, указанные вопросы разрешаются в судебном порядке.

22. Настоящий Договор подлежит обязательной государственной регистрации в течение 30 дней после его подписания и вступает в силу с даты государственной регистрации в соответствии с Федеральным законом «О государственной регистрации прав на недвижимое имущество и сделок с ним».

23. Стороны не несут ответственности за неисполнение или ненадлежащее исполнение своих обязательств по настоящему Договору, если это явилось следствием обстоятельств непреодолимой силы.

Обстоятельства непреодолимой силы включают, в частности, такие случаи, как землетрясение, наводнение, пожар и аналогичные стихийные бедствия, а также чрезвычайные ситуации.

В случае наступления обстоятельств непреодолимой силы исполнение обязательств по настоящему Договору откладывается на срок действия этих обстоятельств, после чего стороны должны провести переговоры с целью оценки ситуации и в случае необходимости внести изменения в настоящий Договор, в том числе по вопросам размера арендной платы и срока платежа.

24. Передача лесного участка осуществляется по акту приема-передачи лесного участка в аренду, предусмотренному приложением № 5 к настоящему Договору.

Указанный акт подписывается сторонами в течение 20 дней с даты заключения настоящего Договора.

25. Арендатор, надлежащим образом исполнивший настоящий Договор, по истечении его срока имеет преимущественное право на заключение такого договора на новый срок.

26. Настоящий Договор составлен в трех подлинных экземплярах, по одному для каждой из сторон и один для регистрирующего органа. Приложения № 1 - 6 к настоящему Договору являются его неотъемлемыми частями.

Реквизиты и подписи сторон:

АРЕНДОДАТЕЛЬ:		Управление лесного хозяйства по Московской области и г.Москва	
ОГРН	1047796657369	Дата присвоения	02.09.2004г.
		ОГРН	
ИНН/КПП	7724521353/772401001		
Банковские реквизиты			
Р/С:	40503810900001009012	в Отделение 1 МГТУ Банка России г. Москва 705	
БИК	044583001		
Положение об Агентстве лесного хозяйства зарегистрировано МИФНС № 46 по г.Москве свидетельство серия 77 № 006727591			
Положение об Управлении лесного хозяйства зарегистрировано МИФНС № 46 по г.Москве за ГРН 2077760819387 свидетельство серия 77 № 008228974			
Местонахождение:	117105, г. Москва, Варшавское шоссе, д. 39А		
Телефон:	8(499)615-99-82	8(499)615-99-82	
Начальник Управления лесного хозяйства по Московской области и г.Москва		С.А. Сопин	

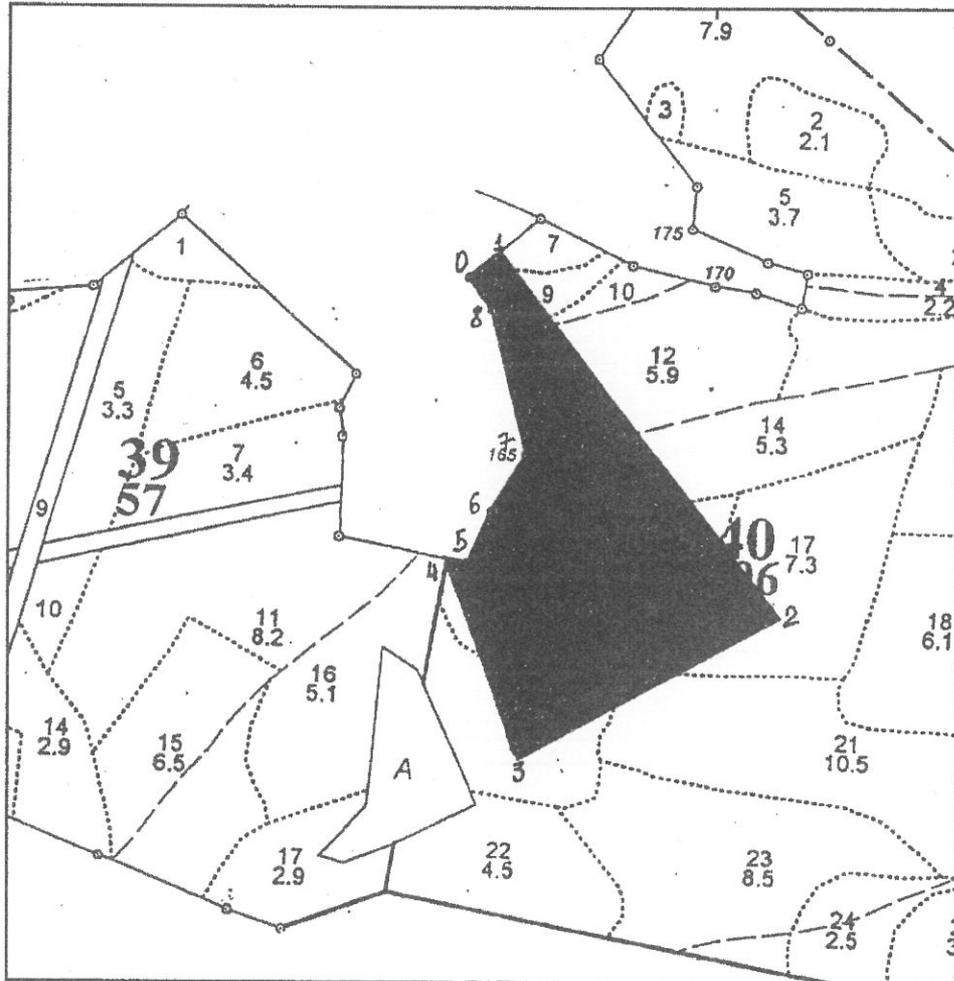


АРЕНДОДАТОР:		ООО «Интраст Компани»	
ОГРН	103772023570	Дата присвоения	25.04.2003 г.
		ОГРН	
ИНН/КПП	7722290862/772101001		
Банковские реквизиты			
Р/С:	40702810800010004495	в ОАО Банк «Развитие-Столица»	
БИК	044525984		
Устав зарегистрирован Межрайонной инспекцией ФНС России № 46 по г. Москве 31.08.2007 г. за ГРН 2077759616053			
Телефон:		Факс:	
Генеральный директор		Е.И. Горюхин	



СХЕМА

Расположения и границ лесного участка
Москворецкое лесничество, Звенигородское участковое
лесничество кв. 40
Площадь 15,0 га



■ - лесной участок аренды

Масштаб 1:10 000



Арендодатель
Агентство лесного хозяйства
Московской области

Сопин С.А.



Арендатор
ООО "Интраст Компани"

Горюхин Е.И.

Управление Роснедвижимости по Московской области отдел по Одинцовскому району

Наименование органа (организации), осуществляющего государственный кадастровый учет земельных участков

КАДАСТРОВЫЙ ПЛАН ЗЕМЕЛЬНОГО УЧАСТКА (выписка из государственного земельного кадастра) № 20.2/07-2-9356

7 декабря 2007 г.

1	Кадастровый номер	50:20:005 03 30:1010	2	Лист № 1	3	Всего листов	4	
Общие сведения								
4	Предыдущие номера							
5	Наименование участка	Землепользование 6 -						
7	Местоположение	обл. Московская, р-н Одинцовский Московское лесничество Звенигородского участкового лес-ва, кв. № 40, выдел 8-12,14, 16,17,20.						
8	Категория земель:							
8.1	Земли сельскохозяйственного назначения	Земли населенных пунктов	Земли промышленности, энергетики, транспорта, связи, радиовещания, телевидения, информатики, земли для обеспечения космической деятельности, земли обороны, безопасности и земли иного специального назначения	Земли особо охраняемых территорий и объектов	Земли лесного фонда	Земли водного фонда	Земли запаса	Категория не установлена
8.2	весь							
9	Разрешенное использование /назначение/: Для осуществления рекреационной деятельности							
10	Фактическое использование /характер деятельности/: -							
11	Площадь:	15000 кв.м.	12	Нормативная цена:	13	Ставка земельного налога: -	14	Базовая ставка арендной платы:
15	Сведения о правах:		Кадастровая стоимость: 64650 руб					
16	Особые отметки: План изготовлен в 6 экземплярах, имеющих одинаковую юридическую силу. Площадь земельного участка соответствует материалам межевания. Удельный показатель кадастровой стоимости земель 4310 руб/га. Вид разрешенного использования определен исходя из положений ст.41 Лесного кодекса РФ №200ФЗ от 04.12.2006г.							
17	Цель предоставления выписки: Для государственной регистрации прав							
18	Дополнительные сведения для регистрации сделки, в результате которой образован земельный участок		18.1	Регистрационный номер документов в ОКУ		20/06-1/3349		
			18.2	Номера образованных участков:				
			18.3	Номера ликвидируемых участков:				



Управление Роснедвижимости по Моск. Обл., начальник отдела по Одинцовскому району М.П. Должность

И.А. Башкиров/ Семейный И.О.

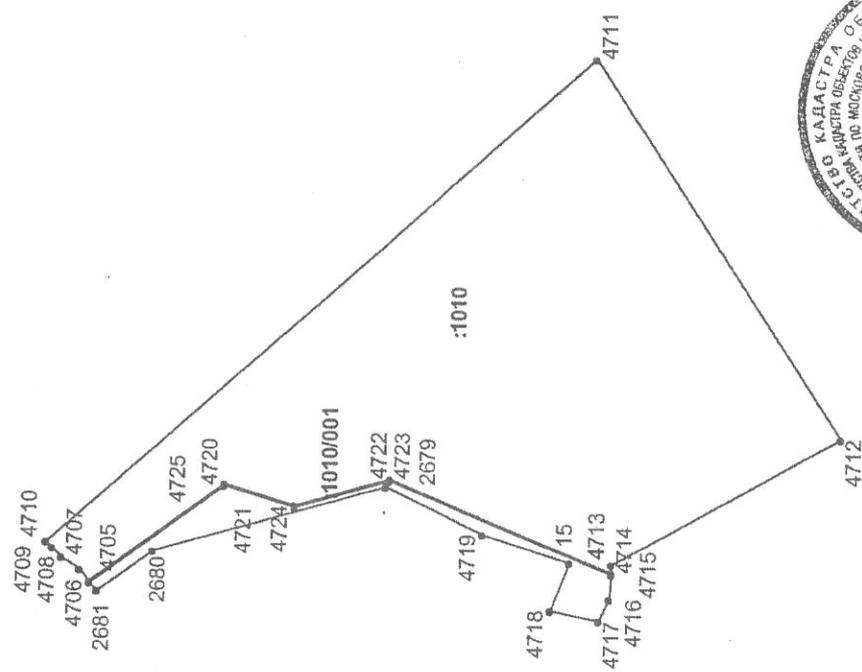
подпись

КАДАСТРОВЫЙ ПЛАН ЗЕМЕЛЬНОГО УЧАСТКА (выписка из государственного земельного кадастра)

2 Лист № 1

1 Кадастровый номер 50:20:005 03 30:1010

3 План (чертеж, схема) границ земельного участка



4 Масштаб 1:6540



Управление Роснедвижимости по Моск. Обл., начальник отдела по Одинцовскому району

И.А. Башкиров/
Фамилия И.О.

Должность

подпись, дата

КАДАСТРОВЫЙ ПЛАН ЗЕМЕЛЬНОГО УЧАСТКА (выписка из государственного земельного кадастра)

В.3

Кадастровый номер 50:20:005 03 30:1010

2 Лист 1

Сведения о частях земельного участка и обременениях

№ п/п	Учетный кадастровый номер части	Площадь и ед. изм.
1-	2	3
1-	001	1020кв.м.
2-	002	-

Характеристика части

4

Обремене охранной зоной ЛЭП (кабель) МАП "Одинцовская Электросеть" на площадь 1020 кв.м.
Аренда земли сроком на 99 лет в пользу: ООО "Интраст Компани"



Управление Роснедвижимости по Моск. Обл., начальник отдела по Одинцовскому району
М.П.

Должность

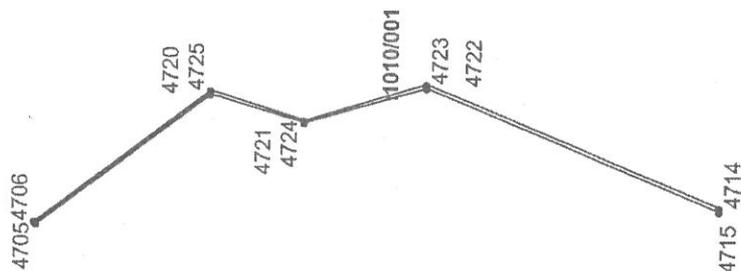
/И.А. Башкиров/
Фамилия И.О.

подпись

КАДАСТРОВЫЙ ПЛАН ЗЕМЕЛЬНОГО УЧАСТКА (выписка из государственного земельного кадастра)

1 Кадастровый номер 50:20:005 03 30:1010 2 Лист № 1

3 План (чертеж, схема) границ части земельного участка Учетный кадастровый номер /001



4 Масштаб 1:5000

Управление Роснедвижимости по Моск. Обл., начальник отдела по Одинцовскому району

Должность

/И.А. Башкиров/

подпись дата

КАДАСТРОВЫЙ ПЛАН ЗЕМЕЛЬНОГО УЧАСТКА (выписка из государственного земельного кадастра)

В.5

2 Лист 1

Кадастровый номер 50:20:005 03 30:1010

3 Описание границ земельного участка

№ п/п	№ точки	№ точки	Дирекционный угол	Длина отрезка границы	Описание	Номер смежного участка	Особые отметки
1	2679	2680	343° 40.9"	212.37	По координатам	Слева: 50:20:005 03 30:0005	-
2	2680	2681	323° 17.3"	59.99	По координатам	Слева: 50:20:005 03 30:0005	-
3	2681	4705	49° 25.6'	8.89	По координатам	-	Погрешность: 0.2
4	4705	4706	49° 38.9'	2.01	По координатам	-	Погрешность: 0.2
5	4706	4707	49° 27.6'	13.91	По координатам	-	Погрешность: 0.2
6	4707	4708	36° 2.3'	17.2	По координатам	-	Погрешность: 0.2
7	4716	4717	293° 50.7'	20.26	По координатам	-	Погрешность: 0.2
8	4717	4718	10° 48.3'	42.14	По координатам	-	Погрешность: 0.2
9	15	4718	108° 36.8'	45.81	По координатам	-	Погрешность: 0.2
10	15	4719	18° 27.9'	79.47	По координатам	-	Погрешность: 0.2
11	2679	4719	25° 39.2'	95.93	По координатам	-	Погрешность: 0.2
12	4708	4709	43° 34.0'	13.57	По координатам	-	Погрешность: 0.2
13	4709	4710	43° 29.0'	6.68	По координатам	-	Погрешность: 0.2
14	4710	4711	137° 51.4'	644.86	По координатам	-	Погрешность: 0.2
15	4711	4712	237° 1.1'	397.15	По координатам	-	Погрешность: 0.2
16	4712	4713	329° 55.5'	229.62	По координатам	-	Погрешность: 0.2
17	4713	4714	274° 0.0'	6.61	По координатам	-	Погрешность: 0.2
18	4714	4715	274° 4.0'	2.12	По координатам	-	Погрешность: 0.2
19	4715	4716	274° 1.1'	22.7	По координатам	-	Погрешность: 0.2
20	4705	4720	142° 41.6'	146.27	По координатам	-	Погрешность: 0.2
21	4720	4721	197° 13.7'	64.72	По координатам	-	Погрешность: 10
22	4721	4722	163° 21.3'	85.82	По координатам	-	Погрешность: 10
23	4715	4722	202° 45.8'	212.24	По координатам	-	Погрешность: 10
24	4714	4723	22° 45.7'	212.28	По координатам	-	Погрешность: 10
25	4723	4724	343° 21.3'	85.92	По координатам	-	Погрешность: 10
26	4724	4725	17° 13.5'	65.14	По координатам	-	Погрешность: 10
27	4706	4725	322° 41.8'	147.4	По координатам	-	Погрешность: 10



Управление Роснедвижимости по Моск. Обл., начальник отдела по Одинцовскому району

Должность

подпись

И.А. Башкиров/

Фамилия И.О.

КАДАСТРОВЫЙ ПЛАН ЗЕМЕЛЬНОГО УЧАСТКА (выписка из государственного земельного кадастра)

В.6

Кадастровый номер 50:20:005 03 30:1010

2 Лист 1

№ точки	Координаты		Описание	Особые отметки
	X	Y		
1	2	3	4	5
15	3156533.33	6170342.6	Геодезический, Геодезический	Погрешность: 0.1
2679	3156600.03	6170504.45	Геодезический, Геодезический	Погрешность: 0.1
2680	3156540.36	6170708.27	Геодезический, Геодезический	Погрешность: 0.1
2681	3156504.5	6170756.36	Геодезический, Геодезический	Погрешность: 0.1
4705	3156511.25	6170762.14	Геодезический, Геодезический	Погрешность: 0.3
4706	3156512.78	6170763.44	Геодезический, Геодезический	Погрешность: 0.3
4707	3156523.35	6170772.48	Геодезический, Геодезический	Погрешность: 0.3
4708	3156533.47	6170786.39	Геодезический, Геодезический	Погрешность: 0.3
4709	3156542.82	6170796.22	Геодезический, Геодезический	Погрешность: 0.3
4710	3156547.42	6170801.07	Геодезический, Геодезический	Погрешность: 0.3
4711	3156980.11	6170322.93	Геодезический, Геодезический	Погрешность: 0.3
4712	3156646.96	6170106.73	Геодезический, Геодезический	Погрешность: 0.3
4713	3156531.89	6170305.44	Геодезический, Геодезический	Погрешность: 0.3
4714	3156525.3	6170305.9	Геодезический, Геодезический	Погрешность: 0.3
4715	3156523.19	6170306.05	Геодезический, Геодезический	Погрешность: 0.3



Управление Роснедвижимости по Моск. Обл., начальник отдела по Одинцовскому району

Должность

И.А. Башкиров/

Фамилия И.О.

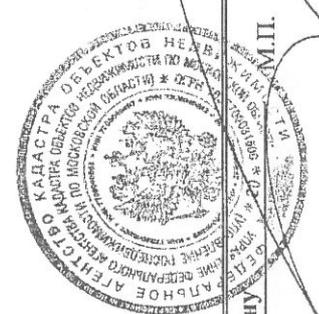
Подпись

КАДАСТРОВЫЙ ПЛАН ЗЕМЕЛЬНОГО УЧАСТКА (выписка из государственного земельного кадастра)

В.6

2 Лист 2

1	Кадастровый номер 50:20:005 03 30:1010		4	5
	Описание поворотных точек границ земельного участка	Описание		
3	№ точки	Координаты		Особые отметки
		X	Y	
	1	2	3	4
	4716	3156500.55	6170307.64	Геодезический, Геодезический
	4717	3156482.02	6170315.83	Геодезический, Геодезический
	4718	3156489.92	6170357.22	Геодезический, Геодезический
	4719	3156558.5	6170417.98	Геодезический, Геодезический
	4720	3156599.9	6170645.8	Геодезический, Геодезический
	4721	3156580.73	6170583.98	Геодезический, Геодезический
	4722	3156605.31	6170501.76	Геодезический, Геодезический
	4723	3156607.43	6170501.65	Геодезический, Геодезический
	4724	3156582.82	6170583.97	Геодезический, Геодезический
	4725	3156602.11	6170646.19	Геодезический, Геодезический



И.А. Башкиров/
Фамилия И.О.

М.П.

Управление Роснедвижимости по Моск. Обл., начальник отдела по Одинцовскому району
Должность

подпись

ХАРАКТЕРИСТИКА лесного участка и его насаждений

Характеристика лесного участка

(га)

Общая площадь - всего	В том числе									
	лесные земли					нелесные земли				
	покрытые лесной распительн остью - всего	в том числе покрытые лесными культура- ми	лесные питом- ники, плантаци и	непокрыт ые лесной распитель ностью	итого	до- роги	про- секи	боло та	другие	итого
1	2	3	4	5	6	7	8	9	10	11
15,0	14,6	-	-	-	14,6	-	-	-	0,4	0,4

Характеристика насаждений лесного участка

Целевое назначение лесов	Номер квартала	Преоблада ющая порода	Площадь (га)/ запас древесины (тыс. куб. м)	В том числе по группам возраста древостоя (га/тыс, куб. м)			
				молод- няки	средне- возрастные	приспе- вающие	спелые и пере- стойные
1	2	3	4	5	6	7	8
Защитное	40	Е	13,5/5,777	-	11,2/4,977	2,3/0,800	-
		Б	1,1/0,253	-	-	-	1,1/0,253

Средние таксационные показатели насаждений лесного участка

Целевое назна-	Преоб- ладаю-	Состав насаж-	Возраст насаж-	Бонитет насаж-	Полнота древосто	Средний запас древесины (куб. м/га)		
						средне- возрастные	приспе- вающие	спелые и перестойные
1	2	3	4	5	6	7	8	9
Защит- ное	Е	7Е2В1С	V/90	1	0,8	-	6030	-

Арендодатель

Управление лесного хозяйства
по Московской области и г. Москва



Сюпин С.А.

Арендатор

ООО «Интраст Компани»



Горюхин Е.И.

(подпись, печать)

Приложение № 3
к договору аренды
лесного участка

Цели и объемы использования лесов на арендуемом лесном участке

Целевое назначение лесов	Хозяйство (хвойное, твердо-лиственное, мягко-лиственное)	Площадь (га)	Единица измерения	Среднегодовые объемы использования лесов
1	2	3	4	5
Заготовка древесины (ликвидной) - всего				
-	-	-	куб. м	-
В том числе сплошные рубки				
-	-	-	куб. м	-
Выборочные рубки, включая уход за лесами				
-	-	-	куб. м	-
Заготовка живицы				
-	-	-	т	-
Заготовка недревесных лесных ресурсов				
-	-	-	т	-
Заготовка пищевых лесных ресурсов и сбор лекарственных растений				
-	-	-	кг	-
Ведение охотничьего хозяйства и осуществление охоты				
-	-	-	га	-
Ведение сельского хозяйства				
-	-	-	га	-
Осуществление научно-исследовательской и образовательной деятельности				
-	-	-	га	-
Осуществление рекреационной деятельности				
Защитное	хвойное	15,0	га	15,0

Целевое назначение лесов	Хозяйство (хвойное, твердолиственное, мягколиственное)	Площадь (га)	Единица измерения	Среднегодовые объемы использования лесов
1	2	3	4	5
Создание лесных плантаций и их эксплуатация				
-	-	-	га	-
Выращивание лесных плодовых, ягодных, декоративных, лекарственных растений				
-	-	-	га	-
Выполнение работ по геологическому изучению недр и разработка месторождений полезных ископаемых				
-	-	-	га	-
Строительство и эксплуатация водохранилищ, иных искусственных водных объектов, гидротехнических сооружений и специализированных портов				
-	-	-	га	--
Строительство, реконструкция, эксплуатация линий электропередачи, линий связи, дорог, трубопроводов и других линейных объектов				
-	-	-	га	-
Переработка древесины и иных лесных ресурсов				
-	-	-	га	-

Арендодатель

Арендатор

Управление лесного хозяйства
по Московской области и г. Москва

ООО «Интраст Компани»



Сопин С.А.



Горюхин Е.И.

(подпись, печать)

РАСЧЕТ
арендной платы за использование лесного участка
(осуществление рекреационной деятельности)

Муниципальный район Одинцовский
Лесничество Москворецкое
Участковое лесничество Звенигородское
Квартал 40
Выдел 8-14, 16,17,20,21
Общая площадь (га) 15,00

1. Базовая ставка - 17 550 рублей за 1 га арендуемой площади.
2. Коэффициенты, учитывающие функциональное назначение лесов, категории защитных лесов - леса, выполняющие функции защиты природных и иных объектов:

Особо защитные участки лесов в защитных лесах	2
Особо защитные участки лесов в эксплуатационных лесах	1,5
<u>Защитные леса (кроме зеленых зон и лесопарков)</u>	<u>1,5</u>
Зеленые зоны, лесопарки	1
Эксплуатационные леса	0,5

3.

Приближенность участка лесного фонда к автомобильным дорогам общего пользования

<u>от 0 до 1 км</u>	<u>3,5</u>
от 1 до 2 км	3
от 2 до 3 км	2,5
свыше 3 км	0,5

4. Коэффициенты, учитывающие площадь участка:

до 0,1 га	0,5
от 0,11 га до 0,3 га	0,8
<u>более 0,3 га</u>	<u>1,0</u>

5. Ежегодный размер арендной платы за данный участок земли лесного фонда составляет: $A = [(B \times K_{кз} \times K_{уд}) \times K_{пл}] \times S$, где:

A - ежегодный размер платы;	
B - базовая ставка;	17 550
K _{кз} - коэффициент, учитывающий категории защитных лесов	1,5
K _{уд} - коэффициент, учитывающий приближенность участка к автодорогам	3,5
K _{пл} - коэффициент учитывающий, размер участка;	1
S - площадь участка в га.	15

$$A = [(17\,550 \times 1,5 \times 3,5) \times 1] \times 15 = 1\,382\,063 \text{ руб.}$$

Один миллион триста восемьдесят две тысячи шестьдесят три рубля

Расчет составил:

С.В. Кондратьев

И.О. директора

М.П.

А.А. Соболев

Филиал ФГУП «Рослесинфорг» «Центрлеспроект» 7705028865/501602001 Юридический адрес: 115035, г. Москва, ул. Садовническая, д. 56/49, стр. 1 Почтовый адрес: 141280, М.О., г. Ивантеевка, ул. Заводская, д. 10
--

Приложение № 4 к договору
аренды лесного участка

СРОКИ
внесения арендной платы

(рублей)

Календарный план	Арендная плата, установленная по договору аренды лесного участка, - всего	В том числе		
		в местный бюджет	в бюджет субъекта Российской Федерации	в федеральный бюджет
1	2	3	4	5
I квартал	1382063,00			1382063,00
II квартал				
III квартал				
IV квартал				
Итого (за 2008 год)	1382063,00			1382063,00

Арендодатель

Арендатор

Управление лесного хозяйства по
Московской области и г. Москва

ООО «Интраст Компани»



Сопин С.А.

(фамилия, имя, отчество, подпись, печать)



Горюхин Е.И.

(фамилия, имя, отчество, подпись, печать)

А К Т

приема-передачи лесного участка в аренду

№ 50-03-03-05-0501

"20" декабря 2007 г.

Арендодатель в лице Начальника Управления Сопина Сергея Анатольевича, действующего на основании Положения об Управлении лесного хозяйства по Московской области и г. Москва,

и Арендатор в лице в лице генерального директора ООО «Интраст Компани» Горюхина Евгения Ивановича, действующего на основании Устава,

составили настоящий акт о том, что на основании договора аренды лесного участка первый передал, а второй принял для осуществления рекреационных целей лесной участок с кадастровым номером 50:20:005 03 30:1010 в Звенигородском участковом лесничестве Москворецкого лесничества, кв.№ 40, выд. 8-12, 14, 16, 17, 20.

Характеристика лесного участка

(га)

Общая площадь	Лесные земли - всего	В том числе покрытые лесной растительностью
1	2	3
15,0	14,6	14,6

Характеристика насаждений лесного участка

Целевое назначение лесов	Номер квартала	Преобладающая порода	Площадь (га) / запас древесины (тыс. куб. м)	В том числе по группам возраста древостоя (га/тыс. куб. м)			
				Молодняки	средневозрастные	приспевающие	спелые и перестойные
1	2	3	4	5	6	7	8
Защитное	40	Е	13,5/5,777	-	11,2/4,977	2,3/0,8	-
		Б	1,1/0,253	-	-	-	1,1/0,253

Средние таксационные показатели насаждений

Целевое назначение лесов	Преобладающая порода	Состав насаждений	Возраст насаждений	Бонитет насаждений	Полнота древостоев	Средний запас древесины (куб. м/га)		
						средневозрастные	приспевающие	спелые и перестойные
1	2	3	4	5	6	7	8	9
Защитное	Е	7Е2Б1С	90	1	0,8	-	6030	-

Настоящий акт является обязательным приложением к договору аренды лесного участка № 50-03-03-05-0501.

Арендодатель

Арендатор

Управление лесного хозяйства по Московской области и г. Москва

ООО «Интраст Компани»



Сопин С.А.

(подпись, печать)



Горюхин Е.И.

(фамилия, имя, отчество, подпись, печать)

Приложение № 6 к договору
аренды лесного участка

**Объемы и сроки исполнения работ по охране, защите, воспроизводству
лесов и лесоразведению на арендуемом
лесном участке**

Целевое назначение лесов	Виды мероприятий	Единица измерения	Средне- годовой объем	Срок испол- нения
Обеспечение пожарной безопасности в лесах				
Защитное	-	-	-	-
Обеспечение санитарной безопасности в лесах				
-	-	-	-	-
-	-	-	-	-
Лесовосстановительные мероприятия				
-	-	-	-	-
-	-	-	-	-
Уход за лесами				
-	-	-	-	-
-	-	-	-	-
Лесоразведение				
-	-	-	-	-
-	-	-	-	-

Арендодатель

Арендатор

Управление лесного хозяйства по
Центральному округу области и г. Москва

ООО «Интраст Компани»



Сопин С.А.

(фамилия, имя, отчество, подпись, печать)



Горюхин Е.И.

(фамилия, имя, отчество, подпись, печать)

Информация о лесном участке

(план лесного участка)
Номер государственного учета в лесном реестре 50-05-0501-08-00013
Кадастровый номер (при наличии) 50:20:005 03 30:1010
Условный номер (при наличии) _____
Предыдущий кадастровый (условный) номер _____

ЛЕСНОЙ УЧАСТОК

Адрес (местоположение) Московская область, Одинцовский район
(указывается субъект Российской Федерации,
муниципальное образование, лесничество или
лесопарк, квартал и (или) выдел)
Москворецкое лесничество, Звенигородское участковое лесничество
лесотаксационный квартал №40, выдела 8-12,14,16,17,20
Наименование (реквизиты) юридического лица, фамилия, имя, отчество
физического лица, местонахождение (регистрация) правообладателя
Общество с ограниченной ответственностью "Интраст Компани", ОГРН
1047796657369
109428, г. Москва, ул. Коновалова д.14 стр.1
Назначение лесного участка (вид(ы) использования) _____
Для осуществления рекреационной деятельности
Площадь 15,0 га
Документы - основания пользования лесным участком Договор аренды №03/2006-2
от 28.08.2006 зарегистрированный Управление Федеральной регистрационной
службы по Московской области за №50-50-98/031-2006-242 28.12.2006 сроком до
28.12.2055
(договор аренды лесного участка, постоянное (бессрочное)
пользование лесным участком, договор безвозмездного срочного
пользования лесным участком, реквизиты договора, срок пользования)
Особые отметки _____
Категория земель - земли лесного фонда

Заместитель начальника
управления лесного хозяйства
по Московской области и
г. Москва

Е.В. Хмелевская

20 декабря 2006





Председателю Комитета лесного хозяйства

Московской области

Советникову И.В.

Уважаемый Иван Васильевич!

В соответствии Федеральным законом от 30 декабря 2015г. №455-ФЗ «О внесении изменений в Лесной кодекс РФ в части совершенствования регулирования защиты лесов от вредных организмов», Приказа Минприроды Российской Федерации от 16.09.2016г. № 480 «Об утверждении порядка проведения лесопатологических обследований и формы акта лесопатологического обследования» направляю Вам для утверждения акт ЛПО на участке 15,0 га, арендованного ООО «Интраст Компани» у Управления лесного хозяйства по Московской области по договору № 50-03-03-05-0501 от 20 декабря 2007 г.

Местонахождение лесного участка: Московская область, Одинцовский район,
Звенигородский филиал, Звенигородское участковое лесничество, кв.40, выд.13,15-20,22

Кадастровый номер 50:20:0050330:1010

Исполнитель работ по проведению ЛПО



Терехин В.Е.

01 марта 2018г.

2607-2482
01.03.2018