

УТВЕРЖДАЮ:  
Директор Департамента  
лесного комплекса Тюменской  
области

В.В. Артановский



Дата 06.10.2014

**Акт  
лесопатологического обследования № 19**

лесных насаждений

Уватского

лесничества (лесопарка)

Тюменская область

(субъект Российской Федерации)

Способ лесопатологического обследования:

1. Визуальный

2. Инструментальный

Место проведения

Участковое лесничество	Урочище (дача)	Квартал (кварталы)	Выдел (выделы)	Площадь, га
Уватское	Уватское	62	22	1,9

Лесопатологическое обследование проведено на общей площади

1,90

га.



# 1. Визуальное лесопатологическое обследование.

Наземное

Дистанционное

1.1. На площади 1,9 га фактическая таксационная характеристика лесного насаждения соответствует (не соответствует) таксационному описанию (нужное подчеркнуть).  
Причины несоответствия

Список участков с выявленными несоответствиями приведен в приложении 1 к настоящему Акту.

1.2. Лесные насаждения с нарушенной и утраченной устойчивостью выявлены на площади 0 га.

Участковое лесничество	Урочище (дача)	Площадь, га		Причина ослабления (гибели)
		с нарушенной устойчивостью	с утраченной устойчивостью	
-	-	-	-	-

Состояние обследованных лесных насаждений приведено в приложениях 1.1-1.4 к Акту в зависимости от метода проведения ЛПО.

1.3. В обследованных лесных участках прогнозируется:

Прогноз	Площадь, га
Ослабление лесных насаждений	-
Усыхание лесных насаждений различной степени	-
Развитие очагов вредных организмов	-

1.4. Обнаружено загрязнение лесного участка отходами и выбросами: **промышленными**   
**бытовыми**

Вид загрязнения	Размеры загрязнения			Объем, кубм	Площадь загрязнения, га
	длина, м	ширина, м	высота, м		
-	-	-	-	-	-

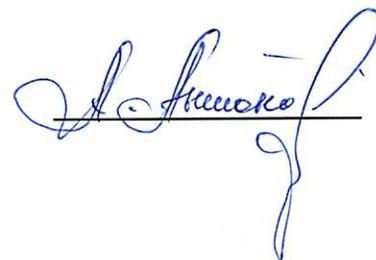
## ЗАКЛЮЧЕНИЕ

Оценка текущего санитарного и лесопатологического состояния лесных насаждений, назначенные профилактические мероприятия по защите лесов, агитационные мероприятия:  
Состояние древостоя, причины повреждения ослабления деревьев и рекомендуемые санитарно-оздоровительные мероприятия: насаждение пройдено *лесным пожаром 2014 г (низовым беглым средней интенсивности)*, характеризуется признаком: *ожогом стволов (камбий не поврежден)*. Состояние древостоя - *удовлетворительное. Насаждение представлено 100 % от запаса здоровыми деревьями.* Насаждению не требуется проведение санитарно-оздоровительных мероприятий.

Исполнитель работ по проведению лесопатологического обследования:

ФИО Антонов А. И.

Подпись



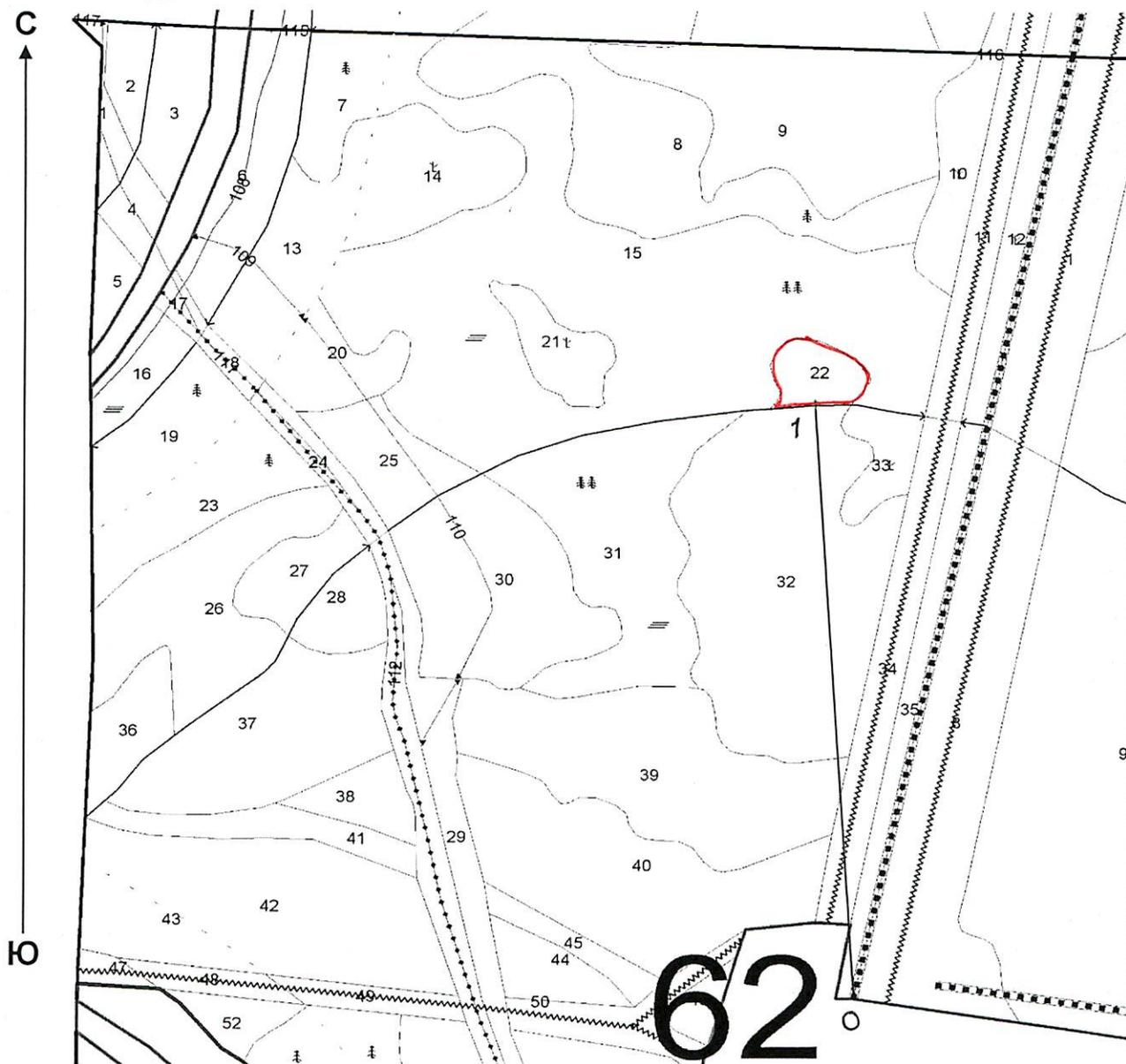


### Абрис участка

Лесничество Уватское Участковое лесничество Уватское (ур. Уватское)

Квартал 62 Выдел (ы) 22 Площадь обследования 1,9 га

М 1:10000



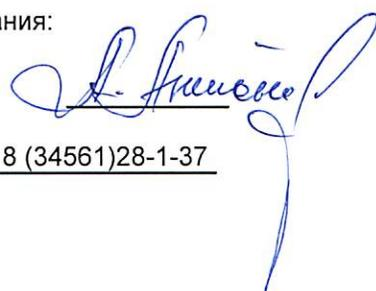
№ выдела	Ленты (круговой площадки) перечета				
	№ ленты (площадки)	длина, м	ширина, м	радиус, м	площадь, га

Номера точек	Координаты	Румбы линий	Длина, м
0	с.ш.59° 08' 08,1" в.д.069° 01' 13,7"	СЗ:3°	850
1	с.ш.59° 08' 47,3" в.д.069° 01' 06,1"		

Условные обозначения:  - участок проведения лесопатологического обследования

Исполнитель работ по проведению лесопатологического обследования:

ФИО Антонов А. И.

Подпись 

Дата составления документа 22.09.17

Телефон 8 (34561)28-1-37


Н выдел	Площадь, га	Состав, подрост, подлесок, почва, рельеф, особенности выдела	Э л я р е с у м а - н т	В о з р а с т а	Д и а м е т р	К л а с с	Г р о н и	Б о н и т е т	Т и п л е с а	П о л н о т а	Запас сырораста		Запас на выделе, м3		Хозяйственные распоряжения							
											л	т	л	т								
1.9	2	Культуры Несомкнувшиеся	4	5	6	7	8	9	10	11	12	13	14	15	16	17	18	19	20	21	22	
		4 Е	12	0.3	0	0	0	2	РТ	70	0	0	0	0	0	0	0	0	0	0	0	0
		5 ОС	5	3	2	0	0	2	РТ	0.4	10	19	11	4	4	4	4	4	4	4	4	4
		5 Б	0	3	2	2	2	2	РТ	0.4	10	19	11	4	4	4	4	4	4	4	4	4
		5 ИВ	0	3	2	2	2	2	РТ	0.4	10	19	11	4	4	4	4	4	4	4	4	4
		9 П	80	19	20	0	0	2	РТ	0	20	38	30	1	1	1	1	1	1	1	1	1
		9 ОС	50	20	22	22	22	22	РТ	0	20	38	30	1	1	1	1	1	1	1	1	1
		9 Б	100	0	0	0	0	0	РТ	0	20	38	30	1	1	1	1	1	1	1	1	1

ОЗУ: Нет  
 Лесные культуры: Год создания - 1993, Способ подготовки почвы - Вспашка бороздами, Способ создания - Посадка ручная, Состояние л.культуры - Удовлетворительное  
 Особенности выдела: Класс пожарной опасности - 1, Бонитет по ТУМ  
 Характеристика почвы: Тип почвы - Дерново-слабоподз., Механ.состав почвы - Среднесуглинистая, Степень влажности - Свежая, Степень задернения - Сильное  
 Данные предыдущего лесоустройства: Категория земель - Лесосеки

УХ.ЗА МОЛ.1 ОЧ.  
 30%  
 РУБ.ЕД.ДЕРЕВ.  
 ДОПОЛНЕНИЕ Л/К

ИТОГ по кварталу № 62

по составляющим породам:	Е	0	0	0	0	0	0	0	0	0	0	0	0	0	0	0	0	0	0	0	0	0
	ОС	19	6	2	30	8	2	0	0	0	0	0	0	0	0	0	0	0	0	0	0	0
	ИВ	6	2	2	0	0	0	0	0	0	0	0	0	0	0	0	0	0	0	0	0	0
	П	30	0	0	0	0	0	0	0	0	0	0	0	0	0	0	0	0	0	0	0	0



Сумма основных показателей по отчету:

Площадь(га) 1.9  
 Запас(кбм) 57