

Заместитель министра лесного хозяйства  
Республики Башкортостан

 Мурзагильдин А.Р.

« 17 » ноября 2017 г.

**Акт 1569**  
**лесопатологического обследования**

лесных насаждений Уфимского лесничества (лесопарка)

Республики Башкортостан (субъект РФ)

Способ лесопатологического обследования: 1. Визуальный

2. Инструментальный

**Место проведения**

Участковое лесничество	Урочище (дача)	Квартал (кварталы)	Выдел (выделы)	Площадь, га
<i>Красноярское</i>		<i>18</i>	<i>6</i>	<i>5,7</i>

Лесопатологическое обследование проведено на общей площади 5,7 га.



## 2. Инструментальное обследование лесного участка

1. Фактическая таксационная характеристика лесного насаждения соответствует (не соответствует) (нужное подчеркнуть) таксационному описанию. Причины несоответствия:

Ведомость лесных участков с выявленными несоответствиями таксационным описаниям приведена в приложении 1 к Акту.

2. Состояние насаждений: **с нарушенной устойчивостью**  **с утраченной устойчивостью**

причины повреждения: изменения уровня грунтовых вод под воздействием почвенно-климатических факторов

В том числе:

заселено (отработано) стволовыми вредителями

Вид вредителя	Порода	Встречаемость (% заселённых деревьев)	Степень заселения лесного насаждения (слабая, средняя, сильная)
-	-	-	-
-	-	-	-
-	-	-	-

Повреждено огнём

Вид пожара	Порода	Состояние корневых лап		Состояние корневой шейки		Подсушивание луба	
		процент повреждённых огнём корней	процент деревьев с данным повреждением	ожог корневой шейки по окружности (1/4; 2/4;3/4;более 3/4)	процент деревьев с данным повреждением	по окружности (1/4; 2/4;3/4;более 3/4)	процент деревьев с данным повреждением
-	-	-	-	-	-	-	-
-	-	-	-	-	-	-	-
-	-	-	-	-	-	-	-

Поражено болезнями

Вид болезни	Порода	Встречаемость (% поражённых деревьев)	Степень поражения лесного насаждения (слабая, средняя, сильная)
-	-	-	-
-	-	-	-

3. Выборке подлежит 26.4 % деревьев,

в том числе:

ослабленных \_\_\_\_\_ %

сильно ослабленных \_\_\_\_\_ %

усыхающих \_\_\_\_\_ %

свежего сухостоя \_\_\_\_\_ 23.7 % (причины назначения) изменения уровня грунтовых вод под воздействием почвенно-климатических факторов

в том числе: свежего ветровала \_\_\_\_\_ %,

свежего бурелома \_\_\_\_\_ %, (причины назначения)

старого ветровала \_\_\_\_\_ %, (причины назначения)

в том числе: старого бурелома \_\_\_\_\_ %

старого сухостоя \_\_\_\_\_ 2.7 % (причины назначения)

4. Полнота лесного насаждения после уборки деревьев, подлежащих рубке, составит- 0,5  
Критическая полнота для данной категории лесных насаждений составляет – 0,3

## 5. ЗАКЛЮЧЕНИЕ

С целью предотвращения негативных процессов или снижения ущерба от их воздействия рекомендовано: проведение ВСП. Министерству лесного хозяйства Республики Башкортостан необходимо внести изменения таксационных характеристик в ГИЛ.

Участковое лесничество	Урочище (дача)	Квартал	Выдел	Площадь, выдела, га	Вид мероприятия	Площадь, мероприятия, га	По-рода	Запас на выдел, кбм	Крайние сроки проведения
<i>Красноярское</i>		<i>18</i>	<i>6</i>	<i>5.7</i>	<i>ВСП</i>	<i>5.7</i>	<i>4Лп3Б2Д 1Ос+Кл</i>	<i>190</i>	<i>1-4 кв. 2018г.</i>

Ведомость перечета деревьев назначенных в рубку и абрис лесного участка прилагаются (приложение 2 и 3 к Акту)

6. Меры по обеспечению возобновления естественное возобновление

7. Мероприятия, необходимые для предупреждения повреждения или поражения смежных насаждений своевременная вывозка древесины одновременно с заготовкой

Дата проведения обследований 06.2017

Исполнитель работ по проведению лесопатологических обследований:

ФИО Сахаутдинов Р.А. Подпись 





**Ведомость перечета деревьев назначенных в рубку**

## ВРЕМЕННАЯ ПРОБНАЯ ПЛОЩАДЬ № 1

Субъект Российской Федерации Республика Башкортостан  
 Лесничество (лесопарк) Уфимское Квартл 18 Выдел 6  
 Площадь 5,7 га,

Номер очага вредных организмов \_\_\_\_\_ Размер пробной площади 0,5 га

Таксационная характеристика:

Тип леса СНК Состав 4ЛпЗБ2Д1Ос+Кл Возраст 55 Бонитет 4

Полнота 0,6 Запас на га 190 \ Возобновление естественное

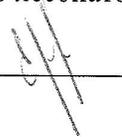
Время и причина ослабления лесного насаждения изменения уровня грунтовых вод под воздействием почвенно-климатических факторов

Тип очага вредных организмов: эпизодический, хронический (подчеркнуть)

Фаза развития очага вредных организмов: начальная, нарастания численности, собственно вспышка, кризис (подчеркнуть)

Состояние лесного насаждения, намечаемые мероприятия неудовлетворительное, выборочная санитарная рубка

Исполнитель работ по проведению лесопатологических обследований:

ФИО Сахаутдинов Р.А. Подпись 

Дата составления документа 08.11.17 Телефон 8 (347) 248-19-91



Порода: ДУБ


Ступени толщины, см	Количество деревьев по категориям состояния, шт.													Всего деревьев по ступеням толщины			
	ветровал,						бурелом						шт.	в т.ч. подлежат рубке, шт			
I	II	III	IV		V		VI			НЗ	З	О			НЗ	З	О
1	2	3	4	5	6	7	8	9	10	11	12	13	14	15	16		
8	0													0	0		
12	0	0				0		0						0	0		
16	1	2	1	2		2		0			0			8	2		
20	4	2	2	2		1		2			0			13	3		
24	3	6	7	3		3		0			0			22	3		
28	0	0	1	0		5		0			0			6	5		
32	0	0	0	0		0		0			0			0	0		
36 и более	0	0	0	0		0		0			0			0	0		
кубомасса	2.8	3.7	4.6	2.3	0.0	5.3	0.0	0.6	0.0	0.0	0.0	0.0	0.0	19.3	5.9		
Итого, %	2.8	3.8	4.8	2.4	0.0	5.5	0.0	0.6	0.0	0.0	0.0	0.0	0.0	20.0	6.1		
Шт.	8	10	11	7	0	11	0	2	0	0	0	0	0	49	13		

Порода: ОСИНА

Ступени толщины, см	Количество деревьев по категориям состояния, шт.													Всего деревьев по ступеням толщины			
	ветровал,						бурелом						шт.	в т.ч. подлежат рубке,шт			
I	II	III	IV		V		VI			НЗ	З	О			НЗ	З	О
1	2	3	4	5	6	7	8	9	10	11	12	13	14	15	16		
8	0													0	0		
12	0	0												0	0		
16	0	0	0	0		0		0			0			0	0		
20	1	1	1	1		2								6	2		
24	2	2	2	1		4		0			0			11	4		
28	0	1	1	0		2		0			0			4	2		
32	0	0	0	0		0		0			0			0	0		
36 и более	0	0	0	0		0		0			0			0	0		
кубомасса	1.3	2.0	2.0	0.8	0.0	3.9	0.0	0.0	0.0	0.0	0.0	0.0	0.0	9.9	3.9		
Итого, %	1.3	2.0	2.0	0.8	0.0	4.0	0.0	0.0	0.0	0.0	0.0	0.0	0.0	10.2	4.0		
Шт.	3	4	4	2	0	8	0	0	0	0	0	0	0	21	8		

*Примечание: НЗ – незаселенное, З – заселенное, О – отработанное вредителями*

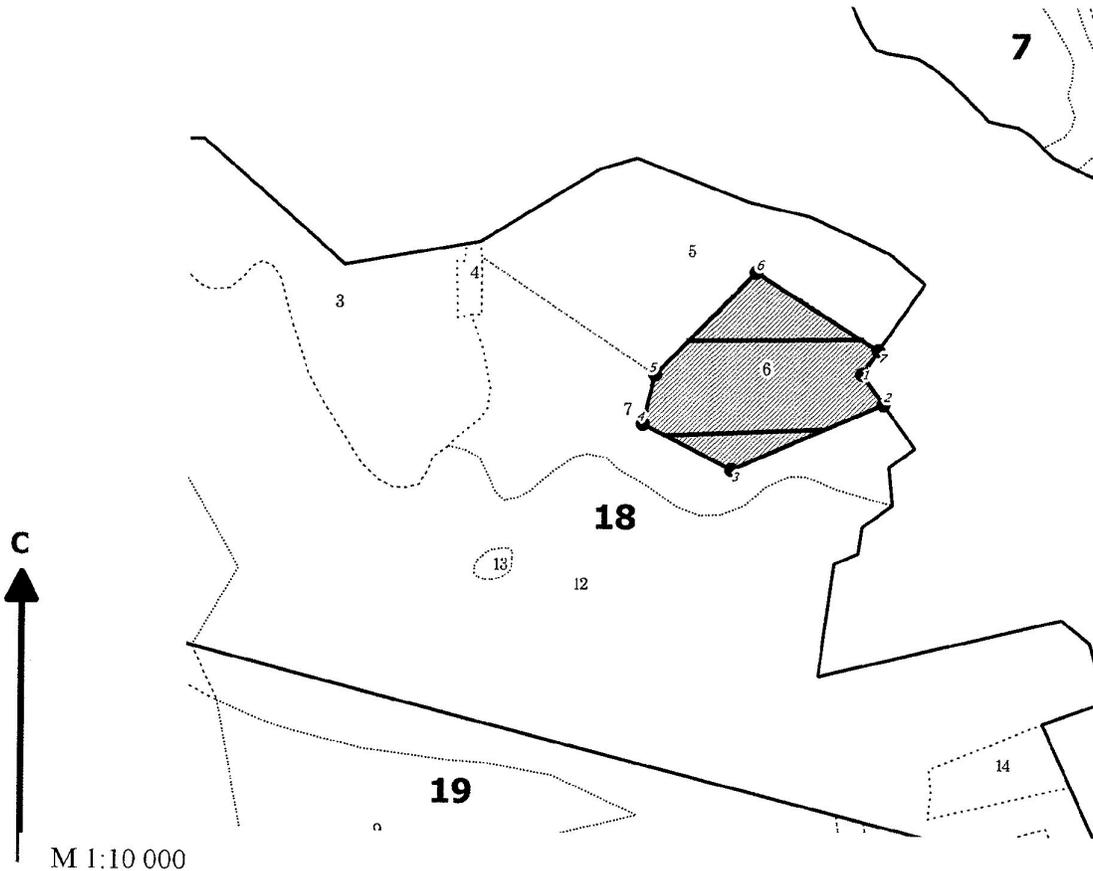
Исполнитель работ по проведению лесопатологических обследований:

ФИО Сахаутдинов Р.А. Подпись 

Дата составления документа 08.11 .2017 г. Телефон 8 (347) 248-19-91

Лесничество: Уфимское  
Участковое лесничество: Красноярское  
Вид СОМ: ВСП. Квартал: 18. Площадь: 5,7 га

Абрис участка



№ выдела	Ленты (круговой площадки) перечета				
	№ ленты (площадки)	длина, м	ширина, м	радиус, м	Площадь, га
6	1	250	10		0,25
	2	250	10		0,25

Номера точек	Координаты	Румбы линий	Длина, м	Номера точек	Координаты	Румбы линий	Длина, м	Номера точек	Координаты	Румбы линий	Длина, м
1-2		ЮВ 35°32'	53								
2-3		ЮЗ 66°19'	240								
3-4		СЗ 63°12'	145								
4-5		СВ 13°52'	74								
5-6		СВ 44°40'	207								
6-7		ЮВ 58°18'	210								
7-1		ЮЗ 34°38'	41								

Условные обозначения: кварталы ЛП выдел промеры поворотные точки лента выдела

Исполнитель работ по проведению лесопатологического обследования:  
 ФИО Сахаутдинов Р.А., инженер-лесопатолог ЦЗЛ Респ. Башкортостан Подпись   
 ФИО \_\_\_\_\_ Подпись \_\_\_\_\_  
 Дата составления документа \_\_\_\_\_ Телефон (347)248-19-91