


Приложение 2
к приказу Минприроды России
от 16.09.2016 № 480

Утверждаю:

Заместитель министра лесного
хозяйства Кировской области

 С.В.Салин

«21» сентября 2017 г.

АКТ

лесопатологического обследования № 133
лесных насаждений в Яранском лесничестве
Министерства л/х Кировской области

Способ лесопатологического обследования: 1. Визуальный

+

2. Инструментальный

Место проведения

Участковое лесничество	Урочище (дача)	Квартал (кварталы)	Выдел (выделы)	Площадь га
Яранское сельское участковое лесничество		100	8	0,8
Яранское сельское участковое лесничество		100	23	6,1

Лесопатологическое обследование проведено на общей площади 6,9 га

1. Визуальное лесопатологическое обследование.*Наземное Дистанционное

1.1. На площади 0,8 га фактическая таксационная характеристика лесного насаждения соответствует (не соответствует) таксационному описанию (нужное подчеркнуть). Причины несоответствия _____

Список участков с выявленными несоответствиями приведен в приложении 1 к настоящему Акту.

1.2. Лесные насаждения с нарушенной и утраченной устойчивостью выявлены на площади _____ га:

Участковое лесничество	Урочище (дача)	Площадь, га		Причина ослабления (гибели)
		с нарушенной устойчивостью	с утраченной устойчивостью	
Итого				

Состояние обследованных лесных насаждений приведено в приложениях 1.1 – 1.4 к Акту в зависимости от метода проведения ЛПО. 1.3. В обследованных лесных участках прогнозируется:

Прогноз	Площадь, га
Ослабление лесных насаждений	
Усыхание лесных насаждений различной степени	
Развитие очагов вредных организмов	

1.4. Обнаружено загрязнение лесного участка отходами и выбросами: **промышленными**
бытовыми

Вид загрязнения	Размеры загрязнения			Объем, кубм	Площадь загрязнения, га
	длина, м	ширина, м	высота, м		

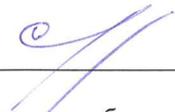
ЗАКЛЮЧЕНИЕ

Оценка текущего санитарного и лесопатологического состояния лесных насаждений, назначенные профилактические мероприятия по защите лесов, агитационные мероприятия:

Санитарное и лесопатологическое состояние насаждения удовлетворительное. В насаждении имеются единичные деревья старого сухостоя ели, старого бурелома, не превышающие ежегодный естественный отпад. Санитарно – оздоровительных мероприятий в данном насаждении не требуется. Не достаточно погибших и повреждённых деревьев для назначения СОМ.

Исполнитель работ по проведению лесопатологического обследования:

Ф.И.О. Черепанов Е.А. Подпись 

Смоленцев А.А. Подпись 

* Раздел включается в акт, в случае проведения лесопатологического обследования визуальным способом.

1. Визуальное лесопатологическое обследование.*Наземное Дистанционное

1.1. На площади 6,1 га фактическая таксационная характеристика лесного насаждения соответствует (не соответствует) таксационному описанию (нужное подчеркнуть). Причины несоответствия Проведены проходные рубки в 2008г. на пл. 6,1га. с выборкой 43м³/га. По этому фактическая полнота насаждения - 0,6. запас – 180 м³/га.

Список участков с выявленными несоответствиями приведен в приложении 1 к настоящему Акту.

1.2. Лесные насаждения с нарушенной и утраченной устойчивостью выявлены на площади _____ га:

Участковое лесничество	Урочище (дача)	Площадь, га		Причина ослабления (гибели)
		с нарушенной устойчивостью	с утраченной устойчивостью	
Итого				

Состояние обследованных лесных насаждений приведено в приложениях 1.1 – 1.4 к Акту в зависимости от метода проведения ЛПО.

1.3. В обследованных лесных участках прогнозируется:

Прогноз	Площадь, га
Ослабление лесных насаждений	
Усыхание лесных насаждений различной степени	
Развитие очагов вредных организмов	

1.4. Обнаружено загрязнение лесного участка отходами и выбросами: **промышленными**
бытовыми

Вид загрязнения	Размеры загрязнения			Объём, кубм	Площадь загрязнения, га
	длина, м	ширина, м	высота, м		

ЗАКЛЮЧЕНИЕ

Оценка текущего санитарного и лесопатологического состояния лесных насаждений, назначенные профилактические мероприятия по защите лесов, агитационные мероприятия:

Санитарное и лесопатологическое состояние насаждения удовлетворительное. В насаждении имеются единичные деревья старого сухостоя ели, старого бурелома, не превышающие ежегодный естественный отпад. Санитарно – оздоровительных мероприятий в данном насаждении не требуется. Не достаточно погибших и повреждённых деревьев для назначения СОМ.

Исполнитель работ по проведению лесопатологического обследования:

Ф.И.О. Черепанов Е.А.

Подпись 

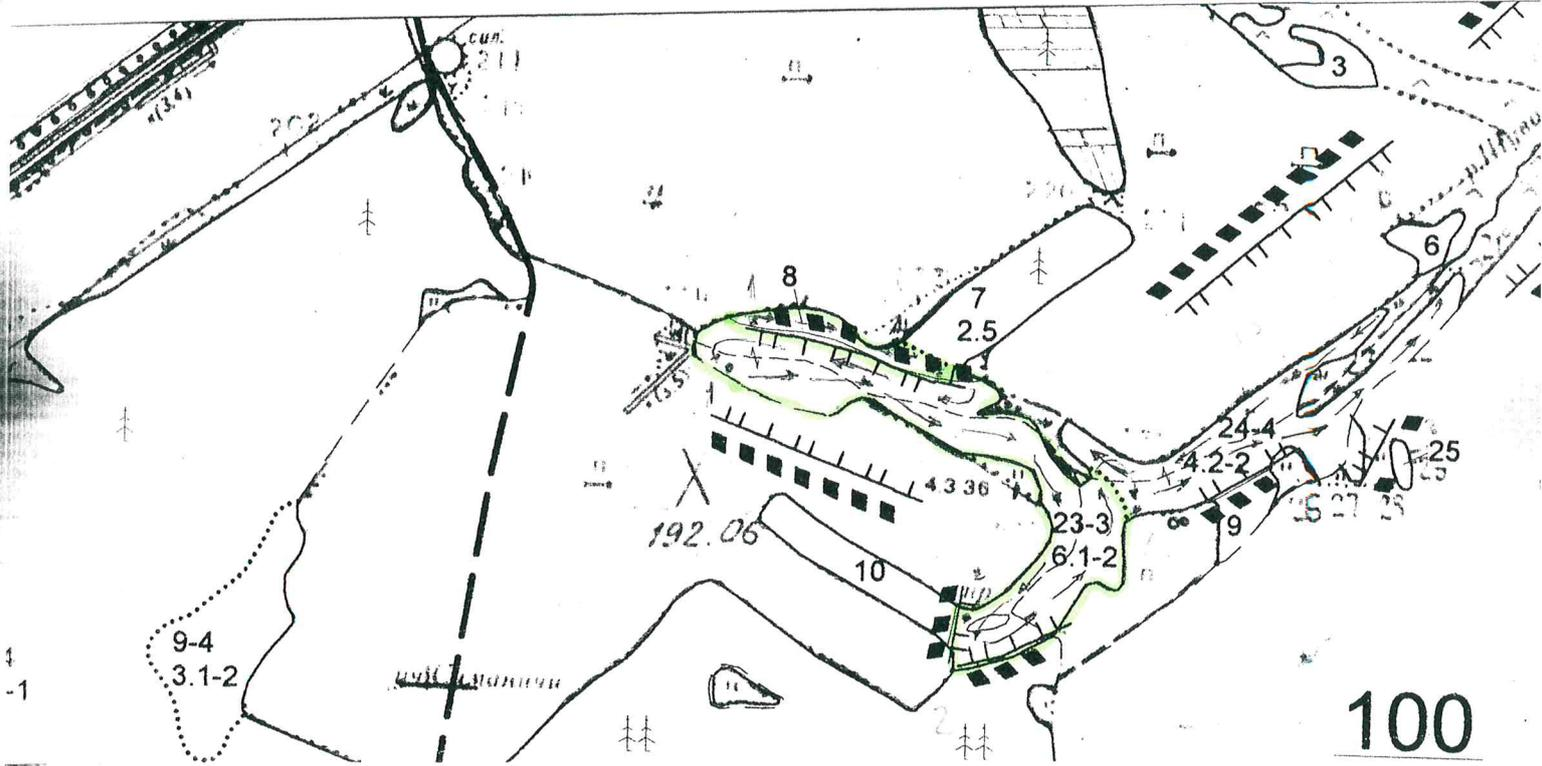
Смоленцев А.А.

Подпись 

Абрис участка

М 1:10000

Яранского лесничества
Яранского сельского участкового лесничества
Кв 100 выд. 8. пл. 0,8 га. выд.23. пл. 6,1га.
Всего: 6,9 га.



№ выдела	Ленты (круговой площадки) перечета				
	№ ленты (площадки)	длина, м	ширина, м	радиус, м	площадь, га

номера точек	Координаты	Румбы линий	Длина, м
Выд 8 1	5724418 / 04773962		
2	5724358 / 04774302		
Выд 23 1	5724388 / 04773783		
2	5724069 / 04774297		

Условные обозначения:

Исполнитель работ по проведению лесопатологического обследования:

Черепанов Е.А. _____

Смоленцев А.А. _____

Дата составления документа 27.07.2017г. Телефон 89128286231

Приложение 1
к акту лесопатологического обследования

Ведомость лесных участков с выявленными несоответствиями таксационным описаниям

Источник данных	Год проведения лесосурьейства	Номер квартала	Номер выдела	Площадь выдела, га	Целевое назначение лесов		Категория защитных лесов	Номер лесопатологического выдела	Площадь лесопатологического выдела, га	Таксационная характеристика										Заложено пробных площадей			
					Защитные	Целевые				Леса водоохранных зон	Нерестовоохранные полосы лесов	состав	попуда	возраст, лет	средняя высота, м	средний диаметр, см	тип леса	тип условий	местопроизрастания	полнота	бонитет	запас, куб. м/га	количество, шт.
ТО	2006	100	23	6,1	Защитные	Целевые	Леса водоохранных зон		6,1	6Е2П2Б	Е	60	19	20	РГ	С2	С2	0,7	2	220			
Ф		100	23	6,1	Защитные	Целевые	Нерестовоохранные полосы лесов		6,1	5Е3С2Б	Е	60	19	20	РГ	С2	С2	0,6	2	180			

Примечание:

ТО - таксационные описания
Ф - фактическая характеристика лесного насаждения

Исполнитель работ по проведению лесопатологического обследования:

Ф.И.О. _____ Черепанов Е.А.



Подпись

Результаты проведения лесопатологического обследования лесных насаждений за июль 20 17 г.
(месяц)

Субъект Российской Федерации Кировская область . Лесничество (лесопарк) Яранское
 Участковое лесничество Яранское сельское . Урочище (лесная дача) _____

Номер квартала	Номер выдела	Площадь выдела, га	Целевое назначение лесов	Категория защитных лесов	Номер лесопатологического выдела	Площадь лесопатологического выдела, га	Таксационная характеристика лесного насаждения										Распределение деревьев по категориям состояния, % от запаса										Назначенные							
							состав	порода	возраст	средняя высота, м	средний диаметр, см	тип леса	полнота	бонитет	запас, куб. м/га	Число деревьев на пробе, шт.	без признаков ослабления	ослабленные	сильно ослабленные	усыхающие	свежий сухостой	старый сухостой	свежий ветровал	старый ветровал	свежий бурелом	старый бурелом	аварийные деревья	Признаки повреждения деревьев	Доля поврежденных деревьев, %	Причина ослабления, повреждения	Поджегит рубке, %	Вид	площадь, га	
100	8	0,8	экспл				6Е2П2Б	Е	60	19	20	2	Р1С	1	2	220	17	18	19	20	21	22	23	24	25	26	27	28	29	30	31	32	33	34
																	81	6	8			3					2		сух	5	ветров			

Показатели, не соответствующие таксационному описанию, отмечаются «*».
 Исполнитель работ по проведению лесопатологического обследования:

Ф.И.С. Черепанов Е.А. Подпись  Подпись Смоленцев А.А. Подпись 

Дата составления документа 27.07.2017г. Телефон 89128286231

УЧАСТКОВОЕ ЛЕСНИЧЕСТВО: ЯРАНСКОЕ СЕЛЬСКОЕ

ЛЕСА ВОДООХРАННЫХ ЗОН

№	ПЛОЩАДЬ	КАТЕГОРИЯ	КЛАСС	ВРЕМЯ	ДИКА	ПРИРОДА	ТИП	ПОДТИП	ЗАПАС	ОБРАТ						
6	4 5558	1	21	5	6	7	8	9	10	11	12	13	14	15	16	17
16	1,0 108	1	24	Б	60	17	18	3	2	2	2	PT	14	14	6	3
17	1,6 108	1	24	Б	65	24	26	7	4	2	2	PT	17	21	21	21
18	1,0 108	1	24	Б	65	24	26	7	4	2	2	PT	15	15	27	27
22	4 108+CC+E	1	19	Б	45	19	22	5	2	2	2	PT	16	18	18	18
23	6,1 652П2Б	1	20	Б	60	19	20	3	2	2	2	PT	14	8	3	3
24	4,2 652П	1	22	Б	75	22	24	4	3	2	2	PT	17	22	154	80
26	1,1 108	1	24	Б	65	24	26	7	4	2	2	PT	17	25	105	27

ПРОХОДНАЯ РИ
20%

7
3
3